



2017

الجغرافيا السياسية

100
اسبرطة

نماذج امتحانات كتاب الوزارة وأجاباتها

نموذج اختبار (١)

السؤال الاول : (أ) اى العبارات الاتية صحيح وأيها خطأ ، ولماذا

- ١- عقد الملك رمسيس الثالث معاهدة مع ملك الحيثيين عام ١٢٧٨ ق.م ()
- ٢- ظهر مصطلح الجيوبولتيك لأول مرة على يد العالم الجغرافى راتزل ()
- ٣- تعد الحماية والامن الوظيفة الاكثر اهمية للحدود السياسية ()
- ٤- تعد الدولة الفيدرالية اكثر انواع الدول هشاشة ()

(ب) بم تفسر

- ١- اتساع وتعدد مجالات الجغرافيا السياسية ؟
- ٢- نشأة حلف شمال الاطلسي ؟
- ٣- يعد المجلس الوزارى الجهاز التنفيذى لمجلس التعاون لدول الخليج العربى ؟
- (ج) امامك خريطة صماء لافريقيا ، اكتب ما تدل عليه الارقام على الخريطة ؟
 - ١- مضيق
 - ٢- بحيرة
 - ٣- ممر مائى
 - ٤- دولة حبيسة





2017

الجغرافيا السياسية

100
اسبرطة

السؤال الثاني :

(أ) تعد الحدود السياسية ظاهرة بشرية لان الانسان هو الذى يقوم بتخطيطها تبعا لمصالحه الاقتصادية والعسكرية والسياسية

فى ضوء هذه العبارة وضح

١- الفرق بين الحدود السياسية والتخوم ؟

٢- تعد مرحلة التعريف والتخطيط من أهم مراحل تخطيط الحدود السياسية ؟

(ب) ما العلاقة بين

١- العلاقات الدولية - الثورة الصناعية ؟

٢- اللغة - قوة الدولة السياسية ؟

٣- حجم السكان وقوة الدولة ؟

(ج) ما النتائج المترتبة على

١- وجود نسبة كبيرة من البطالة بين السكان

٢- اسهامات فردريك راتزل فى الجغرافيا السياسية

السؤال الثالث :

(أ) تجرى الانتخابات فى كل مكان بالعالم فهى لا تقتصر على الجانب السياسى ولكنها موجودة فى كل مجالات المجتمع

فى ضوء هذه العبارة وضح

١- دلت جغرافيا ترتبط الجغرافيا بالعملية الانتخابية

(ب) ما المقصود بالمفاهيم الجغرافية الاتية

١- الاحلاف العسكرية

٢- الدولة الكونفدرالية

٣- النظام الانتخابى

٤- المياه المحايدة

(ج) امامك خريطة صماء لمر انقلها فى كراسة اجابتك ثم وضح عليها

١- دائرة عرض ١٢ شمالا

٢- خليج العقبة

٣- خط طول ٢٥ شرقا

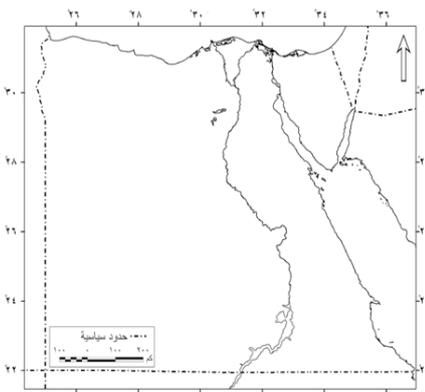
٤- قناة السويس

السؤال الرابع : (أ) ماذا يحدث اذا

١- لم يتم ترسيم الحدود السياسية وتخطيطها بين الدول ؟

٢- كانت الاقلية مركزة جغرافيا فى مكان ما فى الدولة ؟

٣- تعاون العالم من أجل مواجهة المشكلات الاقتصادية ؟





2017

الجغرافيا السياسية

100
اسبرطة

(ب) اختر الاجابة الصحيحة مما بين القوسين

- ١- من امثلة الحدود السياسية الجبلية التى تفصل بين فرنسا واسبانيا جبال (البرانس - الالب - الانديز - أطلس)
- ٢- من امثلة الحدود النهرية نهر بين بولندا ودولتى بيلاروسيا (الميسبى - بوج - الراين - السين)
- ٣- ظهر مصطلح الجيوبولتيك على يد العالم السويدى (راتزل - أرسطو - الفردماهان - رودلف كيلين)
- ٤- اعتبر راتزل .. بمثابة كائن حى تنطبق عليه قوانين الميلاد والنمو والوفاة (الدولة - الاقليم - الامة - الامبراطورية)

(ج) ما الفرق بين

- ١- الحدود الهندسية - الحدود الانثوغرافية ؟
- ٢- الجغرافيا الساسية - الجيوبولتيك ؟

اجابة النموذج الاول كتاب الوزارة

اجابة السؤال الاول (أ)

- ١- (خطأ) رمسيس الثانى لتنظيم الحرب والسلم بين الدولتين .
- ٢- (خطأ) على يد العالم السويدى كيلين ١٨٩٩م وعرفها انها دراسة الدولة كعضو جغرافى وان الدولة تستخدم قوتها لتحقيق الوحدة والانسجام بين شعبها داخليا والتوسع فى حدودها بالسيطرة والاستيلاء على الدول المجاورة خارجيا
- ٣- (صح) لان الغرض الاساسى من اقامة الحدود هو الحماية من الاعتداءات المفاجئة وساهمت التقنيات الحديثة بدور كبير فى حماية الحدود من خلال المراقبة الجوية والاقمار الصناعية
- ٤- (خطأ) الدول الكونفدرالية لانه يعطى الحق لاي دولة من دول الاتحاد ان تنفصل عن الاتحاد فى اى وقت تشاء مثل الاتحاد السوفيتى سابقا

اجابة السؤال (ب) بم تفسر

- ١- تدرس الدولة كمجال لدراسة الجغرافيا السياسية . - التحليل السياسى للقوة .
- النظام العالمى وما ينتج عنها من تغيرات .
- ٢- بسبب تشديد حصار الاتحاد السوفيتى لبرلين ١٩٤٩م .
- ٣- لان من اختصاصاته اقتراح السياسات ووضع التوصيات الهادفة لتطوير التعاون بين الدول الاعضاء .
- تنسيق وتشجيع الأنشطة القائمة بين الدول الاعضاء .
- تعين الامناء والمساعدين لمدة ٣ سنوات قابلة للتجديد .

اجابة سؤال الخريطة جاوب بنفسك.



2017

الجغرافيا السياسية

100
اسبرطة

اجابة السؤال الثانى (أ)

الفرق بين التخوم والحدود السياسية

التخوم	الحدود السياسية
* مناطق جغرافية لها مساحة	* خطوط تفصل بين الدول بعضها وبعض
* ظاهرة جغرافية	* ظاهرة سياسة
* ليس لها اساس قانونى أو معاهدة تحدد مكانها بدقة	* ظاهرة قانونية شرعية من خلال معاهدة
* ظاهرة ثابتة فى المكان	* قابلة للنقل والحركة والتغير والاختفاء
* تضم احيانا موارد طبيعية لان لها مساحة	* لا تظهر بها موارد طبيعية لانها خطوط

٢- حيث يتم وضع معاهدة للحدود والتي تشمل وصف الحدود والمناطق التي ستخترقها وكلما كان الوصف تفصيليا ودقيقا كلما قلت احتمالات الاحتكاك والنزاع والعكس - ترتبط هذه المرحلة بالقرارات السياسية التي تخص منطقة الحدود

(ب) اجابة سؤال ماالعلاقة

- ١- زادت العلاقات الدولية بين الدول وزاد اعتماد بعضها على البعض الاخر خاصة منذ الثورة الصناعية والتي نقلت العلاقات بين الدول من علاقات جوار الى آفاق اوسع شملت العالم كله فى عهد القوى الاستعمارية نقلت معها نوعية العلاقات من مجرد الحرب والسلم الى مجالات اخرى متعددة
- ٢- تؤدي وحدة اللغة الى قوة الدولة وتماسكها بينما يؤدي تعدد اللغات الى ضعفها وتفككها خاصة اذا كانت الدولة تضم اقلية لغوية ذات نزعة انفصالية وسيلة التفاهم والاتصال وتبادل الافكار والاراء بين الشعوب
- ٣- حجم سكان الدولة من مقوماتها البشرية ومقياس لقوتها ووزنها السياسى اذا توفرت لها المقومات الاخرى والتي تمكنها بناء قوتها السياسية والعسكرية فتؤدي دور هام فى السياسة الدولية مثل : الولايات المتحدة - الصين - روسيا الاتحادية

اجابة السؤال (ج) ما النتائج

- ١- ظهور مشكلات اجتماعية وسياسية خطيرة داخل الدولة
- ٢- أثرت افكاره فى التوسع الاستعماري لمانيا على حساب الدول المجاورة والتي اعتبرت المجال الحيوى لها

أبداعات الصفوة فى الواحة والصالون



2017

الجغرافيا السياسية

100
اسبرطة

اجابة السؤال الثالث (أ) دلل جغرافيا

١- حيث تدرس تقسيم الدولة الى دوائر انتخابية وعدد هذه الدوائر وحدودها ومواقعها ومساحتها وشكلها وعدد سكانها وخصائصهم والتغيرات التي تطرأ على الدوائر الانتخابية.

ج٣ (ب) ما المقصود بالمفاهيم التالية

١- **الاحلاف العسكرية** : اتفاق رسمي تتعهد بموجبه مجموعة من الدول بأن تتعاون فيما بينها في مجال الاستخدام المشترك لقدراتها العسكرية ضد دولة او مجموعة من الدول كما تلتزم الدول الموقعة باستخدام القوة او التشاور باستخدامها في ظروف معينة

٢- **الدولة الكونفدرالية** : انضمام دولتين او اكثر في اتحاد ينظمه معاهدة بينهما لتحقيق اهداف مشتركة وتعهد بممارسة بعض صلاحياتها الى سلطة مركزية مشتركة مع احتفاظ كل دولة بشخصيتها القانونية وسيادتها الداخلية والخارجية

٣- **النظام الانتخابي** : مجموعة القواعد والتشريعات والقوانين التي تنظم عملية انتخاب ممثلى الشعب

٤- **المياه المحايدة** : منطقة تلى منطقة المياه التكميلية اتجاه البحر .

ج٣ سؤال الخريطة جاوب بنفسك.

اجابة السؤال الرابع (أ) ماذا يحدث اذا.

١- حدوث مشاكل بين الدول على الحدود * لم يتم الفصل بين الدول * حدوث نزاع على الثروات الطبيعية * تهريب البضائع عبر الحدود * لم تحافظ الدولة على شخصيتها المستقلة

٢- تكون مطالبها خطرا على استقرار الدولة خاصة لو كانت هناك قوة مجاورة تشجع هذه الاقلية فى مطالبها مثل الباسك فى اسبانيا وسكان تيمور الشرقية فى اندونيسيا

٣- لم تحدث مشكلات الفقر والجوع والجفاف والمياه والطاقة والتخلف فى بعض الاقطار الاسيوية والافريقية وامريكا اللاتينية اى العمل على حل المشكلات وتخفيف من حدتها

ج٤ (ب) اختر الاجابة الصحيحة مما بين الاقواس

٢- بوج

١- البرانس

٤- الدولة

٣- رودلف كيلين



2017

الجغرافيا السياسية

100 اسبرطة

ج ٤ (ج) ما الفرق بين (١)

الحدود الانثوغرافية	الحدود الهندسية
<p>* اللغة من اهم المظاهر الحضارية المستخدمة فى ترسيم الحدود بين الدول وتعد الحدود السياسية وسط اوربا من اشهر الحدود التى تم ترسيمها على اساس اللغة بعد الحرب العالمية الاولى</p> <p>* الدين عنصر حضارى مهم قد يستخدم لتحديد الحدود بين الدول مثل الحدود بين الهند وباكستان</p>	<p>* حدود فلكية تتفق مع خطوط الطول ودوائر العرض</p> <p>* خطوط مستقيمة تصل بين نقطتين معلومتين</p> <p>* حدود على ابعاد متساوية من ساحل او سلسلة جبلية</p>

الجيوپولتيك	الجغرافيا السياسية
<p>* تقوم بنفس الدراسة ولكن من وجهة نظر الدولة ماذا تريد وما مطالبها الخارجية</p> <p>* ترسم تصور لما يجب ان تكون عليه الدولة</p> <p>* تتسم بالتطور والحركة</p>	<p>* تهتم بتحليل العوامل الطبيعية والبشرية والاقتصادية للوحدة السياسية وتأثيرها على السلوك السياسى للدولة</p> <p>* تدرس الكيان القائم للدولة كما هو فعلا</p> <p>* تميل الى الثبات</p>

نموذج اختبار (٢)

السؤال الاول : (أ) دلل على صحة أو خطأ العبارات الاتية جغرافيا

- ١- تتعدد المجالات الفرعية التى ترتبط بالنظام العالمى ؟
- ٢- قوة الدولة فى المجال العسكرى تلعب دور مؤثرا فى العلاقات الدولية ؟
- ٣- الحدود السياسية على الجبال تأخذ عدة اشكال مختلفة ؟

(ب) تأثرت خريطة العالم السياسية فى السنوات العشر الاخيرة من القرن العشرين بحدث عالمى تمثل فى سقوط الاتحاد

السوفييتى وتفتيته الى دول . فى ضوء هذه العبارة وضح

- ١- ما المقصود بالنظام العالمى الجديد ؟
- ٢- وضح اهداف النظام العالمى الجديد
- ٣- وضح مظاهر تأثير النظام الدولى العالمى الجديد على الدول المتقدمة والنامية ؟

أبداعات الصفوة فى الواحة والصالون

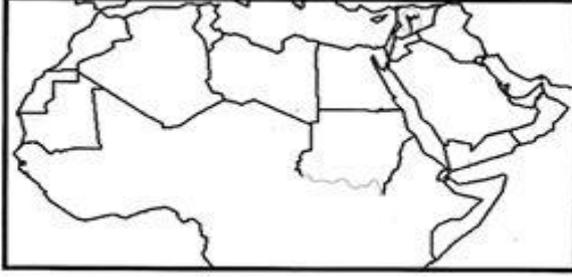


2017

الجغرافيا السياسية

100
اسبرطة

(ج) امامك خريطة صماء للوطن العربي اكتب كما تدل عليه الارقام على الخريطة



١- خليج

٢- المحيط

٣- البحر

٤- دائرة عرض

السؤال الثاني : (أ) بم تفسر

١- تعد المقومات العسكرية من مقومات نجاح واستمرار التكتل الاقصادى ؟

٢- انهيار حلف وارسو ؟

٣- يعد ارسطو اشهر من كتب فى الجغرافيا السياسية ؟

٤- سيطرة الاوربيين على مضيق جبل طارق ؟

(ب) اكتب المفهوم أو المصطلح الجغرافى الذى تدل عليه كل العبارات الاتية

١- منطقة تشكل أهمية وثقلا اقتصاديا أو سكانيا أو ثقافيا فى الدولة

٢- العواصر التى ظلت لقرون عدة المركز الاقصادى والثقافى الرئيسى فى الدولة ٣

٣- نطاق من المياه البحرية تحدد حافته الخارجية من جهة البحر الحد الساسى البحرى للدولة

(ج) ماذا يحدث اذا

١- تواجد حجم سكانى مناسب فى الدول التى يضمها التكتل الاقصادى

٢- لم يطبق مبدأ الفصل بين السلطات

٣- استطاعت الدولة ان تحقق اكتفاء ذاتى من الغذاء

السؤال الثالث : (أ) ما النتائج المترتبة على

١- تقسيم الاستعمار لمستعمراته عند نشأة الحدود السياسية

٢- تأثير الحرب العالمية الاولى والثانية على خريطة العالم السياسية

٣- التقدم العلمى التكنولوجى وتأثيره على مناخ الدولة

(ب) ما اوجه الشبه والاختلاف بين

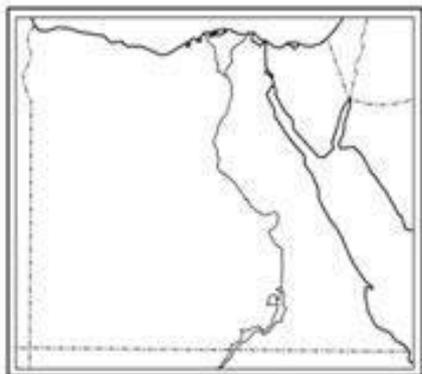
١- الدولة والامة

٢- الجغرافيا السياسية والجيوبولتيك

(ج) امامك خريطة صماء لمصر وقع عليها ما يلى

١- اسم الدولة المجاورة لمصر جنوبا ٣- حدين هندسيين

٢- خليج العقبة ٤- حدين طبيعيين





2017

الجغرافيا السياسية

100
اسبرطة

السؤال الرابع : (أ) لقد شهدت خريطة الوطن العربى السياسية بعض المشكلات الحدودية التى اوجدها الاستعمار الاوربى

فى ضوء هذه العبارة وضح

١- اسباب حدوث مشكلة كشمير

٢- ما المقصود بالمشكلة الساسية

(ب) ما العلاقة بين

١- الجغرافيا السياسية - العلوم السياسية

٢- تطور وسائل الاتصالات - تطور علم الجغرافيا السياسية

٣- التنظيم الحكومى - قوة الدولة

(ج) ما النتائج التى تترتب على

١- تأثير الثورة الصناعية على الجغرافيا السياسية

٢- ترسيم الحدود السياسية فى اقليم السافانا الافريقية بين دول الاقليم

٣- حصار الاتحاد السوفيتى السابق لبرلين عام ١٩٤٨م

اجابة النموذج الثانى كتاب الوزارة

اجابة السؤال الاول (أ)

١- (صح) التكتلات الاقتصادية والسياسية مثل السوق الاوروبية المشتركة واتفاقيات منظمة التجارة العالمية

وأثرها على الدول - الاحلاف العسكرية مثل حلف الاطلنطى

ظاهرة العولمة التى ظهرت بوضوح منذ منتصف التسعينات من القرن العشرين

٢- (صح) ما زالت روسيا الاتحادية الوريث الاكبر للاتحاد السوفيتى السابق تلعب دور مؤثرا فى كثير من الاحداث العالمية

مثل مشكلة أوكرانيا والاضاع فى سوريا

٣- (صح) حيث يمتد خط الحدود مع خط تقسيم المياه على طول امتداد القمم الجبلية أو عند أقدام الجبال

يكون على طول منحدرات الجبال المواجهة للدولة

اجابة السؤال (ب)

١- مجموعة اجراءات وقوانين تضبط العلاقات الدولية وتحدد الخريطة السياسية لعالم ما بعد الحرب الباردة

٢- احترام سيادة كل دولة واستقلالها وعدم المساس بوحدتها الوطنية

نشر قيم الديمقراطية واحترام حقوق الانسان

المحافظة على الاستقرار العالمى واحترام دور الامم المتحدة وحق الشعوب فى تقرير مصيرها

٣- الاحتكار المطلق للسلاح والمال والتكنولوجيا من قبل دول الغرب الراسمالية وتحويل كثير من المساعدات الاقتصادية

والمالية والتكنولوجية والتبادل التجارى لصالح العلاقات الجديدة بين دول شرق اوربا والغرب على حساب الدول النامية

أبداعات الصفوة فى الواحة والصالون



2017

الجغرافيا السياسية

100
اسبرطة

- وجود صراع حول التكنولوجيا لتوظيفها من اجل الوصول لاعلى معدلات الانتاج ولذلك يدور الصراع الخفى حول المواد الخام التى تدخل فى الصناعات التكنولوجية المتقدمة

تضائل الدور الذى تلعبه حركة عدم الانحياز فى العلاقات الدولية والتى كانت تضم غالبية الدول النامية .

اجابة السؤال (ج) الخريطة اجب بنفسك

اجابة السؤال الثانى (أ)

١- لان التكتل الاقتصادى يواجه منافسة من التكتلات الاقتصادية الاخرى وبعض هذه المنافسات ينتج عنها نزاعات تستخدم فيها القوة الاقتصادية فلا بد ان تستند لقوة عسكرية تحميها .

٢- فشل سياسة الرئيس السوفيتى جورباتشوف فى ايجاد نظام اكثر تطور - تسارع التغيرات فى عام ١٩٩٠م حيث انتقلت عدوى الاصلاح الذى دعا اليه جورباتشوف فى الاتحاد السوفيتى الى دول اوربا الشرقية فتم هدم سور برلين واعلنت الوحدة الالمانية - بدأت الجمهوريات السوفيتية باعلان نفسها دول مستقلة مستغلة الفوضى السياسية فى الاتحاد السوفيتى

٣- تناول فى مؤلفه الدولة المثالية وحدد عناصرها فى ٥ موضوعات (السكان - الموارد الاقتصادية - العاصمة - الجيش - الحدود السياسية) كما حدد مدى قوة او ضعف الدولة كمركب سياسى فى عدد سكانها ومواردها الاقتصادية والعلاقة بينهما

ناقش موضوع الحدود السياسية المحصنة وموقع الدولة الجغرافى وتأثير المناخ عليها

٤- لانه ذات موقع استراتيجى

اجابة السؤال (ب) اكتب المهور الجغرافى .

١- قلب الدولة ٢- العواصر الدائمة ٣- المياه الاقليمية

اجابة السؤال (ج) ماذا يحدث اذا.

١- ضمان وجود سوق بين دول التكتل الاقتصادى تشجع على قيام الانشطة الاقتصادية

وجود حجم من العمالة قادرة على استغلال الموارد التى تعد عنصر اساسى فى كل دول التكتل

٢- تمركز سلطات الدولة فى يد هيئة واحدة ولما استقلت كلا من السلطة التنفيذية والتشريعية والقضائية فى صلاحياتها ومسئولياتها

٣- يمنع تعرض الدولة والشعب للضغوط الخارجية - تحقيق الامن القومى للدولة

اجابة السؤال الثالث (أ) ما النتائج المترتبة على

١- نشأة الحدود الخطية فى افريقيا مثل (المستعمرات الفرنسية والانجليزية والاطالية) فى اسيا وامريكا الجنوبية

٢- تغيرات سريعة حيث اختفت دول وظهرت دول وعدلت حدود دول واختفت امبراطوريات وحل محلها قوى عظمى جديدة مثلما حدث فى المانيا وبقسمها

٣- يسهم فى التقليل السلبى للمناخ على الدولة حيث يظهر ذلك من خلال تقدم وسائل النقل والمواصلات

وسائل التكييف - الزراعة الحديثة فى البيوت البلاستيكية



2017

الجغرافيا السياسية

100
اسيرطة

اجابة سؤال ما اوجه الشبة والاختلاف بين (ب)

وجه المقارنة	الدولة	الاممة
الشبه الاختلاف	عناصر التكوين - الارض - الشعب * تتطلب سلطة حاكمة * ليس من الضروري توافر الكثير من عناصر الامة مثل اللغة - العادات والتقاليد مثل الولايات المتحدة يعيش بها سكان من جنسيات ولغات متعددة - سويسرا بها 4 لغات * وحدة سياسية تشغل منطقة من سطح الارض وتضم سكان دائمين وتحكمها حكومة لها السيادة على شئونها الداخلية والخارجية	* لا تتطلب سلطة حاكمة * من الضروري توافر عناصر تكوينها مثل اللغة والعادات * يمكن ان تكون في اكثر من دولة ولكل منها سلطاتها الخاصة * جماعة من البشر تعيش على رقعة من الارض لفترة زمنية طويلة يربط افرادها روابط مشتركة (الدين - اللغة - التاريخ - العادات والتقاليد)

٢- التشابه: كلاهما يقوم بدراسة الدولة في اطار الظروف الجغرافية المتاحة.

المقارنة	الجغرافيا السياسية	الجيوبولتيك
الاختلاف	* تهتم بتحليل العوامل الطبيعية والبشرية والاقتصادية للوحدة السياسية وتأثيرها على السلوك السياسي للدولة * تدرس الكيان القائم للدولة كما هو فعلا * تميل الى الثبات	* تقوم بنفس الدراسة ولكن من وجهة نظر الدولة ماذا تريد وما مطالبها الخارجية * ترسم تصورنا يجب ان تكون عليه الدولة * تتسم بالتطور والحركة

السؤال (ج) الخريطة جاوب بنفسك.

اجابة السؤال الرابع (أ)

١- قامت بريطانيا بتقسيم الهند الى قسمين جمهورية الهند ويضم اغلبية هندوسية والثانية باكستان وتضم اغلبية مسلمة
وترك الاستعمار منطقة كشمير خارج التقسيم وفي نفس الوقت قسمت باكستان الى قسمين باكستان الشرقية وباكستان الغربية
ورغم ان الديانة السائدة في كشمير هي الاسلام لكن السلطة الحاكمة هندوسية لذلك كان حاكم كشمير لم يرغب في الانضمام الى اي من
الدولتين في البداية وفضل ان يبقى بعيدا عن الصراع بين الهند وباكستان



2017

الجغرافيا السياسية

100
اسيرطة

ولان الغالبية العظمى من سكان كشمير مسلمين ولان تقسيم شبه القارة الهندية تم على اساس ديني فقد بدأت الثورة الداخلية في كشمير ضد الهندوس فاستعان حاكم كشمير بالهند التي اسرعت بالتدخل بجيوشها في كشمير لمساعدته ثم تدخلت باكستان لمساعدة الشعب واستمر القتال بين الهند وباكستان نحو عام وتوقف عام ١٩٤٩م بتدخل الامم المتحدة وقسمت كشمير على اساس خط وقف اطلاق النار

٢- اي تهديد للدولة يمس سيادتها على اراضيها أو استقرار شعبها وتماسكه من الخارج او الداخل.

ج ٤ (ب) ما العلاقة بين

- ١- تدرس الجغرافيا السياسية التفاعل بين الظواهر السياسية والعلوم الجغرافية في مكان ما لا يمكن فهم شكل الحكومة (مركزية - فيدرالية) الا اذا درسنا مساحة الدولة وخصائصها الجغرافية
 - يجب على دارس الجغرافيا التعرف على مفاهيم ونظريات العلوم السياسية لانه يدرس الخصائص المكانية للعملية السياسية
 - ٢- اصبح العالم وحدة واحدة (القرية الكونية) نتيجة لسرعة نقل المعلومات عبر حدود الدول - استفادت الجغرافيا السياسية من هذه التكنولوجيا التي جعلت منها جغرافيا حية على الهواء
 - ٣- هناك اوجه مختلفة من التنظيم الحكومي لها علاقة بقوة الدولة منها التقسيم الاداري للدولة - درجة مركزية الحكومة والاستقلال الذاتي
- المؤسسات التنظيمية التي انشأتها الدولة لتساعدها في اتخاذ القرارات - قدرة الحكومة على السيطرة على كل اجزاء الدولة
- ان تكون الادارة الحكومية على درجة عالية من الكفاءة

ج ٤ (ج) ما النتائج المترتبة على .

- ١- تغير النظرة الى الكرة الارضية كمجال لدراسة الجغرافيا السياسية
 - قيام الجغرافيين بوصف الانماط المكانية السياسية في العالم
 - ظهور النظريات الاستراتيجية في الجغرافيا السياسية وتنوعها - اعتمادها على بعض الاسس والافكار
 - ٢- حدوث العديد من المشاكل السياسية مثلما يحدث في غرب السودان الان بين الشمال والجنوب
 - ٣- فشل الحصار وتقسيم المانيا الى دولتين هما المانيا الشرقية والمانيا الغربية
- انشاء حلف شمال الاطلسي . ثم حلف وارسو .
- بداية الحرب الباردة بين الاتحاد السوفيتي والولايات المتحدة .



2017

الجغرافيا السياسية

100
اسبرطة

نموذج اختبار ٣

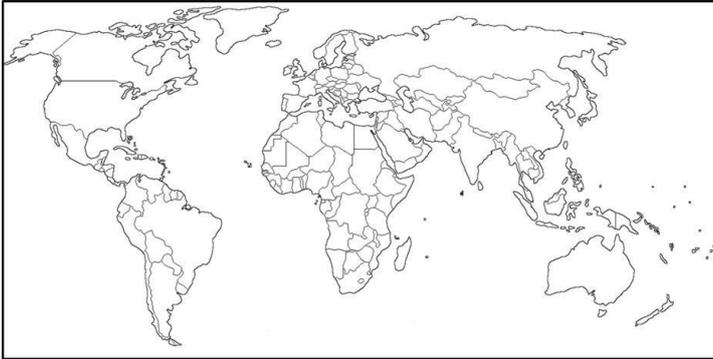
السؤال الاول: (أ) اختر الاجابة الصحيحة مما بين القوسين

- ١- تفصل مصر عن السودان حدود (طبيعية - هندسية - اثنوغرافية - حضارية)
- ٢- من الدول الكونفدرالية..... (الهند - البرازيل - الاتحاد الاوربي - استراليا)
- ٣- من الدول البحرية المجزأة التي تفصل بين اراضيها دول اخرى دولة (اليابان - الولايات المتحدة - ايطاليا - افغانستان)
- ٤- تعدد قمة اجهزة الاتحاد الاوربي ويكون من رؤساء الدول والحكومات التي يتشكل منها الاتحاد الاوربي (البرلمان الاوربي - المجلس الاوربي - المفوضية الاوربية - مجلس الاتحاد الاوربي)

(ب) بم تفسر

- ١- اهمية الحكومة وعلى رأسها الحاكم بالنسبة للدولة
- ٢- عدم صلاحية النهار كحدود سياسية
- ٣- أهمية المقومات البشرية والتكنولوجية في قيام التكتلات الاقتصادية

(ج) امامك خريطة صماء للعالم . وضع ما تدل عليه الارقام على الخريطة



- ١- جبال تفصل بين الهند والصين
- ٢- نهر يفصل بين الولايات المتحدة والمكسيك
- ٣- المحيط
- ٤- بحيرة

السؤال الثاني: (أ) دلل جغرافيا على صحة او خطأ

العبارات الاتية

- ١- تتعدد وظائف الحدود السياسية
- ٢- تدعى بعض الدول سيادتها على المياه المحايدة

(ب) قارن بين

- ١- اسهامات ارسطو وابن خلدون في مجال الجغرافيا السياسية
- ٢- المجلس الاوربي - المجلس الاعلى لدول الخليج العربي
- ٣- خصائص النظام الرئاسي - خصائص النظام البرلماني

(ج) ما المقصود بالمفاهيم الجغرافية الاتية

الهجرة غير شرعية - الحدود السياسية - العواصر المستحدثة - قوة الدولة



2017

الجغرافيا السياسية

100
اسيرطة

السؤال الثالث : (أ) التكتلات الاقتصادية وسيلة تلجأ اليها دول معينة ضمن حيز مكاني لتحقيق اهداف معينة .

فى ضوء هذه العبارة وضح

١- اجراءات تحقيق التكامل الاقتصادى

٢- العلاقة بين مجلس الاتحاد الاوربى والبرلمان الاوربى

٣- بم تفسر نشأة حلف الاطلسى (الناتو)

(ب) ما النتائج التى تترتب على

١- النظام الدولى الجديد بالنسبة للدول النامية

٢- تركيز سكان الدول فى جهات محددة

(ج) امامك عدد من الخرائط الخاصة بأشكال الدول المختلفة . صنف هذه الاشكال نظرا لكتاب ص ١٥٠

ايهما اكثر اهمية فى الجغرافيا السياسية ولماذا ؟

السؤال الرابع : (أ) ماذا يحدث اذا

١- كانت الاقلية مركزة جغرافيا فى مكان ما فى الدولة

٢- لم يوجد تماثل بين انظمة الدول السياسية بالنسبة للتكتلات الاقتصادية

(ب) امامك مجموعة من انواع المناطق المائية المختلفة والتى تدعى بعض الدول سيادتها على عدة مناطق من البحر

خارج حدودها البحرية لتحقيق اهداف خاصة . انسب كل منطقة الى انواع المناطق المائية

١- نطاق من المياه البحرية تحدد حافته الخارجية من جهة البحر الحد السياسى البحرى (أ) المياه التكميلية

للدولة وتمارس الدولة سيادتها كاملة عليه مثل ممارستها على اليابس او الملاصقة

٢- تمارس الدولة فى هذه المياه سلطات جمركية واجراءات خاصة بالرقابة والاشراف (ب) المياه الاقليمية

لتحقيق الامن والسلامة

٣- تضم كل الاشكال المائية المتصلة بالبحر وتقع فوق يابس الدولة وتشمل البحيرات (ج) المياه الداخلية

الساحلية ومصبات الانهار

٤- منطقة تدعى بعض الدول سيادتها عليها وتمنع الدولة ممارسة (د) أعالى البحار

العسكرية الاجنبية فيها (المياه الدولية)

٥- مناطق بحرية مفتوحة للجميع بدون قيود والتى لا تدعى دولة ملكيتها (هـ) الرصيف القارى

اي مشاع للبشرية

٦- امتداد لليابس تحت مياه البحر ويمتد من خط الساحل حتى عمق ١٠٠ قامة (و) المياه المحايدة

(ج) فى ضوء دراستك للنظام السياسى والانتخابات بالدولة . وضح ما هى مكونات النظام الانتخابى



2017

الجغرافيا السياسية

100
اسبرطة

اجابة النموذج (٣) كتاب الوزارة

اجابة السؤال الاول (ا)

- ١- حدود هندسية
٢- الاتحاد الاوربي
٣- اليابان
٤- المجلس الاوربي

ج ١ (ب) بم تفسر

- ١- * تنظيم شؤون الدولة * تصدرا القوانين * توفر الخدمات للشعب * تحفظ الامن
٢- * لان الانهار غير مستقرة تغير مجاريها * ضفافها غير ثابتة بسبب الفيضان والنحت والارساب مثل نهر ريو جراند
بين الولايات المتحدة والمكسيك الذي غير مجراه فتحوطت منطقة بانكو بعد عام ١٨٩٨م تابعة للمكسيك
٣- * وجود حجم سكاني مناسب في الدول التي يضمها التكتل الاقصادى * ضمان سوق بين دول التكتل تشجع على قيام الانشطة
الاقتصادية * وجود حجم من العمالة قادرا على استغلال موارد الدول في التكتل هذه العمالة عنصر اساسى في دول التكتل * وجود
مستوى تكنولوجى متقارب بين دول التكتل يساعد على ان تعم الفائدة على الدول الاعضاء
دون ان تستأثر دولة من دول التكتل بمزايا التكتل

ج ١ (ج) الخريطة

- ١- الهيمالايا
٢- نهر الريوجراند
٣- المحيط الاطلنطى
٤- بحيرة فيكتوريا

اجابة السؤال الثانى (ا) دلى جغرافيا على صحة او خطأ العبارة .

- ١- الفصل بين الدول حيث توضع على طول الحدود الحواجز ونقط التفطيش ومراكز حراسة
الحماية والامن من الاعتداءات المفاجئة خاصة التي تتعرض لاختار الغزو والتهريب
الحماية الاقتصادية تحدد نصيب كل دولة من موارد الثروة الطبيعية
الوظيفة السياسية والقانونية للحد تسعى كل دولة الى المحافظة على شخصياتها السياسية داخل حدودها - تنظيم التبادل الدولى
٢- الاعتراف بالدولة التي تدعى هذا الحق يعتمد على قوة الدولة وتمنع الدولة ممارسة العمليات العسكرية الاجنبية فيها
وقد حددت بعض الدول القوية لنفسها مناطق وسط المحيط لتجرى فيها تجاربها النووية

ج ٢ (ب) قارن بين

١- اسهامات ارسطو وابن خلدون فى مجال الجغرافيا السياسية .

اسهامات ارسطو	اسهامات بن خلدون
حدد عناصر الدولة (عدد سكانها - مواردها الاقتصادية - العاصمة - الجيش - الحدود السياسية) حدد مدى قوة او ضعف الدولة فى (عدد سكانها - الموارد الاقتصادية والعلاقة بينهما ناقش الحدود السياسية المحصنة ناقش مسألة موقع الدولة الجغرافى وتأثير المناخ عليها	ركز على أهم ظاهرتين (القبيلة - المدينة) وضع الاطار العام المعروف بدورة حياة الدولة (النشأة - الثبات - النضج - الاضمحلال) تحدث عن عوامل قيام الدولة ونهضتها وسقوطها



2017

الجغرافيا السياسية

100
اسبرطة

٢- المجلس الاوروبى - المجلس الاعلى لدول الخليج

المجلس الاوروبى	المجلس الاعلى لدول الخليج العربى
يتكون من رؤساء الدول والحكومات التى يتشكل منها الاتحاد من اختصاصاته تحديد اتجاه اولويات السياسة العامة للاتحاد	يتكون من رؤساء وملوك الدول الست ورئاسة دورية من اختصاصاته التصديق على ميزانية الامانة العامة وضع السياسة العامة للمجلس تعيين الامين العام تشكيل هيئة تسوية المنازعات حسب طبيعة الاحلاف

٣- خصائص النظام الرئاسى وخصائص النظام البرلمانى .

النظام الرئاسى	النظام البرلمانى
السلطة التنفيذية مستقلة عن السلطة التشريعية السلطة التشريعية لها وحدها حق التشريع السلطة القضائية مستقلة عن باقى السلطات تتميز بالاستقلال التام للسلطات التخصص مثل النظام الرئاسى الامريكى	وجود برلمان مصدر السلطة والتشريع ومنتخب من الشعب وجود رئيس او ملك (يسود ولا يحكم) رئيس الوزراء يتولى مسئولية الحكم وجود رقابة متبادلة بين الحكومة والبرلمان مثل المملكة المتحدة

ج٢ (ج) ما المقصود بالماهير التالية

- ١- الهجرة غير الشرعية : انتقال شخص من دولة الى اخرى بطرق غير قانونية التى تنظم انتقال الاشخاص بين الدول ومن غير المنافذ الرسمية للدول
- ٢- الحدود السياسية : الحدود التى نشأت فى البداية كخطوط هدنة بين قوتين متصارعتين فى منطقة ما وتحولت الى حدود تفصل بينها فى مرحلة لاحقة
- ٣- العواصر المستحدثة : العواصر التى قررت الحكومات نقلها من اماكنها الى مدن اخرى لسبب او لآخر
- ٤- قوة الدولة : هى قدرة الدولة على تحريك عوامل القوة المتاحة لها وتحويلها الى طاقة فعالة ترفع مستوى معيشة مواطنيها وتؤثر فى غيرها من الدول وفى توجيه سلوكها الى ما يحقق المصلحة القومية للدولة

اجابة السؤال الثالث (أ)

- ١- تحرير التبادل التجارى بين الدول الاعضاء
تحقيق نوع من الحماية لمنتجاتها الوطنية
المساعدة فى مواجهة المشكلات والازمات الاقتصادية
* تنسيق السياسات المالية والنقدية بين الدول الاعضاء
* تنسيق السياسات الاقتصادية
* التفاوض كعضو واحد فى الاتفاقيات
- ٢- مجلس الاتحاد الاوربى يشارك البرلمان الاوربى فى مسئولية اصدار قوانين الاتحاد الاوربى
- ٣- بسبب حصار الاتحاد السوفيتى لبرلين ١٩٤٨م
والدفاع عن اوربوا الغربية ضد الاتحاد السوفيتى ودول حلف وارسو فى سياق الحرب الباردة

أبداعات الصفوة فى الواحة والصالون



2017

الجغرافيا السياسية

100
اسبرطة

ج ٣ (ب) ما النتائج المترتبة على :

- ١- ادى الى تحويل كثير من المساعدات الاقتصادية والمالية والتكنولوجية والتبادل التجارى لصالح العلاقات الجديدة بين الشرق والغرب على حساب الدول النامية
جعل الدول النامية خاصة فى قارة افريقيا مطمعا للدول المتقدمة حيث تتوافر بها المواد الخام التى تدخل فى الصناعات التكنولوجية المتقدمة مثل اليورانيوم
تضائل الدور الذى تلعبه حركة عدم الانحياز فى العلاقات الدولية
التدخل الامريكى فى الشؤون الداخلية لبعض الدول
اختراق الامن الثقافى العربى من خلال احلال قيم العولمة
انتشار العنف وقيام الحروب الاهلية وحروب الحدود كما حدث فى الصومال والكونغو وافغانستان
٢- ادى الى ضعف استثمار جميع مواردها كما هو فى الوطن العربى
وجود خطر على سلامة واستقرار الدولة لانه يساعد الدول المعادية على توجيه ضرباتها العسكرية الى تلك المدن لاضعاف الجبهة الداخلية للدولة

ج ٣ (ج) اشكال الدول .

- ١- فرنسا : منتظم او مندمج ٢- تشيلى : مستطيل نحيل ٣- اليابان : بحرية مجزأة
٤- ليسوتو : محتوى ٥- افغانستان : مندمج ذو بروز
الاكثر اهمية فى الجغرافيا السياسية هو الشكل المندمج
حيث قدرة الحكومة على تحقيق افضل اتصال وسيطرة على اجزاء الدولة لان اطرافها تكون على ابعاد متساوية من مركز الدولة
حسن الادارة الداخلية للدولة لان طول حدود الدولة يكون قصيرا بالنسبة الى مساحتها
يقلل من فرص الاحتكاك والنزاع على الحدود توفر لجيشها الحرية المكانية للحركة

اجابة السؤال الرابع (أ) ماذا يحدث اذا

- ١- تكون مطالبها خطر على استقرار الدولة خاصة لو كانت هناك قوى مجاورة تشجع هذه الاقلية فى مطالبها
مثل الباسك فى اسبانيا ومكان تيمور الشرقية فى اندونيسيا
٢- فشلت التكتلات الاقتصادية

ج ٤ (ب) انسب كل منطقة الى انواع المناطق المائية :

- ١- المياه الاقليمية ٢- المياه التكميلية او الملاصقة
٣- المياه الداخلية ٤- المياه المحايدة
٥- اعالي البحار (المياه الدولية) ٦- الرصيف القارى

ج ٤ (ج) مكونات النظام الانتخابى .

- * تقسيم الدوائر الانتخابية . * فرز الاصوات الناخبين
* الترشح للانتخابات . تحديد الفائزين
* اجراء الانتخابات .



2017

الجغرافيا السياسية

100
اسبرطة

نموذج اختبار (٤)

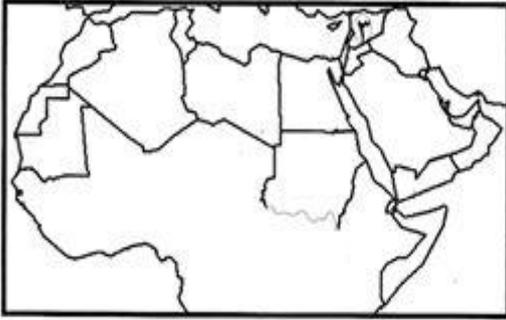
السؤال الاول : (أ) اى العبارات الاتية صحيح وايهما خطأ مع ذكر السبب

- ١- تتشابه الدول البحرية من حيث اشرافها على المسطحات المائية .
- ٢- تحدد الدول الرسوم الجمركية على السلع المستوردة.
- ٣- يتم اختيار مدينة ما عاصمة للدولة على بناء على عدة عوامل .
- ٤- أثبتت الاحداث العالمية ان للنظام العالى الجديد أثر كبير على دول العالم المختلفة .

(ب) ما النتائج المترتبة على

- ١- التكامل الذى تسعى اليه التكتلات الاقتصادية
- ٢- زيادة عدد السكان فى قارة اوروبا وتأثيرها على حدود القارة
- ٣- توزيع حجم الثروة على القطاعات الاقتصادية المختلفة

(ج) امامك خريطة صماء للوطن العربى اكتب ما تدل عليه الارقام على الخريطة



- ١- مدينتى و.....
- ٢- دائرة عرض
- ٣- البحر
- ٤- المحيط

السؤال الثانى : (أ) بم تفسر

- ١- نشأة الحدود السياسية الخطية بين الدول
- ٢- صعوبة استخدام الانهار كحدود سياسية

(ب) ما المقصود بالمفاهيم الجغرافية الاتية

الاقليات - الحدود الطبيعية - الاحلاف العسكرية - العواصر القديمة

(ج) ما العلاقة بين

- ١- زيادة السكان - حرفة الرعى
- ٢- الثروات المعدنية والمصايد - المياه المحايدة والارصفة القارية

السؤال الثالث (أ) شهدت خريطة العالم السياسية تغيرات سريعة فى العشر الاواخر من القرن العشرين

فى ضوء هذه العبارة وضع

- ١- الى اى مدى تنطبق العبارة السابقة على خريطة العالم السياسية الان
- ٢- دلت جغرافيا على صحة هذه العبارة حدوث تغيرات تؤثر على مستقبل خريطة العالم السياسية
- ٣- ما الفرق بين الحدود السياسية والتخوم .

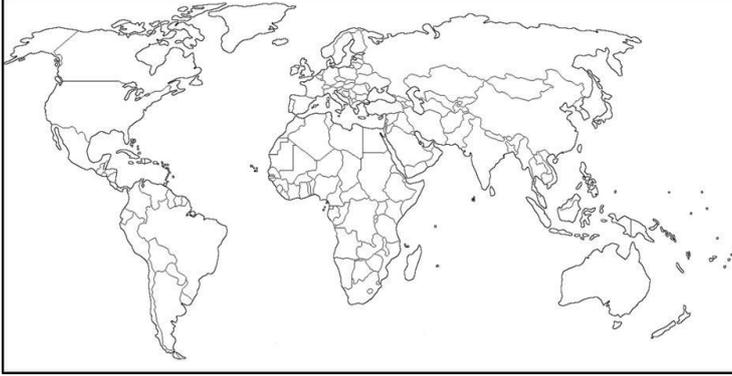


2017

الجغرافيا السياسية

100
اسئلة

(ب) امامك خريطة صماء للعالم حدد عليها ما يلي



١- جبال تفصل بين فرنسا واسبانيا

٢- مضيق جبل طارق

٣- دولة لها حدود بحرية على بحيرة

٤- اكبر دول العالم مساحة

٥- بحيرة فيكتوريا

(ج) ما الفرق بين

١- المفوضية الاوروبية - الامانة العامة لدول الخليج العربي

٢- المياه الاقليمية - المياه التكميلية

السؤال الرابع

(أ) امامك مجموعة من العوامل والمناطق التي ظهرت ونشأت حدودها السياسية بسبب تاثير عدة عوامل انطبقت كل منطقة الى اسباب

نشأتها ولماذا

(أ) زيادة السكان

(ب) تقسيم الاستعمار

لمستعمراته

(ج) الحروب

(د) المعاهدات المبرمة

بين الدول

(هـ) الحاجة الى تنمية

المناطق الهامشية وعدم الرضا عنها

١- المستعمرات الفرنسية والانجليزية والاطالنية في افريقيا

٢- من امثلتها ما حدث بقارة اوربا حيث كانت الجبال والغابات

بمثابة تخوم فاصلة وبأزالة الغابات انكشفت الارض

٣- قيام بعض الدول باكتشاف واستغلال مواردها الاقتصادية

في المناطق الصحراوية

٤- ظهرت هذه الحدود السياسية خشية طغيان دولة قوية على

جارتها الضعيفة

٥- مثال ذلك حدود الغالب والمغلوب وحدود الهدنة التي اصبحت

بمثابة حدود سياسية

(ب) دلل جغرافيا على صحة او خطأ العبارات الاتية

١- تتميز الدولة الفيدرالية بعدة خصائص

٢- الطابع السهلي للدولة له اثار اجابية

٣- قوة الدولة في المجال العسكري تلعب دورا مؤثرا في العلاقات الدولية

٤- تتعدد وظائف الحدود السياسية في العالم

(ج) تحظى الجغرافيا السياسية باهتمام كبير في الوقت الحاضر لاهميتها المختلفة في ضوء هذه العبارة وضح

١- من وجهة نظرك هل كان للعلماء المسلمين دور في مجال الجغرافيا وضح ذلك ؟

٢- ما اوجه الاختلاف بين الدولة والامة

أبداعات الصفوة في الواحة والصالون



2017

الجغرافيا السياسية

100
اسبرطة

اجابة نموذج (٤) كتاب الوزارة

اجابة السؤال الاول (أ)

- ١- (خطأ) هناك دول تشرف بواجهة بحرية واحدة مثل سوريا وشيلي - ودول تشرف بوجهتين بحريتين مثل مصر والمغرب - دول تشرف على البحر من جميع جهاتها مثل اليابان والفلبين
- ٢- (صح) لحماية منتجاتها المحلية
- ٣- (صح) العامل التاريخي مثل القاهرة - سهولة المواصلات مثل مدريد - الحماية والدفاع مثل انقرة
- ٤- (صح) له تأثير على دول العالم المتقدم منها والنامي حيث احتكار مطلق للأسلحة والمال والتكنولوجيا من قبل دول الغرب الرأسمالية - تحويل الكثير من المساعدات الاقتصادية والمالية والتكنولوجية والتبادل التجاري لصالح العلاقات الجديدة بين شرق أوروبا والغرب على حساب الدول النامية

ج ١ (ب)

- ١- يؤدي الى الاندماج الاقليمي والمزيد من التنمية في الاقتصاد العالمي اى عولمة التجارة وأطلاق حرية السوق والمنافسة من حيث فتح الاسواق وتدقيق الاستثمارات والايدي العاملة
- تنسيق السياسة المالية والاقتصادية بين الدول الاعضاء وتسهيل حركة السلع والخدمات ورؤوس الاموال حيث تقوم ا لدول بأزالة الحواجز الجمركية وتخفيض تكاليف الانتاج داخل دول اعضاء التكتل
- ٢- ازالة الغابات التي كانت بمثابة التخوم الفاصلة بين دول القارة فأنكشفت الارض وبالتالي رسمت الحدود الخطية للفصل بين الدول بدلا من التخوم
- ٣- يترتب على ذلك توضيح توازن أو عدم توازن أو عدم توازن المركب الاقتصادي للدولة مما يعطى فكرة عامة عن قوة الدولة ودرجة الكفاية الذاتية واستقرارها الاقتصادي

ج ١ (ج)

- ١- سبتة ومليلة ٢- ٢٢ شمالا
- ٣- المتوسط ٤- الاطنطى

اجابة السؤال الثانى (أ)

- ١- بسبب زيادة السكان - الحاجة الى تنمية المناطق الهامشية وعدم الرضا عنها - الحروب المعاهدات الموقعة بين الدول - تصفية الاستعمار لمستعمراته
- ٢- لان الانهار غير مستقرة حيث انها تغير مجاريها - ضفافها غير ثابتة بسبب الفيضان والنحت والارساب مثل نهر ريوجراند بين الولايات المتحدة والمكسيك الذى غير مجراه فتحولت منطقة بانكوب بعد عام ١٨٩٨م تابعة للمكسيك



2017

الجغرافيا السياسية

100
اسبرطة

ج ٢ (ب) ما المقصود بما يلي

الاقليات : مجموعة بشرية ذات سمات وخصائص تختلف عن مثيلاتها في مجتمع الاكثرية وكل اقلية لها سمات مشتركة بين افرادها
الحدود الطبيعية : الحدود السياسية التي يتم رسمها على اساس ظاهرات طبيعية واضحة مثل الجبال والانهار والبحار والبحيرات والممرات
الملاحية والخلجان

الاحلاف العسكرية : اتفاق رسمي تتعهد بموجبه مجموعة من الدول بأن تتعاون فيما بينها في مجال الاستخدام المشترك لقدرتها
العسكرية ضد دولة أو مجموعة من الدول كما تلتزم الدول الموقعة باستخدام القوة او التشاور باستخدامها في ظروف معينة
العواصر الدائمة : التي ظلت لقرون عديدة مركز اقتصاديا وثقافيا رئيسيا في الدولة مثل روما والقاهرة

ج ٢ (ج) ما العلاقة بين

- ١- مع زيادة السكان حولت بعض الدول جزءا من اراضيها الرعوية الى زراعة وبالتالي قلت المراعى واصبحت هناك
نزاعات بين الرعاة والمزارعين داخل العديد من دول افريقيا
- ٢- اكتشاف العديد من الثروات المائية في الفترات الاخيرة في المياه المحايدة والارصفة القارية ومنها المصايد فمعظم
مصايد الاسماك الكبيرة في العالم تقع في هذا النطاق
البتترول والغاز الطبيعي امام سواحل بعض الدول مثل دول الخليج

اجابة السؤال الثالث (أ)

- ١- تمثلت هذه التغيرات في انهيار الكتلة الشيوعية وانفراط عقد حلفها العسكري وارسو
تفتيت الاتحاد السوفيتي الى عدة دول - تفتيت دولة يوغوسلافيا الى عدة دول
اتحاد المانيا الشرقية والغربية في دولة واحدة - انتصار الرأسمالية بزعامة الولايات المتحدة
- ٢- تتمثل هذه التغيرات في انتهاء الصراع الايدلوجي بين الكتلة الشيوعية والكتلة الرأسمالية بانهيار
الاتحاد السوفيتي - سياسة الاحتواء والتي تمثلت في التوسع شرقا لحلف الناتو على حساب حلف وارسو وعلى حساب
الاتحاد السوفيتي - العولمة وظهور الشركات متعددة الجنسيات التي اثرت على تطور خريطة العالم - تدخل البنك ا لدولي وصندوق
النقد الدولي في السياسات الداخلية للدول
سباق التسلح في الدول خاصة منطقة الشرق الاوسط - مشكلة الاجئين والهجرة غير الشرعية
الصراع على المياه

اجابة السؤال الخاص بالحدود السياسية والتخوم سبق الاجابة عليه .

ج ٣ (ب) سؤال الخريطة اجب بنفسك .

ج السؤال الثالث (ج) ما الفرق انظر الصفحة القادمة .

اجابة السؤال الرابع (أ) اجابة سؤال انطب وفسر بنفسك .

١-ب ٢-أ ٣-هه ٤-د ٥-ج



2017

الجغرافيا السياسية

100
اسبرطة

ما الفرق بين المفوضية الأوروبية والامانة العامة لدول الخليج

الامانة العامة لدول الخليج	المفوضية الأوروبية
اعداد الدراسات الخاصة بالتعاون والتنسيق والخطط والبرامج المتكاملة للعمل المشترك بين اعضاء المجلس	الجهاز التنفيذي للاتحاد حيث يحق لها تقديم اقتراحات بقوانين الى البرلمان والمجلس الاوربي - تشرف على ميزانية الاتحاد الاتفاقيات والمعاهدات بالاشتراك مع محكمة العدل الدولية البرامج التي يشرف عليها الاتحاد تمثل الاتحاد الاوربي على المسرح الدولي سياسيا واقتصاديا

ما الفرق بين المياه الاقليمية والتكميلية ؟

المياه التكميلية	المياه الاقليمية
تمتد من نهاية المياه الاقليمية للدولة الساحلية الى مساحة محددة فى اتجاه البحر وتمارس الدولة سلطات جمركية واجراءات خاصة بالرقابة والاشراف الضرورين لتحقيق الامن والسلامة للمحافظة على مصالحها الحيوية	نطاق من المياه البحرية تحدد حافته الخارجية من جهة البحر الحد السياسى البحرى للدولة وتمارس الدولة سيادتها كاملة عليه مثل سيادتها على اليابس

ج ٤ (ب) دلل جغرافيا على صحة او خطأ العبارة

- ١- العبارة صحيحة : يكون للشعب حق المشاركة فى ادارة الشؤون المركزية - تتمتع بدستور فيدرالى - تحقيق التوازن بين السلطة المركزية والسلطات المحلية لكل ولاية - تنقسم السلطة بها الى السلطة المركزية (الحكومة) تختص بالامور المتعلقة بالسيادة - السلطة المحلية تمارس الوظائف الداخلية - لا يمكن ان تتحول الى اتحاد كونفدرالى
- ٢- العبارة صحيحة : حيث تنوع الانتاج الزراعى مثل المناطق السهلية لنهر النيل تطور العمران والانشطة الصناعية والتجارية نظرا لسهولة النقل والمواصلات وانشاء البنية التحتية مثل السهل الاوربي العظيم
سهولة الاتصال والامتزاج الثقافى وتعزيز الوحدة بين سكانها مما يقوى سيادة الدولة



2017

الجغرافيا السياسية

100
اسبرطة

٣- العبارة صحيحة : حيث مازالت روسيا الاتحادية الوريث الاكبر للاتحاد السوفيتي السابق والتي تلعب دورا مؤثرا في كثير من الاحداث العالمية مثل مشكلة اوكرانيا والوضع في سوريا

٤- العبارة صحيحة : تتمثل هذه الوظائف في الفصل بين الدول والحماية والامن والحماية الاقتصادية والوظيفة السياسية والقانونية للحد

ج ٤ (ج) سؤال مقال

١- اسهامات بن خلدون حيث ركز على اهم ظاهرتين في البناء السياسي بالعالم العربي وقتذاك وهما القبيلة - المدينة وضع ما عرف بدورة حياة الدولة وهي النشأة - الثبات - النضج - الاضمحلال تحدث عن عوامل قيام الدول ونهضتها وسقوطها

٢- تتشابه الدولة والامة في عناصر التكوين من ارض وشعب ويختلفان في
*الدولة : تتطلب سلطة حاكمة - ليس من الضروري تواجد الكثير من العناصر مثل اللغة الواحدة - العادات والتقاليد مثل الولايات المتحدة - سويسرا

*الامة : لا تتطلب سلطة حاكمة - يمكن ان تكون في اكثر من دولة لكل منها سلطاتها الخاصة اللغة الواحدة - العادات والتقاليد من العناصر الهامة لتكوينها مثل الامة العربية

نموذج اختبار (٥)

السؤال الاول : (أ) اختر الاجابة الصحيحة مما بين القوسين

- ١- ظهر مصطلح الجيوبولتيك لأول مرة على يد العالم السويدي ١٨٩٩م
(راتزل - ماكيندر - ارسطو - رودلف كوين)
- ٢- اكبر القارات بها دول حبيسة هي قارة
(افريقيا - اوربا - اسيا - امريكا الجنوبية)
- ٣- يطلق على الثورة الصناعية الثالثة اسم
(الثورة العلمية - الثورة التكنولوجية - الثورة المعلوماتية - الثورة الزراعية)
- ٤- توفر البنية الاساسية من المقومات لقيام التكتل
(السياسية - العسكرية - الاقتصادية - الجغرافية)

(ب) دلي جغرافيا على صحة العبارات الاتية

- ١- هناك اختلاف وتشابه بين الدول والامة ؟
- ٢- الطابع السهلي له أثار ايجابية على الدولة ؟
- ٣- تمارس الدولة سيادتها كاملة على المياه الاقليمية ؟
- ٤- توجد العديد من الاجراءات لتحقيق التكامل الاقتصادي بين الدول ؟
- ٥- قيام النظام الدولي العالمي الجديد على عدة اسس ؟



2017

الجغرافيا السياسية

100
اسئلة

(ج) حدد على خريطة العالم السياسية موقع المدن الاتية

(القاهرة – برازيليا – باريس – طوكيو)

ثم صنف هذه العواصم الى اشكالها المختلفة

السؤال الثانى : (أ) ما العلاقة بين

١- الجغرافيا السياسية – علم التاريخ ؟

٢- الموارد الصناعية وقوة الدولة السياسية ؟

(ب) بم تفسر

١- اهمية الموقع البحرى للدولة

٢- ظهور اهمية الرصيف القارى

٣- يعد المجلس الوزارى الجهاز التنفيذى لمجلس التعاون لدول الخليج العربى

(ج) قارن بين

١- اسهامات ارسطو – اراء الفرد ماهان فى الجغرافيا السياسية

٢- البرلمان الاوروبى – المجلس الاعلى لدول الخليج العربى

السؤال الثالث : (أ) وضح كيف يتم تقسيم الدوائر الانتخابية مع التطبيق على بلدك مصر

(ب) ما النتائج المترتبة على

١- التنوع المناخى بالنسبة لقوة الدولة

٢- الاغراءات التى تقدمها بعض الدول المتقدمة امام العلماء

(ج) امامك خريطة صماء لافريقيا اكتب ما تدل عليه الارقام على الخريطة



١- خط طول

٢- مضيق

٣- دولة ذات شكل مندمج ذو بروز

٤- المحيط

السؤال الرابع : (أ) ماذا يحدث اذا

١- كانت الاقلية مركزة جغرافيا فى مكان ما فى الدولة

٢- لم توجد قوة عسكرية لدى اعضاء التكتل الاقتصادى

(ب) ما المقصود بالمفاهيم الاتية

التكتلات الاقتصادية النظام السياسى المياه التكميلية



2017

الجغرافيا السياسية

100
اسبرطة

اجابة نموذج (٥) كتاب الوزارة

اجابة السؤال الاول (أ)

- ١- رودلف كيلين
- ٢- افريقيا
- ٣- الثورة المعلوماتية
- ٤- الاقتصادية

اجابة السؤال (ب) دتل جغرافيا سبق الاجابة عليه فى النماذج السابقة .

ج ١ (ج) اجب بنفسك على الخريطة

- | | |
|--------------------------------------|-------------------------|
| القاهرة : عاصمة طبيعية دائمة تاريخية | برازيليا : عاصمة صناعية |
| باريس : عاصمة طبيعية دائمة | طوكيو : عاصمة مستحدثة |

اجابة السؤال الثانى (أ) ما العلاقة بين .

١- يتكون علم التاريخ من ٣ أبعاد (الانسان - الزمان - المكان)

تتكون الجغرافيا السياسية من بعدين (الارض - الانسان)

يمد التاريخ الجغرافيا السياسية بما تحتاجه من مجريات الاحداث التاريخية ولا يمكن فهم الخصائص السياسية للبيئة فى الوقت الحاضر الا فى ضوء الماضى

٢- تعتبر الصناعة ركيزة اساسية لاقتصاد اى دولة حيث اصبح مصطلح الدول الصناعية مرادفا للدولة المتقدمة والدول الغنية فالدول الكبرى العالمية هى صناعية والدول غير الصناعية تتميز بضعف اقتصادها

لا يمكن لاي سياسة سواء دفاعية او هجومية ان يكون لها تأثير اذا لم تساندها قدرة على تصنيع الالات الحربية

الصناعات الاستراتيجية تعطى الدولة اهمية خاصة مثل صناعة صهر المعادن والصناعات الهندسية والكيمياوية

ج ٢ (ب) بم تفسر

١- وسيلة اتصال الدولة بالعالم الخارجى دون عوائق او تحكم دولة اخرى - زيادة احتكاك الدولة حضاريا بغيرها

من الدول - تمتعها بالثروات البحرية المختلفة الموجودة فى مياها الاقليمية

زيادة دخل الدولة الناتج عن السياحة الشاطئية

٢- تحديد المياه الاقليمية ضمن للدول حقوقا مختلفة منها ما هو اقتصادى أو عسكرى بعد اكتشاف العديد من الثروات المدفونة فى

قاع المسطحات المائية

٣- يتكون من وزراء خارجية الدول الاعضاء ومن اختصاصاته اقتراح السياسات ووضع التوصيات الهادفة لها

العمل على تنسيق وتشجيع الانشطة القائمة بين الدول الاعضاء - تعيين الامناء والمساعدين ٢ سنوات قابلة للتجديد

- اجب بنفسك على باقى النموذج ..

أبداعات الصفوة فى الواحة والصالون

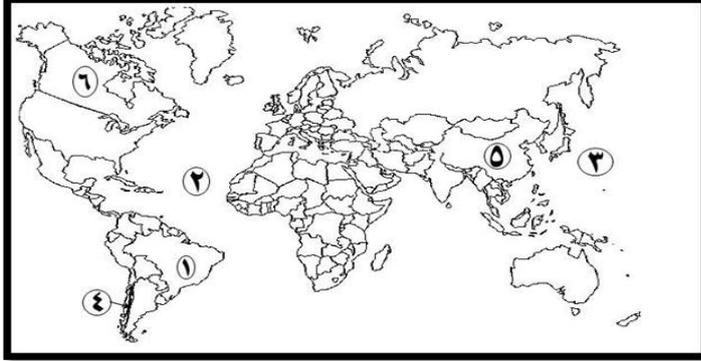


2017

الجغرافيا السياسية

100
اسبرطة

امتحان (1)



السؤال الأول:

(أ) أمامك خريطة للعالم، اكتب ما تدل عليه الأرقام :-

- ١- دولة قوة اقتصادية بأمريكا الجنوبية.....
- ٢- المحيط.....
- ٣- المحيط.....
- ٤- دولة مستطيلة الشكل.....
- ٥- دولة عظمى.....

(ب) اذكر:

١- مراحل تكوين التكتلات الاقتصادية؟

٢- أهداف النظام العالمي الجديد؟

(ج) ما المقصود بكل من.....؟

١- الأقليات. ٢- القوة الديموغرافية للدولة.

السؤال الثاني:

(أ) ما الفرق بين.....؟

١- المياه المحايدة، والمياه التكميلية. ٢- الأنهار المحلية، والأنهار الدولية.

(ب) وضح رأيك في :-

١- كيف يمكن إنهاء أزمة الطاقة حالياً.

٢- كيفية الاستفادة من إيجابيات العولمة وتجنب سلبياتها.

(ج) ضع علامة (√) أمام العبارة الصحيحة، وعلامة (X) أمام العبارة غير الصحيحة ومعنك السبب :-

١- منظمة الأمم المتحدة لها دور فعال في حل بعض المشكلات الدولية. ()

٢- اتجه زعماء حلف شمال الأطلسي إلى إعادة النظر في استراتيجية الحلف. ()

٣- يُعد سقوط الاتحاد السوفيتي جرس إنذار للدول النامية. ()

٤- التقدم العلمي لم يؤثر في تقليل الأثر السلبي للمناخ على الدولة. ()

السؤال الثالث: (أ) ما النتائج المترتبة على.....؟

١- استخدام نظم الاستشعار عن بُعد والخرائط الإلكترونية في الجغرافيا السياسية.

٢- نشوب الحربين العالميتين الأولى والثانية بالنسبة للعلاقات الدولية.

٣- إعلان جورباتشوف استقالته من الاتحاد السوفيتي.

(ب) اختر الإجابة الصحيحة مما بين القوسين:

١- فقد العالم التوازن في القوى عقب.....

(تكون حلف الناتو - تكون حلف وارسو - انهيار الاتحاد السوفيتي - تكون الاتحاد الأوروبي)

٢. أكثر القارات بها دول حبيسة.....

(آسيا - إفريقيا - أوروبا - أمريكا الجنوبية)



2017

الجغرافيا السياسية

100
اسبرطة

(ج) بم تفسر.....؟

- ١ - مخالفة اليابان لمبدأ الحماية والدفاع فى اختيار عاصمتها المستحدثة.
- ٢ - تعد المقومات العسكرية من مقومات نجاح التكتلات الاقتصادية.
- ٣ - أهمية الرصيف القارى لبعض دول العالم.

السؤال الرابع:

٤. (أ) "يُعد حجم سكان الدولة من المقومات البشرية ومقياس لقوتها ووزنها السياسى إذا توافرت لها المقومات الأخرى". من خلال دراستك

وضح:

١. مميزات وسلبيات الحجم الكبير لسكان الدولة.
٢. المقومات الطبيعية لقوة الدولة.
٣. الجهود التى تبذلها الدول للحفاظ على موارد الثروة الموجودة عند الحدود.

(ب) ما العلاقة بين.....؟

١- حجم السكان فى الصين، والعلاقات الدولية.

(ج) قارن بين:

- ١ - التكتلات الاقتصادية، والأحلاف العسكرية من حيث:
* الأهداف. * المفهوم



2017

الجغرافيا السياسية

100
اسبرطة

امتحان (٢)

السؤال الأول:

١- (أ) اي العبارات الآتية صحيحة، وأيها خطأ.....؟ ولماذا؟

١- عقد الملك رمسيس الثالث معاهدة مع ملك الحيثيين عام ١٢٧٨ ق.م.

٢- ظهر مصطلح الجيوبولتيك لأول مرة على يد العالم الجغرافي هوسهوفر.

٣- تعد الحماية والأمن الوظيفة الأكثر أهمية للحدود السياسية.

٤- تعد العاصمة ضابط إيقاع لكل أجزاء الدولة.

(ب) بم تفسر.....؟

٢- فشل وانهيار منظمة عصبة الامم؟.

٣- يُعد المجلس الوزاري الجهاز التنفيذي لمجلس التعاون لدول الخليج العربي.

(ج) أمامك خريطة صماء لإفريقيا، اكتب ما تدل عليه الأرقام:

١- مضيق.....

٢- بحيرة.....

٣- ممر مائي.....

٤- دولة حبيسة.....

السؤال الثاني:

(أ) = تُعد الحدود السياسية ظاهرة بشرية، لأن الإنسان هو الذي يقوم بتخطيطها

تبعاً لمصالحه الاقتصادية والعسكرية والسياسية =. في ضوء هذه العبارة أجب عن الأسئلة الآتية:

١- ما الفرق بين الحدود السياسية، والتخوم؟

٢- لماذا تُعد مرحلة التعريف والتخطيط من أهم مراحل تخطيط الحدود السياسية؟

(ب) ما العلاقة بين.....؟

١- العلاقات الدولية، والثورة الصناعية.

٢- اللغة، وقوة الدولة السياسية.

(ج) ما النتائج المترتبة على.....؟

١- إسهامات فردريك راتزل في الجغرافيا السياسية.

السؤال الثالث:

(أ) ما المقصود بالمصطلحات الجغرافية الآتية.....؟

١- الأحلاف العسكرية.

٢- الدولة الكونفدرالية.

٣- المياه المحايدة.



صالتون الشرقاوى



2017

الجغرافيا السياسية

100
اسبرطة

(ج) أمامك خريطة صماء لمصر، انقلها في كراسة إجابتك ثم وضع عليها:



- ١- دائرة عرض ٢٢° شمالاً
- ٢- خليج العقبة.
- ٣- خط طول ٢٥° شرقاً.
- ٤- البحر المتوسط.
- ٥- قناة السويس.

السؤال الرابع

(أ) ماذا يحدث إذا.....؟

- ١- لم يتم ترسيم الحدود السياسية وتخطيطها بين الدول.
- ٢- كانت الأقلية مركزاً جغرافياً في مكان ما في الدولة.
- ٣- تعاون العالم من أجل مواجهة المشكلات الاقتصادية.

(ب) اختر الإجابة الصحيحة مما بين القوسين:

- ١- من أمثلة الحدود السياسية الجبلية التي تفصل بين فرنسا وإسبانيا جبال.....
(البرانس - الألب - الإنديز - أطلس)

- ٢- يُعد..... من أهم أساتذة الجيوبولتيك وهو الذي كتب عن القوة البحرية.
(راتزل - أرسطو - ألفرد ماهان - رودلف كيلين)

- ٣- من مجالات الجغرافيا السياسية قديماً.....

(دراسة العلاقات السياسية بين الدول - التحليل السياسي للقوة - الدولة - سياسة النظام العالمي)

(ج) ما الفرق بين.....؟

- ١- الحدود الهندسية، والحدود الإثنوغرافية.
- ٢- الجغرافيا السياسية، والجيوبولتيك.



2017

الجغرافيا السياسية

100
اسبرطة

امتحان (٣)

السؤال الأول:

(أ) دلل جغرافياً على صحة أو خطأ العبارات الآتية:

- ١- قوة الدولة في المجال العسكري تلعب دوراً مؤثراً في علاقاتها الدولية.
- ٢- الحدود السياسية على الجبال تأخذ عدة أشكال مختلفة.

(ب) تأثرت خريطة العالم السياسية في السنوات العشر الأخيرة من القرن العشرين بحدث عالمي تمثل في سقوط الاتحاد السوفيتي

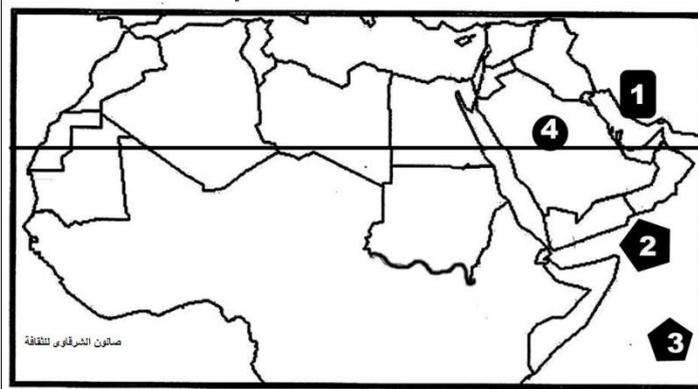
وتفتيته إلى دول. في ضوء هذه العبارة وضح:

- ١- المقصود بالنظام الدولي العالمي الجديد.
- ٢- خصائص النظام الدولي العالمي الجديد.

(ج) أمامك خريطة صماء للوطن العربي،

اكتب ما تدل عليه الأرقام:

- ١- خليج.....
- ٢- المحيط.....
- ٣- البحر.....
- ٤- دائرة عرض.....



السؤال الثاني:

(أ) بم تفسر.....؟

- ١- تُعد المقومات العسكرية من مقومات نجاح واستمرار التكتل الاقتصادي.
- ٢- انهيار حلف وارسو.
- ٣- يُعد أرسطو أشهر من كتب في الجغرافيا السياسية.
- ٤- حدوث مشكلة كشمير.

(ب) اكتب المصطلح الجغرافي الذي تدل عليه كل من العبارات الآتية:

- ١- منطقة تشكل أهمية وثقلاً اقتصادياً أو سكانياً أو ثقافياً في الدولة.
- ٢- العواصم التي ظلت لقرون عدة المركز الاقتصادي والثقافي الرئيسي في الدولة.
- ٣- حدود سياسية نشأت بعد نشأة المظاهر الحضارية وتفصل بين مجموعات لغوية.
- ٤- نطاق من المياه البحرية تحدد حافته الخارجية من جهة البحر الحد السياسي البحري للدولة.

(ج) ماذا يحدث إذا.....؟

- ١- تواجد حجم سكاني مناسب في الدول التي يضمها التكتل الاقتصادي.
- ٢- كان هناك عدم ثقة في إجراءات العملية الانتخابية.
- ٣- استطاعت الدولة أن تحقق اكتفاءً ذاتياً من الغذاء.



2017

الجغرافيا السياسية

100
اسئلة

السؤال الثالث:

(أ) ما النتائج المترتبة على.....؟

- ١ - تصفية الاستعمار لمستعمراته عند نشأة الحدود السياسية.
- ٢ - تأثير الحرب العالمية الأولى والثانية على خريطة العالم السياسية.
- ٣ - التقدم العلمي التكنولوجي وتأثيره على مناخ الدولة.

(ب) ما أوجه الشبه والاختلاف بين.....؟

١ - الدولة، والأمة.

(ج) أماكك خريطة صماء لموضوع عليها ما يلي:

- ١ - اسم الدولة المجاورة لمصر جنوباً.
- ٢ - خليج العقبة.
- ٣ - حدين هندسيين.
- ٤ - حدين طبيعيين.



السؤال الرابع:

(أ) لقد شهدت خريطة العالم السياسية بعض المشكلات الحدودية التي أوجدها

الاستعمار.

في ضوء هذه العبارة أجب عما يأتي:

- ١ - ما المقصود بالمشكلة السياسية؟
- (ب) ما العلاقة بين.....؟
- ١ - التنظيم الحكومي، وقوة الدولة.
- (ج) ما النتائج المترتبة على.....؟
- ١ - ترسيم الحدود السياسية في إقليم السافانا الإفريقية بين دول الإقليم.
- ٢ - حصار الاتحاد السوفيتي السابق لبرلين عام ١٩٤٨م.



2017

الجغرافيا السياسية

100
اسبرطة

امتحان (٤)

السؤال الأول:

- ١- (أ) اختر الإجابة الصحيحة مما بين القوسين:
- ١- الحد السياسي بين مصر وليبيا حد..... في معظمه.
(فلكى - جبلى - بحيرى - حضارى)
- ٢- الحدود السياسية بين مصر والسودان تتماشى مع دائرة عرض..... شمالاً.
(٢٧° - ٢٥° - ٢٣° - ٢٢°)
- ٣- من الدول البحرية المجزأة التى تفصل المياه بين جزرها، دولة.....
(اليابان - روسيا - بلجيكا - أفغانستان)
- ٤- يعتبر..... قمة أجهزة الاتحاد الأوروبى، يتكون من رؤساء الدول والحكومات التى يتشكل منها الاتحاد الأوروبى.
(البرلمان الأوروبى - المجلس الأوروبى - المفوضية الأوروبىة - مجلس الاتحاد الأوروبى)
- (ب) بم تفسر.....؟
- ١- أهمية الحكومة وعلى رأسها الحاكم بالنسبة للدولة.
- ٢- عدم صلاحية الأنهار كحدود سياسية أحياناً.
- ٣- أهمية المقومات البشرية والتكنولوجية فى قيام التكتلات الاقتصادية.
- (ج) أمامك خريطة للعالم، وضع ما تدل عليه الأرقام:



- ١- جبال تفصل بين الهند والصين.....
- ٢- نهر يفصل بين الولايات المتحدة والمكسيك.....
- ٣- المحيط.....
- ٤- بحيرة.....
- ٥- دولة حبيسة.....
- ٦- دولة بحرية مجزأة.....

السؤال الثانى:-

- (أ) دلل جغرافياً على صحة العبارات الآتية:
- ١- تتعدد وظائف الحدود السياسية فى العالم.
- ٢- تدعى بعض الدول سيادتها على المياه المحايدة.
- ٣- لحلف شمال الأطلسى جهود فى حفظ السلام العالمى.



2017

الجغرافيا السياسية

100
اسبرطة

(ب) قارن بين:

- ١- إسهامات أرسطو، وابن خلدون في مجال الجغرافيا السياسية.
 - ٢- المجلس الأوروبي، والمجلس الأعلى لمجلس التعاون لدول الخليج العربي.
 - ٣- خصائص النظام الرئاسي، وخصائص النظام البرلماني.
- (ج) ما المقصود بالمصطلحات الجغرافية الآتية.....؟
١. الهجرة غير الشرعية.
 ٢. العواصم القديمة.
 ٣. النظام الانتخابي.

السؤال الثالث:

٢- (أ) التكتلات الاقتصادية وسيلة تلجأ إليها دول معينة ضمن حيز مكاني، لتحقيق أهداف محددة. في ضوء هذه العبارة وضح:

- ١- إجراءات تحقيق التكامل الاقتصادي.
- ٢- العلاقة بين مجلس الاتحاد الأوروبي والبرلمان الأوروبي.
- ٣- أسباب نشأة حلف شمال الأطلسي (الناتو).

السؤال الرابع:

٤- (أ) ماذا يحدث إذا.....؟

- ١- كانت الأقلية مركزة جغرافياً في مكان ما في الدولة.
 - ٢- لم يوجد تماثل بين أنظمة الدول السياسية المكونة للتكتل الاقتصادي.
- (ب) أمامك مجموعة من أنواع المناطق المائية المختلفة، انسخ كل منطقة مما يأتي إلى المنطقة المائية المناسبة لها:

١- نطاق من المياه البحرية تحدد حافته الخارجية من جهة البحر الحد السياسي البحري للدولة وتمارس الدولة سيادتها كاملة عليه مثل ممارستها على اليابس.

٢- تمارس الدولة في هذه المياه سلطات جمركية وإجراءات خاصة بالرقابة والإشراف لتحقيق الأمن والسلامة.

٣- تضم كل الأشكال المائية المتصلة بالبحر وتقع فوق يابس الدولة وتشمل البحيرات الساحلية ومصبات الأنهار.

٤- منطقة تدعى بعض الدول سيادتها عليها وتمنع الدولة ممارسة العمليات العسكرية الأجنبية فيها.

٥- مناطق بحرية مفتوحة للجميع بدون قيود والتي لا تدعى دولة ملكيتها أي مشاع للبشرية.

٦- امتداد لليابس تحت مياه البحر ويمتد من خط الساحل حتى عمق ١٠٠ قامة

(أ)

المياه التكميلية أو الملاصقة

(ب)

المياه الإقليمية

(ج)

المياه الداخلية

(د)

أعلى البحار (المياه الدولية)

(هـ)

الرصيف القاري

(و)

المياه المحاذية



2017

الجغرافيا السياسية

100
اسبرطة

امتحان (٥)

السؤال الأول:

(أ) أي العبارات الآتية صحيح، وأيها خطأ.....؟ مع ذكر السبب:

- ١- تتشابه الدول البحرية من حيث إشرافها على المسطحات المائية.
- ٢- يتم اختيار مدينة ما عاصمة للدولة بناءً على عدة عوامل.
- ٣- اعتمد النظام الدولي الجديد على مبدأ المشروعية الدولية.

(ب) ما النتائج المترتبة على.....؟

- ١- التكامل الذي تسعى إليه التكتلات الاقتصادية.
 - ٢- زيادة عدد السكان في قارة أوروبا وتأثيرها على حدود القارة.
 - ٣- توزيع حجم الثروة على القطاعات الاقتصادية المختلفة.
- (ج) أمامك خريطة صماء للوطن العربي، اكتب ما تدل عليه الأرقام:

١- مدينة مقر مجلس التعاون لدول

الخليج العربي.....

٢- دائرة عرض.....

٣- البحر.....

٤- المحيط.....

٥- دولة.....

٦- خليج.....

السؤال الثاني:

(أ) بم تفسر.....؟

- ١- فشل وانهيار عصبة الأمم.
- ٢- نشأة الحدود السياسية الخطية بين الدول.
- ٣- عدم صلاحية الأنهار كحدود سياسية أحياناً.

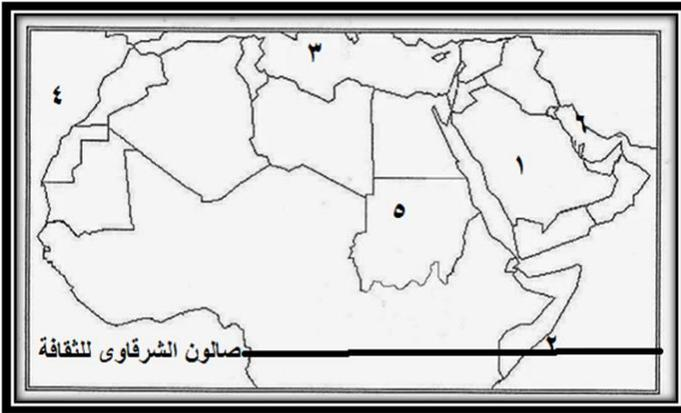
(ب) ما المقصود بالمصطلحات الجغرافية الآتية.....؟

١- الأقليات.

٢- الأحلاف العسكرية.

(ج) ما العلاقة بين.....؟

- ١- الهجرة الداخلية في الدولة، والهجرة الإجبارية.
- ٢- زيادة السكان، وحرقة الرعى.





2017

الجغرافيا السياسية

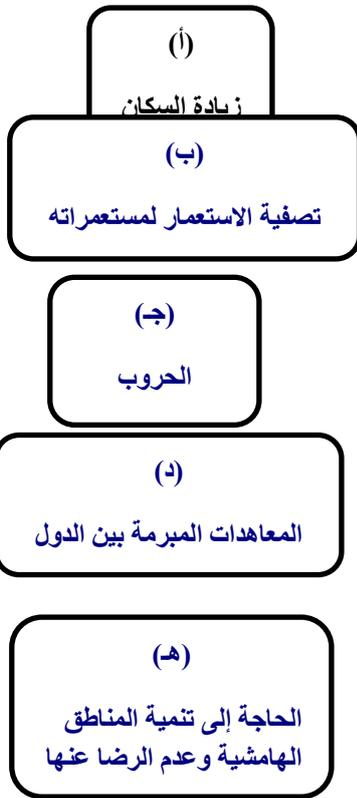
100
اسبرطة

السؤال الثالث :

- ٢- (أ) شهدت خريطة العالم السياسية تغيرات سريعة في السنوات العشر الأخيرة من القرن العشرين. في ضوء هذه العبارة وضح:
- ١- إلى أي مدى تنطبق العبارة السابقة على خريطة العالم السياسية الآن.
- ٢- دلت جغرافياً على صحة هذه العبارة: "حدوث تغيرات تؤثر على مستقبل خريطة العالم السياسية".
- ٣- ما الفرق بين معاهدة باريس ١٨٥٦م، واتفاقية برشلونة ١٩٢١م الخاصة بالأنهار الدولية.
- (ب) ما الفرق بين.....؟
- ١- المفوضية الأوروبية في الاتحاد الأوروبي، والأمانة العامة لمجلس التعاون بدول الخليج العربي.
- ٢- المياه الإقليمية، والمياه التكميلية.
- ٤- (أ) أمامك مجموعة من العوامل والمناطق التي ظهرت ونشأت حدودها السياسية بسبب تأثير عدة عوامل، انسب كل منطقة إلى أسباب نشأتها

ولماذا؟

- ١- المستعمرات الفرنسية والإنجليزية والإيطالية في إفريقيا.
- ٢- من أمثلتها ما حدث بقارة أوروبا حيث كانت الجبال والغابات بمثابة تخوم فاصلة وبإزالة الغابات انكشفت الأرض.
- ٣- قيام بعض الدول باكتشاف واستغلال مواردها الاقتصادية في المناطق الصحراوية.
- ٤- ظهرت هذه الحدود السياسية خشية طغيان دولة قوية على جاريتها الضعيفة.
- ٥- مثال ذلك حدود الغالب والمغلوب وحدود الهدنة التي أصبحت بمثابة حدود سياسية.
- (ب) دلت جغرافياً على صحة أو خطأ العبارات الآتية:



- ١- تتميز الدولة الفيدرالية بعدة خصائص.
- ٢- الطابع السهلي للدولة له آثار إيجابية.
- ٣- قوة الدولة في المجال العسكري تلعب دوراً مؤثراً في العلاقات الدولية.
- ٤- تتعدد وظائف الحدود السياسية في العالم.
- (ج) تحظى الجغرافيا السياسية باهتمام كبير في الوقت الحاضر لأهميتها المختلفة.

في ضوء هذه العبارة وضح:

- ١- من وجهة نظرك هل كان للعلماء المسلمين دور في مجال الجغرافيا السياسية.
- ٢- أوجه الشبه والاختلاف بين الدولة، والأمة.



2017

الجغرافيا السياسية

100
اسبرطة

السؤال الأول

امتحان (6)

١- (أ) أكمل العبارات الآتية:

١- ظهر مصطلح الجيوبولتيك لأول مرة على يد..... العالم السويدي ١٨٩٩م.

٢- أكبر القارات بها دول حبيسة هي قارة..... وتليها قارة.....

(ب) دلل جغرافياً على صحة العبارات الآتية:

١- هناك اختلاف وتشابه بين الدولة والأمة.

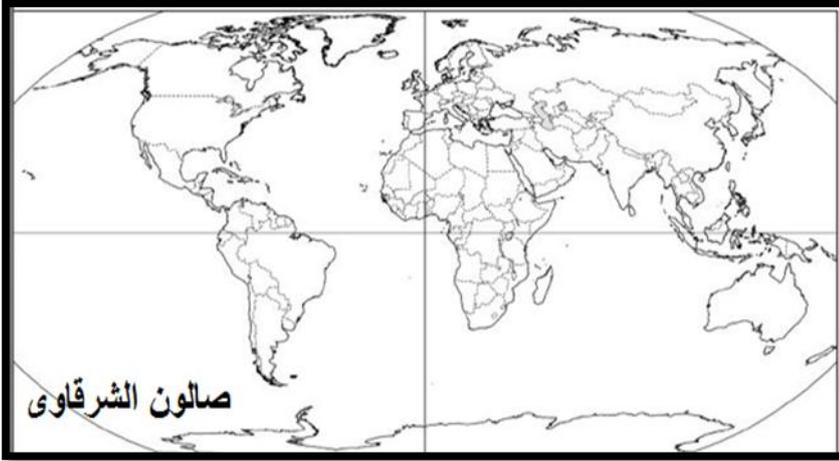
٢- الطابع السهلي له آثار إيجابية على الدولة.

٣- تمارس الدولة سيادتها كاملة على المياه الإقليمية.

٤- توجد العديد من الإجراءات لتحقيق التكامل الاقتصادي بين الدول.

٥- قيام النظام الدولي العالمي الجديد على عدة أسس.

(ج) وضح على خريطة العالمة السياسية موقع العواصم الآتية، ثم صنفها وفقاً للمعيار الذي يناسبها:



١- القاهرة.

٢- لندن.

٣- باريس.

٤- طوكيو.

٥- كانبرا.

السؤال الثاني

(أ) ما العلاقة بين.....؟

١- الموارد الصناعية، وقوة الدولة السياسية.

(ب) بم تفسر.....؟

١- أهمية الموقع البحري للدولة.

٢- ظهور أهمية الرصيف القارى.

٣- يعد المجلس الوزارى الجهاز التنفيذى لمجلس التعاون لدول الخليج العربى.

أبداعات الصفوة فى الواحة والصالون



2017

الجغرافيا السياسية

100
اسبرطة

(ج) قارن بين:

١- البرلمان الأوروبي، والمجلس الأعلى لدول التعاون لدول الخليج العربي.

السؤال الثالث:

(أ) وضح كيف يتم تقسيم الدوائر الانتخابية.

(ب) ما النتائج المترتبة على.....؟

١- إحاطة دولة بدولة أخرى من جميع الجهات.

٢- التنوع المناخي للدولة سياسياً.

(ج) أمامك خريطة صماء لإفريقيا، اكتب ما تدل عليه الأرقام:



١- خط طول.....

٢- مضيق.....

٣- دولة ذات شكل مندمج ذو بروز.....

٤- المحيط.....

السؤال الرابع:

(أ) يتكون نظام الانتخاب فى الأساس من مجموعة من المكونات والمقومات.

فى ضوء هذه العبارة وضح:

١- دلل جغرافياً على صحة هذه العبارة: " يتميز النظام البرلمانى بعدة سمات وخصائص".

(ب) ماذا يحدث إذا.....؟

١- كانت الأقلية مركزة جغرافياً فى مكان ما فى الدولة.

٢- لم توجد قوة عسكرية لدى أعضاء التكتل الاقتصادى.

(ج) ما المقصود بالمصطلحات الآتية.....؟

١- التكتلات الاقتصادية.

٢- النظام السياسى.

٣- قلب الدولة.

٤- المياه التكميلية.



2017

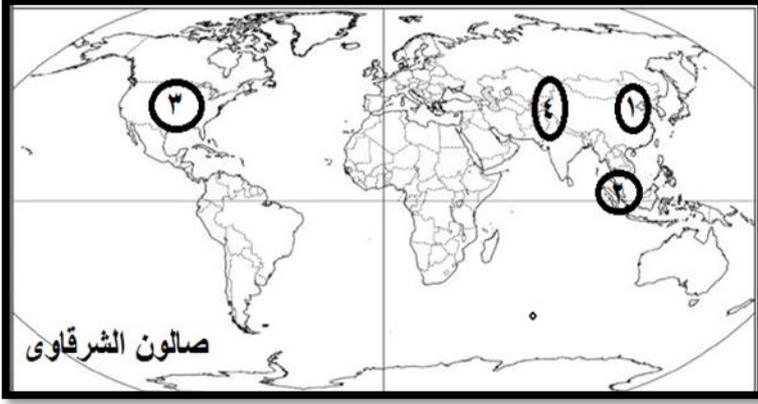
الجغرافيا السياسية

100 اسبرطة

امتحان (٧)

السؤال الأول:

(أ) أمامك خريطة صماء للعالم، اكتب ما تدل عليه الأرقام:



١- دولة وحدوية ضخمة المساحة.....

٢- مضيق.....

٣- دولة ذات نظام سياسى رئاسى....

٤- مشكلة حدودية.....

(ب) اختر الإجابة الصحيحة مما بين القوسين:

١ - تسير الحدود السياسية بين فرنسا واسبانيا مع جبال.....
(الألب - القوقاز - البرانس - الأورال)

٢ - جاء الميلاد الحقيقى للجغرافيا السياسية على يد العالم.....
(ابن خلدون - ألفرد ماهان - فردريك راتزل - ماكيندر)

٣ - ظهرت التكتلات الاقتصادية فى صورة مشروعات قدمتها الولايات المتحدة للدول الأوروبية ودول.....
(شرق آسيا - شمال أفريقيا - أمريكا اللاتينية - الشرق الأوسط)

(ج) ما العلاقة بين...؟

١ - حجم السكان فى الصين، والعلاقات الدولية.

السؤال الثانى:

(أ) ضع علامة (✓) أمام العبارة الصحيحة، وعلامة (X) أمام العبارة غير الصحيحة:

١ - المياه الدولية مشاع لدول العالم. ()

٢ - للجغرافيا السياسية أهمية بالنسبة لسياسيين والعسكريين. ()

(ج) قارن بين كل من:

١ - المجلس الأوروبى، والبرلمان الأوروبى.

٢ - الجغرافيا السياسية، والجيوبولتيك.



2017

الجغرافيا السياسية

100
اسبرطة

السؤال الثالث :

(أ) الدولة إحدى الظواهر السياسية على خريطة العالم ومحور دراسة الجغرافيا السياسية.

فى ضوء هذه العبارة أجب :

١- ما المقصود بمفهوم الدولة؟ وما أهم أركانها؟

٢- ما أهم الصفات المشتركة لسكان الأمة؟

(ب) ما النتائج المترتبة على.....؟

١- تصفية الاستعمار لمستعمراته منذ الحرب العالمية الثانية.

(ج) ما المقصود بكل من.....؟

١- العولمة.

٢- النظام السياسى فى صورته التنظيمية.

٣- القوة الديموغرافية.

٤- الأنهار الدولية.

السؤال الرابع

(أ) أمامك خريطة صماء لإفريقيا، حدد عليها ما يلى:

١- مضيق باب المندب.

٢- دولة محتواة.

٣- بحيرة فيكتوريا.

٤- دولة حبيسة.

٥- دولة مندمج ذات بروز

٦- خط الطول الرئيسى.

٧- دائرة الاستواء.

(ب) دلل على صحة العبارات الآتية:

١- للهجرة السكانية آثار ايجابية وأخرى سلبية على الدول المرسله والدول المستقبلة للمهاجرين.

٢- ساعد النظام العالى الدولى الجديد على سيطرة الدول الرأسمالية الكبرى على موارد دول العالم.





2017

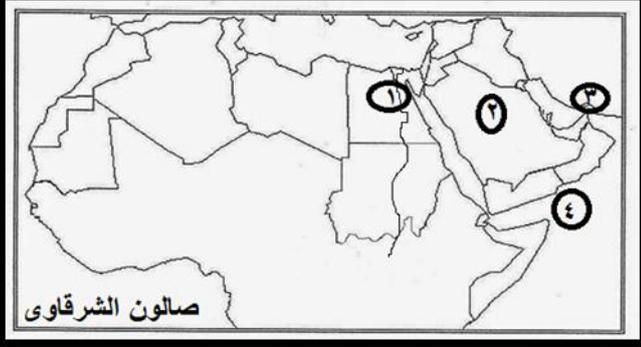
الجغرافيا السياسية

100
اسبرطة

امتحان (١)

السؤال الأول

١- (أ) أمامك خريطة صماء للوطن العربي، اكتب ما تدل عليه الأرقام :



صالون الشرقاوى

(١) نهر دولى

(٢) مقر مجلس التعاون لدول الخليج

(٣) مضيق

(٤) مسطح مائى

(ب) قارن بين:

(١) الدولة الفيدرالية و الدولة الكونفدرالية من حيث الخصائص مع ذكر الأمثلة.

(ج) ما النتائج المترتبة على ..؟

١- التقدم العلمى و التكنولوجى و تأثيره على مناخ الدولة.

٢- وجود نسبة كبيرة من البطالة بين السكان.

=====

السؤال الثانى

(أ) اختر الإجابة الصحيحة مما بين القوسين:

١- أحد الأجهزة التابعة للأمم المتحدة و يهدف إلى تطوير التعاون الدولى

(مركز التجارة الدولى - البنك الدولى للإنشاء و التعمير - منظمة الفاو - صندوق النقد الدولى)

٢- تعد دولة آخر الدول الأوروبية التى انضمت الى الاتحاد الأوروبى حتى عام ٢٠١٣م.

(صربيا - يوغسلافيا - كرواتيا - روسيا)

٣- أعلنت دولة حل حلف وارسو رسمياً.

(روسيا - ألمانيا الشرقية - رومانيا - المجر)

٤- رسمت بعض الحدود البحرية وفقاً لاتفاقيات محددة كما هو الحال فى بحيرة

(ايرى - إنتاريو - هورن - فيكتوريا)

(ب) كان للاستعمار أيدى أثرت سلباً على خريطة الوطن العربى السياسية.

فى ضوء هذه العبارة أجب:

(١) ما المقصود ب : المشكلة السياسية؟

(٢) ما علاقة الاستعمار بمشكلة سبتة و مليلة؟

(٣) وضح أهم التغيرات التى تعرضت لها خريطة العالم فى نهاية القرن العشرين.

(ج) ما الفرق بين ..؟

(١) العاصمة ، وقلب الدولة.



2017

الجغرافيا السياسية

100
اسبرطة

السؤال الثالث

(أ) اذكر:

١) شروط كوبنهاجن للانضمام للاتحاد الأوروبي.

(ب) بم تفسر ..؟

٣) صعوبة هزيمة واحتلال الدول ذات الحجم الكبير من السكان.

٤) النزاع على الأنهار الدولية.

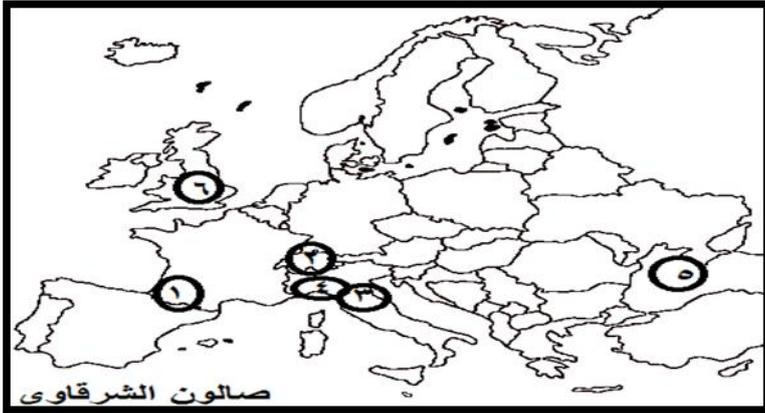
(ج) ما العلاقة بين ..؟

١) المساحة الكبيرة للدولة وقوة الدولة.

٢) المقومات العسكرية وقيام التكتلات الاقتصادية.

السؤال الرابع

(أ) أمامك خريطة لقارة أوروبا اكتب ما تدل عليه الأرقام:



١- حد سياسى طبيعى

٢- دولة متعددة اللغات

٣- دولة ذات شكل مستطيل

٤- دولة قزمية فى عدد سكانها

٥- البحر

٦- دولة بحرية مجزأة

(ب) أثبت بالأدلة صحة العبارات الآتية:

١- موارد الطاقة من أهم الموارد التى لعبت دوراً بارزاً فى الصراعات الدولية.

٢- وظيفة الحد المائى لا تقل أهمية وخطورة بالنسبة للدول عن حدها البرى.

٣- تشعبت العلاقات الدولية بين دول العالم فى الوقت الحالى.

٤- الكثير من عناصر الأمة ليس ضرورى للدولة.

(ج) ما المقصود بكل من ..؟

١- العلاقات الدولية.

٢- الجغرافيا السياسية.



2017

الجغرافيا السياسية

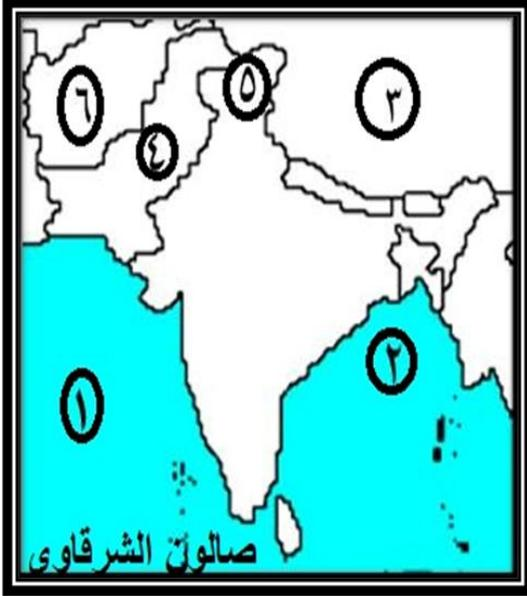
100
اسبرطة

امتحان (٩)

السؤال الأول

(أ) دل على صحة أو خطأ العبارات الآتية:

- ١- تم تهجير أهالي النوبة بسبب دوافع قومية.
- ٢- توجد قاعدة واحدة لتحديد المياه الإقليمية تلتزم بها كل دول العالم.
- ٣- يؤثر الموقع الاستراتيجي للدولة في وزنها السياسي بين الدول.

(ب) أمامك خريطة للهند، اكتب ما تدل عليه الأرقام:

- ١- مسطح مائى
- ٢- مسطح مائى
- ٣- دولة
- ٤- دولة
- ٥- مشكلة سياسية حدودية
- ٦- دولة ذات شكل مندمج ذو بروز.....

السؤال الثانى

(أ) اختر الإجابة الصحيحة مما بين القوسين:

- ١- جامعة الدول العربية من المنظمات.....
- (العالمية - الإقليمية - الاقتصادية - العسكرية)
- ٢- من الدول التى تشرف على البحر بواجهة واحدة.....
- (السعودية - شيلي - فرنسا - المغرب)
- ٣- يتولى مسئولية الحكم فى النظام البرلمانى.....
- (رئيس الدولة - الملك - رئيس الوزراء - رئيس البرلمان)
- (ب) ما النتائج المترتبة على.....؟

- ١- إحاطة دولة بدولة أخرى من جميع الجهات.
- ٢- التطورات الحديثة التى طرأت على وسائل الحرب بالنسبة لوظيفة الحد الأمن للحدود السياسية.
- ٣- العولة وظهور الشركات متعددة الجنسيات.
- ٤- تفكك الاتحاد السوفيتى ويوغسلافيا (بالنسبة للأقليات).

(ج) ما الفرق بين.....؟

- ١- الدول البحرية، والدول الحبيسة مع ذكر الأمثلة.

السؤال الثالث

(أ) بم تفسر.....؟

- ١- تعد الدولة الكونفدرالية أقل أنواع الدول شيوعاً وأكثرها هشاشة.
- ٢- تعد التضاريس من العوامل المؤثرة فى قوة الدولة.
- ٣- فشل وانهيار عصبة الأمم.



2017

الجغرافيا السياسية

100
اسبرطة

(ج) ما العلاقة بين.....؟

- ١- الحبوب الغذائية، والأمن القومي للدولة.
- ٢- الخصائص الثقافية للدول، والتكتلات الاقتصادية.
- ٣- زيادة عدد السكان، وحرفة الرعى.
- ٤- مساحة الدولة، وقوتها.

السؤال الرابع

(أ) تعد الأحلاف العسكرية قديمة قدم التاريخ، فقد شهد العالم على مر العصور صوراً مختلفة منها،

في ضوء هذه العبارة وضح:

- ١- أهداف الاحلاف العسكرية.
- ٢- أهم نشاطات حلف شمال الأطلسي في حفظ السلام العالمي.
- ٣- الطرق التي اتبعها زعماء حلف الناتو لتطوير استراتيجية الحلف.

(ب) ما المقصود بكل من.....؟

- ١- المياه الإقليمية.
- ٢- الهجرة الدولية.
- ٣- الحرب.
- ٤- الدولة الكونفدرالية.

(ج) ماذا يحدث إذا.....؟

- ١- لم يتم ترسيم الحدود السياسية وتخطيطها بين الدول.
- ٢- تواجد حجم سكاني مناسب في الدول التي يضمها التكتل الاقتصادي.



2017

الجغرافيا السياسية

100
اسبرطة

امتحان (١٠)

السؤال الأول

(أ) اختر الإجابة الصحيحة مما بين القوسين:

- ١- ظهر مصطلح الجيوبولتيك لأول مرة على يد العالم السويدي.....
(فردريك راتزل - ألفرد ماهان - رودلف كيلين - هالفورد ماكيندر)
- ٢- يعتبر..... من مكونات المركب الاقصادى للدولة.
(الشكل - المساحة - التضاريس - الموارد المعدنية)
- ٣- اتخذ مجلس التعاون لدول الخليج العربى مدينة..... مقراً له.
(الرياض - أبوظبى - المنامة - الشارقة)
- ٤- اتجهت الدول لحل النزاعات الدولية بينها فى السلم عن طريق.....
(التحكيم - المساعى الحميدة - الوساطة - جميع ما سبق)

(ب) بم تفسر.....؟

- ١- حدوث الهجرة الإجبارية.
 - ٢- أهمية الموقع البحرى للدولة.
 - ٣- تعتبر الجبال بمثابة خطوط دفاعية.
- (ج) أمامك خريطة صماء لمصر، اكتب مدلول الأرقام الموضحة عليها:



- ١- اسم الدولة المجاورة لمصر جنوباً.....
- ٢- ممر مائى.....
- ٣- خليج.....
- ٤- خط طول.....

السؤال الثانى

(أ) تطالعنا وسائل الإعلام سواء المرئى أو المسموع من حين لآخر

بأن بعض الدول تعاني من مشكلات سياسية عديدة.

فى ضوء هذه العبارة وضح أسباب كل مما يأتى:

- ١- مشكلة كشمير.
- ٢- تمسك إسبانيا بالسيطرة على مدينة سبتة ومليلة.
- ٣- قيام بعض الدول القوية بتحديد مناطق لها فى وسط المحيط.

(ب) ما أوجه الشبه والاختلاف بين.....؟

- ١- الدولة ، والأمة.
- ٢- الجغرافيا السياسية، والجيوبولتيك.



2017

الجغرافيا السياسية

100
اسبرطة

(ج) ما المقصود بالمصطلحات الجغرافية الآتية.....؟

- ١- الدول الحبيسة.
- ٢- الرصيف القارى.
- ٣- الأحلاف العسكرية.

السؤال الثالث

(أ) دلل على صحة أو خطأ العبارات الآتية:

- ١- يؤدى المناخ المتطرف إلى الحد من فاعلية الأنشطة البشرية.
- ٢- تتعدد وظائف الحدود السياسية فى العالم.
- ٣- توجد العديد من الإجراءات لتحقيق التكامل الاقتصادى بين الدول.
- ٤- تمتلك الدول العربية سلاح اقتصادى يمكنها من تحقيق أهدافها السياسية.

(ب) ماذا يحدث إذا.....؟

- ١- تعاون العالم من أجل مواجهة المشكلات الاقتصادية.
- ٢- حاولت دولة ما تكوين قوة عسكرية دون أن يكون لديها موارد اقتصادية.

السؤال الرابع

(أ) ما النتائج المترتبة على.....؟

- ١- تطور وسائل النقل الجوى والأقمار الصناعية بالنسبة للجغرافيا السياسية.
- ٢- ارتفاع فئة صغار السن فى الدول النامية.
- ٣- التكامل الذى تسعى إليه التكتلات الاقتصادية.



2017

الجغرافيا السياسية

100
اسبرطة

امتحان (١١)

السؤال الأول

(أ) أمامك خريطة لجزء من قارة أمريكا الجنوبية، اكتب ما تدل عليه الأرقام:



١ - مدينة صناعية.....

٢ - المحيط.....

٣ - المحيط.....

٤ - دولة.....

٥ - دولة مستطيلة الشكل.....

٦ - دولة.....

(ب) دلل على صحة العبارات الآتية:

١ - هناك العديد من الأهداف المعلنة للنظام الدولي العالمي الجديد.

٢ - كان للعلماء المسلمين إسهامات عظيمة في مجال الجغرافيا السياسية.

٣ - تعد وسائل النقل من الأمور الضرورية للدول العصرية.

٤ - شهدت خريطة العالم السياسية تغيرات سريعة في أواخر القرن العشرين.

(ج) ما المقصود بكل من.....؟

١ - السلطة.

٢ - الحدود السياسية.

٣ - النظام الدولي العالمي الجديد.

٤ - الشكل الجزأ للدولة.

السؤال الثاني

(أ) ضع علامة (✓) أمام العبارة الصحيحة، وعلامة (X) أمام العبارة غير الصحيحة، مع ذكر السبب في الحالتين:

١- جاء الميلاذ الحقيقي للجغرافيا السياسية على يد هالفورد ماكيندر. ()

٢- يمنح ضخامة عدد سكان الدولة قوة في الحروب. ()

٣- أول من طرح فكرة النظام العالمي الجديد هو الرئيسى الأمريكى جورج بوش الأب. ()

(ب) بم تفسر.....؟

١ - الصراع الراهن في النظام الدولي العالمي حول التكنولوجيا.

٢ - لا قاس مساحة الدولة بالكيلومتر مربع فقط .

٣ - تعد الحماية والأمن الوظيفة الأكثر أهمية للحدود السياسية.

السؤال الثالث

(أ) وضح:

١ - العوامل المؤثرة في نشأة الحدود السياسية بين الدول.

٢ - الأثر الدولي والإقليمي لحلف الناتو.



2017

الجغرافيا السياسية

100
اسبرطة

(ب) اختر الإجابة الصحيحة مما بين القوسين:

- ١ - من الدول التي منحتها الأمم المتحدة حق الفيتو.....
(الولايات المتحدة الأمريكية - الصين - روسيا - جميع ما سبق)
- ٢ - يفصل مضيق..... بين اليمن وبين الصومال وجيبوتي.
(هرمز - باب المندب - ملقا - جبل طارق)
- ٣ - تهدف منظمة..... إلى العناية بالريف بصفة خاصة.
(الأغذية والزراعة - بنك للأشياء والتعمير - الأمم المتحدة للتنمية الصناعية - صندوق النقد الدولي)

(ج) قارن بين:

- ١ - المساحة الكبيرة، والمساحة الصغيرة للدولة من حيث الآثار الإيجابية.
- ٢ - الاتحاد الأوروبي، ومجلس التعاون لدول الخليج العربي من حيث الأهداف.

السؤال الرابع

(أ) الدولة وحدة سياسية تحكمها حكومة مستقرة تسيطر على شئونها الداخلية والخارجية ولها حدود مرسومة بكل دقة فرضتها الأوضاع السياسية المحيطة بهذه الدولة.

فى ضوء هذه العبارة أجب:

- ١ - ما العوامل التي تساعد على اختيار عاصمة للدولة؟
- ٢ - دلت: توجد عدة عوامل تؤثر فى أهمية مساحة الدولة.
- ٣ - اذكر أنواع مناطق قلب الدولة حسب الأهمية.



2017

الجغرافيا السياسية

100
اسبرطة

امتحان (١٢)

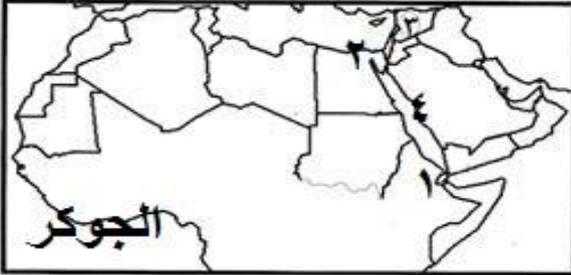
السؤال الأول

(أ) حدد أى العبارات الآتية صحيحة ، وأيها خطأ، مع ذكر السبب فى الحالتين:

- ١ - تختلف الدول البحرية من حيث إشرافها على المسطحات المائية.
- ٢ - الهجرة السكانية لها آثار إيجابية وأخرى سلبية على الدولة المرسله والدولة المستقبلة للمهاجرين.
- ٣ - يحق لأى دولة أن تتدخل فى حرية الملاحة فى المياه الدولية.
- ٤ - لا تتنوع الخصائص الطبيعية فى الاتحاد الأوروبى.
- ٥ - القوة والوزن السياسى للدول على المسرح الدولى وجهان لعملة واحدة.

(ب) ما النتائج المترتبة على.....؟

- ١ - تطور وسائل الاتصالات وتكنولوجيا المعلومات على الجغرافيا السياسية.
 - ٢ - تركيز سكان الدول فى جهات محددة.
 - ٣ - إزالة الحواجز الجمركية وتخفيض تكاليف الإنتاج داخل التكتلات الاقتصادية.
- (ج) أمامك خريطة للوطن العربى، اكتب ما تامل عليه الأرقام:



١ - مضيق.....

٢ - عاصمة طبيعية.....

٣ - مسطح مائى.....

٤ - دولة تشرف بواجهة

٥ - بحرية واحدة.....

السؤال الثانى

(أ) النظام العالمى الجديد هو مجموعة من الإجراءات والقوانين التى تضبط العلاقات الدولية وتحدد الخريطة

السياسية لعالم ما بعد الحرب الباردة. فى ضوء هذه العبارة وض:

١ - أسس قيام النظام الدولى العالمى الجديد.

(ب) ما العلاقة بين.....؟

١ - اللغة، وقوة الدولة السياسية.

٢ - التوزيع الجغرافى للأقلية وتماسك الدولة واستقرارها.

(ج) ما المقصود بالمصطلحات الجغرافية الآتية.....؟

١ - الحدود الهندسية.

٢ - الرصيف القارى.

السؤال الثالث

(أ) بم تفسر.....؟

١ - تمثل الغابات مورداً مهماً من الموارد الطبيعية للدولة.

٢ - يعد قياس قوة الدولة من الأمور المعقدة ويصعب على الأفراد القيام بها.

٣ - أهمية الحدود السياسية البحرية والمياه الإقليمية.



2017

الجغرافيا السياسية

100
اسبرطة

السؤال الرابع

(أ) تعد الحدود الطبيعية من أقوى الحدود التي تفصل بين الدول. في ضوء هذه العبارة وضح:

- 1- المقصود بالحدود الطبيعية.
- 2- مزايا وعيوب الأنهار كحدود سياسية.
- 3- العوامل والمتغيرات التي تؤثر على مستقبل خريطة العالم السياسية.
(ب) ماذا يحدث إذا.....؟
- 1- لم يتم ترسيم الحدود السياسية وتخطيطها بين الدول.
(ج) قارن بين:
- 1- حلف شمال الأطلسي، وحلف وارسو من حيث:
سلطانة النشأة. سلطانة الأهداف.
- 2- خصائص النظام الرئاسي، وخصائص النظام البرلماني.
- 3- إسهامات أرسطو، وإسهامات ابن خلدون في مجال الجغرافيا السياسية.

امتحان (١٣)

السؤال الأول

(أ) اختر الإجابة الصحيحة مما بين القوسين:

- 1- من مجهودات حلف الناتو تدخله للتخفيف من آثار الزلزال الذي ضرب..... عام ٢٠٠٦م.
(البوسنة - مقدونيا - باكستان - العراق)
- 2- عدلت دولة..... حدود مياهها الإقليمية لتصل إلى ٢٠٠ ميل بحري.
(الصين - الولايات المتحدة الأمريكية - السعودية - مصر)
- 3- الحد السياسي بين مصر وليبيا حد..... في معظمه.
(فلكي - طبيعي - حضاري - جبلي)

(ب) أمامك خريطة صماء للوطن العربي، اكتب ما تدل عليه الأرقام:



- 1- مضيق.....
- 2- من أقدم المناطق المعمورة في العالم.....
- 3- دولة تنتمي لمجلس التعاون لدول الخليج العربي.....
- 4- دولة تشرف بواجهتين بحريتين.....
(ج) بم تفسر.....؟
- 1- تحاول الدولة أن تكون عاصمتها محصنة وبعيدة عن الحدود.
- 2- زيادة أهمية المياه المحايدة والأرصفة القارية.
- 3- أهمية التقسيم الاجتماعي داخل الدولة كأحد مكونات المركب الاقتصادي.



2017

الجغرافيا السياسية

100
اسبرطة

السؤال الثاني (أ) يعد مجلس التعاون لدول الخليج العربي منظمة سياسية واقتصادية إقليمية. في ضوء هذه العبارة أجب:

- 1- قارن بين: المجلس الأعلى، والمجلس الوزاري كمؤسسات لمجلس التعاون لدول الخليج العربي.
 - 2- وضح أهم الخصائص التي تزيد من تلاحم سكان دول المجلس.
- (ب) ما النتائج المترتبة على.....؟

- 1- الشكل المستطيل للدولة.
 - 2- التغيرات المناخية التي شهدتها دول غرب إفريقيا في سبعينيات وثمانينيات القرن العشرين.
 - 3- إعلان جورباتشوف استقالته من رئاسة الاتحاد السوفيتي.
- (ج) ما العلاقة بين....؟

- 1- تطور وسائل الاتصالات، وتطور علم الجغرافيا السياسية.
- 2- دور الهجرة، والصراعات السياسية المعاصرة.

السؤال الثالث

(أ) أمامك خريطة صماء لقارة آسيا اكتب ما تدل عليه:

- 1- دولة مؤسسة لحلف وارسو.....
 - 2- دولة بحرية مجزأة.....
 - 3- دولة بها أقليات دينية.....
 - 4- من دول مجلس التعاون لدول الخليج العربي.....
- (ج) دلل على صحة العبارات الجغرافية الآتية:

- 1- توجد العديد من الاتفاقيات الخاصة بتنظيم حركة الرعاة.
- 2- توجد خلفية تاريخية للنظام الدولي العالمي الجديد.

السؤال الرابع

(أ) إن المشكلات التي تهدد أمن الدول سواء من الداخل أو من الخارج هي في معظمها إرث الدول الاستعمارية.

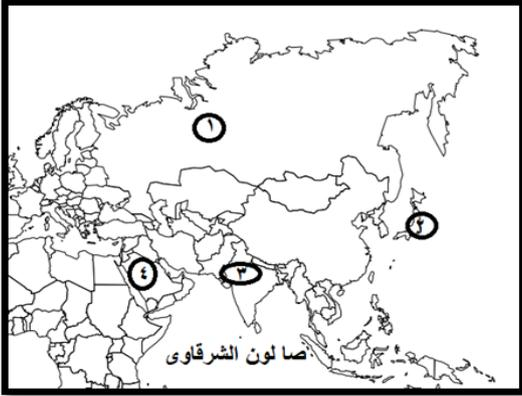
في ضوء هذه العبارة أجب:

- 1- ما أسباب مشكلة سبتة ومليلة؟
- 2- قارن بين: الحجج التي اعتمدت عليها كل من الهند، وباكستان في المطالبة بكشمير.
- 3- اذكر مقترحات الأمم المتحدة لحل نزاع كشمير.

(ب) ما المقصود بكل من.....؟

- 1- الجغرافيا السياسية.
 - 2- النظام السياسي في صورته الاجتماعية.
- (ج) ماذا يحدث إذا....؟

- 1- تعاون العالم من أجل مواجهة المشكلات الاقتصادية.
- 2- تمكنت دولة صغيرة من هزيمة دولة أكبر منها سكاناً.
- 3- أزيلت الحواجز الجمركية بين الدول العربية.





2017

الجغرافيا السياسية

100
اسبرطة

امتحان (١٤)

السؤال الأول

(أ) اختر الإجابة الصحيحة مما بين القوسين:

- ١- يعتبر..... أول من وضع مؤلف علمى فى الجغرافيا السياسية حمل اسمها الحالى.
(أرسطو - راتزل - رودلف كيلين - هوسهوفر)
- ٢- تتكون أركان الدولة من الأرض والشعب والسلطة و.....
(السيادة - الموارد الطبيعية - الموارد البشرية - القوانين)
- ٣- مع انهيار الاتحاد السوفيتى انهارت معه منظمة اقتصادية كانت تعرف ب.....
(الكوميسا - الأوبك - الناftا - الكوميكون)
- ٤- تم توقيع ميثاق حلف الناتو فى مدينة.....
(بروكسل - لندن - برلين - واشنطن)

(ب) ماذا يحدث إذا.....؟

- ١- لم توجد قوة عسكرية لدى أعضاء التكتل الاقتصادى.
- ٢- تعاون العالم من أجل مواجهة المشكلات الاقتصادية.

السؤال الثانى

(أ) بم تفسر.....؟

- ١- تعديل الولايات المتحدة الأمريكية لياها الإقليمية إلى ٢٠٠ ميل بحرى.
- ٢- تحولت تبعية منطقة بانكو من تبعية الولايات المتحدة إلى المكسيك.
- ٣- أهمية الاندماج فى أى تكتل فى الوقت الحالى.

(ب) ما العلاقة بين.....؟

- ١- مساحة الدولة، وعلاقاتها الدولية.
- ٢- مجلس الاتحاد الأوروبى، والبرلمان الأوروبى.



2017

الجغرافيا السياسية

100
اسبرطة

السؤال الثالث

(أ) تخطى الجغرافيا السياسية باهتمام كبير فى الوقت الحاضر لأهميتها المختلفة.
فى ضوء هذه العبارة وضح:

- ١- من وجهة نظرك هل كان للعلماء المسلمين دور فى مجال الجغرافيا السياسية وضح ذلك.
 - ٢- يُعد الشكل المنتظم أكثر الأشكال أهمية للدولة فى الجغرافيا السياسية. دلل جغرافياً؟
 - ٣- من وجهة نظرك هل الدولة الأكثر سكاناً فى العالم تعد الأقوى عسكرياً وسياسياً؟ ولماذا؟
- (ب) ما المقصود بالمصطلحات الجغرافية الآتية.....؟

- ١- العاصمة.
- ٢- التكنولوجيا.
- ٣- الأقليات.

السؤال الرابع

(أ) حدد أى العبارات الآتية صحيحة، وأيها خطأ موضحاً السبب:

- ١- نظم الاستشعار عن بُعد تساعد متخذى القرار فى اتخاذ القرارات السياسية.
- ٢- تعد قارة أوروبا أكثر القارات التى بها دول حبيسة وتليها قارة آسيا.
- ٣- المقومات العسكرية تعتبر شرطاً لقيام أى تكتل اقتصادى بين الدول.
- ٤- يُعد سقوط الاتحاد السوفيتى جرس إنذار للدول النامية.

(ب) الدولة أكثر الظواهر السياسية وضوحاً على خريطة العالم السياسية.

فى ضوء هذه العبارة وضح:

- ١- أسباب أهمية دراسة مقومات الدولة.
- ٢- أهمية الموقع البحرى للدول.
- ٣- مزايا وعيوب المساحة الصغيرة للدولة.
- ٤- نتائج وجود نظام نقل متطور ومتكامل فى الدولة.



2017

الجغرافيا السياسية

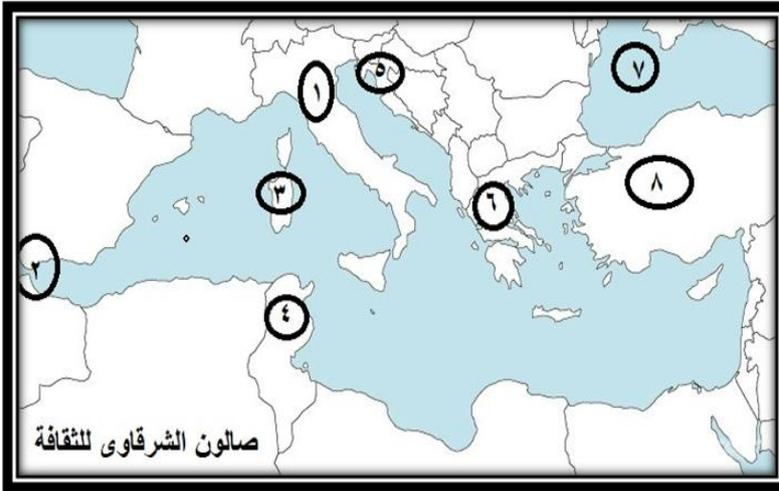
100
اسبرطة

امتحان (١٥)

السؤال الأول

(أ) ضع علامة (✓) أمام العبارة الصحيحة، وعلامة (X) أمام العبارة غير الصحيحة، مع ذكر السبب في الحالتين:

- ١- تعد ظاهرة القوى الكبرى ضمن الظواهر السياسية التي كانت دائماً موجودة على خريطة العالم السياسية ()
 - ٢- أثر التطور المعرفى والتكنولوجى الذى شهده العالم فى تطور علم الجغرافيا السياسية. ()
 - ٣- تنوع الموارد الاقتصادية الأولية أو الطبيعية عامل أساسى لنجاح التكتلات الاقتصادية. ()
- (ب) أمامك خريطة لدول حوض البحر المتوسط، اكتب ما تدل عليه الأرقام:



- ١- دولة برية بحرية مجزأة.....
- ٢- مضيق.....
- ٣- جزيرة.....
- ٤- دولة.....
- ٥- دولة.....
- ٦- دولة.....
- ٧- البحر.....
- ٨- دولة.....

(ج) بم تفسر.....؟

- ١- أهمية الدولة كمجال لدراسة الجغرافيا السياسية.
- ٢- يعد أرسطو أشهر من كتب فى الجغرافيا السياسية.
- ٣- تعمل الحدود السياسية على الحماية الاقتصادية للدول.
- ٤- النزاعات السياسية المترتبة على حركة القبائل بين الوحدات السياسية.



2017

الجغرافيا السياسية

100
اسبرطة

السؤال الثاني

(أ) جاءت الحرب العالمية الثانية بنتائج أحدثت تحولات أساسية في العلاقات الدولية.

في ضوء هذه العبارة أجب عما يأتي:

- 1- وضح تطور العلاقات الدولية في العصور القديمة.
- 2- وضح أهم التغيرات التي طرأت على العلاقات الدولية بعد انتهاء الاتحاد السوفيتي.

(ب) ما المقصود بكل من.....؟

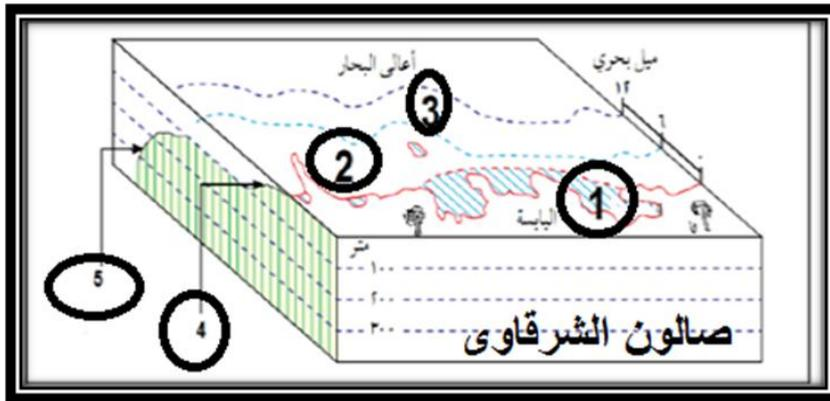
- 1- المواقع الاستراتيجية.
- 2- الهجرة الإجبارية.
- 3- التكتلات الاقتصادية.

(ج) ما العلاقة بين.....؟

- 1- توزيع الثروة على قطاعات الاقتصاد المختلفة، وقوة الدولة.
- 2- التنظيم الحكومي، وقوة الدولة.

السؤال الثالث

(أ) أمامك رسم تخطيطي لأنواع المناطق المائية، اكتب ما تدل عليه الأرقام الآتية:



- 1-
- 2-
- 3-
- 4-
- 5-

(ب) ما النتائج المترتبة على.....؟

- 1- الثورة الصناعية على الجغرافيا السياسية.
- 2- وجود نظام نقل متطور ومتكامل داخل الدولة.
- 3- انهيار الاتحاد السوفيتي والغاء الهيكل العسكري لحلف وارسو عام ١٩٩١م.



2017

الجغرافيا السياسية

100
اسئلة

(ج) حدد نوع قلب الدولة التي ينتمى إليها كل من:

١- إقليم البحيرات العظمى.

٢- جنوب أفغانستان.

٣- مكة المكرمة.

السؤال الرابع

(أ) اختر الإجابة الصحيحة مما بين القوسين:

١- من أصغر خمس دول في العالم من حيث المساحة.....
(البحرين - الفاتيكان - سويسرا - لبنان)

٢- من الدول التي لديها نوع من الاكتفاء الذاتى النسبى من المنتجات الزراعية دولة.....
(الولايات المتحدة الأمريكية - فرنسا - مصر - العراق)

(ب) دلل على صحة العبارات الآتية.....؟

١- هناك عدة طرق وأساليب لحل النزاعات الدولية سلمياً.

٢- شهدت خريطة العالم السياسية ظاهرة الاستقطاب العالمى فى النصف الثانى من القرن العشرين.

(ج) ما الفرق بين.....؟

١- مجالات دراسة الجغرافيا السياسية قديماً، وحديثاً.

٢- البرلمان الاوروبى - الامانة العامة لمجلس التعاون لدول الخليج



2017

الجغرافيا السياسية

100
اسبرطة

امتحان (١٦)

السؤال الأول

(أ) حدد أى العبارات الآتية صحيحة، وأيها خطأ موضحاً السبب:

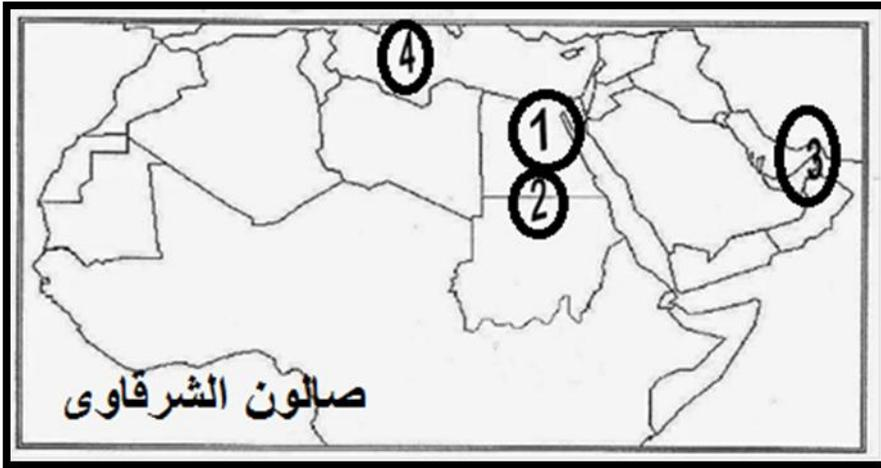
- ١- الأمة مجموعة من السكان تجمعهم خصائص مشتركة.
- ٢- توجد أبعاد وعناصر تسهم فى قوة الدولة.
- ٣- لم تتدخل الأمم المتحدة حتى الآن لحل مشكلة كشمير.
- ٤- التكامل الاقتصادى بين الدول يقوم بطبيعته على التشابه لا التنوع.
- ٥- الدولة المحتواة تتبع الدولة التى تحيطها.

(ب) ما النتائج المترتبة على.....؟

١- حصار الاتحاد السوفيتى سابقاً لبرلين عام ١٩٤٨م.

٢- وجود نسبة كبيرة من البطالة بين السكان فى أى دولة.

(ج) أمامك خريطة صماء للوطن العربى، اكتب مدلول الأرقام الموضحة عليها:



١- نهر دولى.....

٢- دائرة عرض.....

٣- مضيق.....

٤- البحر.....

السؤال الثانى

(أ) بم تفسر.....؟

- ١- ظهور أهمية الرصيف القارى.
- ٢- تعد شعوب أوروبا أول من ساهمت فى نشأة التكتلات الاقتصادية.

(ب) ما المقصود بكل من.....؟

١- المياه الدولية.

٢- الكوميسا.

(ج) ما الفرق بين.....؟

- ١- خصائص الدولة الفيدرالية، وخصائص الدولة الكونفدرالية.
- ٢- النظام الرئاسى، والنظام شبه الرئاسى.



2017

الجغرافيا السياسية

100
اسبرطة

السؤال الثالث

(أ) تعدد وظائف الحدود السياسية باعتبارها خط انتهاء سيادة دولة وبداية سيادة دولة أخرى.
في ضوء هذه العبارة وضح:

- 1- الوظيفة السياسية والقانونية للحد.
- 2- الفرق بين: الحدود السابقة والحدود التالية.
- 3- أشكال الحدود السياسية التي تتبعها الأنهار.
- 4- أسباب مطالبة باكستان بضم إقليم كشمير إليها.

(ب) ماذا يحدث إذا.....؟

- 1- تواجد حجم سكاني مناسب في الدول التي يضمها التكتل الاقتصادي.
- 2- اعترضت مزرعة مسار الحد السياسي عند تحديده في الطبيعة.

السؤال الرابع

(أ) هل تؤيد أم تعارض كل مما يأتي.....؟ مع ذكر السبب:

- 1- اهتمام مصر بالعلاقات الاقتصادية مع جميع دول العالم.
 - 2- تحويل مساحات واسعة من المراعى والغابات إلى أراضى زراعية.
- (ب) لا يمكن أن تقوم الدولة دون وجود العنصر البشرى الذى يستثمر الأرض ويعطى لها قيمة.

في ضوء هذه العبارة وضح:

- 1- مميزات الحجم الكبير للسكان في الدولة.
- 2- تصنيف الدولة وفقاً للتركيب الدينى.
- 3- لماذا تعتبر الصناعة ركيزة أساسية من ركائز اقتصاد أى دولة.

(ج) دلل جغرافياً على صحة العبارتين الآتيتين:

- 1- للنظام الدولى العالى الجديد تأثيرات كبيرة على دول العالم المتقدم والنامى.
- 2- تتأثر العلاقات الدولية سلباً وإيجاباً بعوامل كثيرة ومتنوعة.



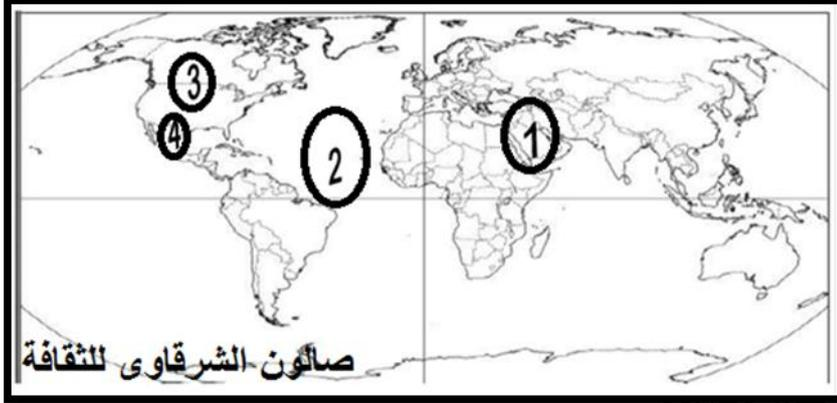
2017

الجغرافيا السياسية

100
اسبرطة

امتحان (١٧)

السؤال الاول (أ) أمامك خريطة للعالم ، اكتب ماتدل عليه الأرقام



١. تكتل اقتصادى عربى
 ٢. المحيط
 ٣. منطقة قلب ذات أهمية اقتصادية
 ٤. نهر يفصل بين الولايات المتحدة والمكسيك
- (ب) دلل على صحة العبارات الآتية :

١. تظهر الحدود الهندسية بين الدول فى أشكال مختلفة.
 ٢. توجد مؤسسات دولية تهتم بالتعاون الدولى لمواجهة المشكلات الاقتصادية
 ٣. تختلف التفرقة العنصرية فى دولة جنوب إفريقيا عن الولايات المتحدة الأمريكية.
 ٤. يعتبر راتزل المؤسس الحقيقى للجغرافيا السياسية
- (ج) انسب المشكلات الساسية الآتية إلى القارات التى توجد بها ، وحدد أطراف هذه المشكلات مع ذكر أسبابها.
- (١) كشمير (٢) سبته و مليلة .

السؤال الثانى

(أ) ما النتائج المترتبة على

١. نشوب الحربين العالميتين الاولى والثانية بالنسبة للعلاقات الدولية.
٢. إسهامات فرديريك راتزل فى الجغرافيا السياسية

السؤال الثالث

(أ) اختر الإجابة الصحيحة مما بين القوسين:

١. لم توقع.....على ميثاق حلف وارسو ولكنها تعهدت بدعم الأعضاء فى الحلف .
(رومانيا - الاتحاد السوفيتى - الصين - ألمانيا)
٢. من الانهار الدولية التى تمثل طرق اتصال بالعالم الخارجى نهر.....
(الوار - السين - الميسيبى - الراين)

(ب) حدد أى العبارات الآتية صحيحة ، وأيها خطأ موضحاً السبب:

- (١) لبريطانيا دور كبير فى مشكلة كشمير .
- (٢) ارتبط التقدم الصناعى فى اليابان بوجود مصادر الخام الأولية فيها.
- (٣) تركز السكان فى منطقة محدودة بالدولة من عوامل الخطر على سلامتها



2017

الجغرافيا السياسية

100
اسبرطة

(ج) بم تفسر...؟

(١) أهمية نظام الانتخابات.

(٢) نشأة جغرافيا الإنتخابات

(٣) اهمية الموقع البحري للدولة

(٤) نشأة حلف وارسو فى مايو ١٩٥٥م

السؤال الرابع

(أ) تشغل التكتلات الاقتصادية بأشكالها المختلفة جزءاً مكانياً على خريطة العالم حيث تضم دولاً مختلفة .
فى ضوء هذه العبارة أجب :

١ . ما المقصود بالتكتلات الاقتصادية ؟ وكيف ظهرت هذه التكتلات؟

٢ . ما هى مراحل تكون التكتلات الاقتصادية

٣ . تعدد مقومات قيام التكتلات الاقتصادية - اختر اثنين منها وتناولهما بشيء من التفاصيل.

(ج) ما المقصود بكل من ؟

المياه التكميلية . (٢) الدولة الوحدوية.

امتحان (١٨)

السؤال الأول

(أ) اختر الإجابة الصحيحة مما بين القوسين :

١ . المنظمة العالمية التى تم إنشائها بعد الحرب العالمية الاولى
(اليونيسيف - الأوبك - عصبة الأمم - الأمم المتحدة)

٢ . تعد دولة نموذجاً للنظام شبه الرئاسى.
(فرنسا - المملكة المتحدة - مصر - الولايات المتحدة)

٣ . تعتبر قارة أكبر قارات العالم التى تحتوى على دول حبيسة .
(أمريكا الجنوبية - أمريكا الشمالية - إفريقيا - أوروبا)

٤ . من الدول غير كاملة العضوية فى الامم المتحدة دولة
(البحرين - فلسطين - جيبوتى - بتسوانا)



2017

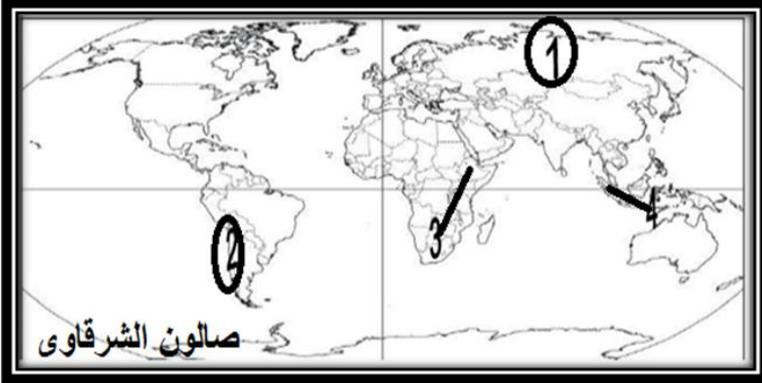
الجغرافيا السياسية

100
اسبرطة

(ب) بم تفسر.....؟

- ١- تصاعد مشكلة سبتة ومليلة عام ١٩٨٥ م.
- ٢- تعتبر الجبال بمثابة خطوط دفاعية للدولة.
- ٣- يعتبر المجلس الأوروبي قمة أجهزة الاتحاد الأوروبي.
- ٤- اختفاء التخوم من خريطة العالم السياسية.

(ج) أمامك خريطة للعالم، اكتب مدلول الأرقام الموضحة عليها:



- ١- أكبر دول العالم مساحة.....
- ٢- دولة مستطيلة الشكل.....
- ٣- دولة حبيسة.....
- ٤- مضيق.....

السؤال الثاني

(أ) تؤدي التكتلات الاقتصادية إلى الاندماج الإقليمي والمزيد من التنمية في الاقتصاد العالمي.
في ضوء هذه العبارة وضح:

- ١- إجراءات تحقيق التكامل الاقتصادي.
- ٢- العلاقة بين مجلس الاتحاد الأوروبي والبرلمان الأوروبي.

(ب) ما النتائج المترتبة على.....؟

- ١- تطور وسائل الاتصال وتكنولوجيا المعلومات على الجغرافيا السياسية.
- ٢- تصفية الاستعمار لمستعمراته على نشأة الحدود السياسية.
- ٣- العولمة وظهور الشركات متعددة الجنسيات.

(ج) ما المقصود بالمصطلحات الآتية.....؟

- ١- العواصم المستحدثة.
- ٢- المياه المحايدة.
- ٣- التخوم



2017

الجغرافيا السياسية

100
اسبرطة

السؤال الثالث

(أ) حدد أى العبارات الآتية صحيحة، وأيها خطأ مع ذكر السبب:

- 1- الوظائف السيادية فى الدولة الفيدرالية من اختصاص الحكومات الإقليمية.
- 2- تتشابه الدول البحرية من حيث إشرافها على المسطحات المائية.
- 3- تعد اللغة أهم عناصر تكوين القوميات فى العالم.
- 4- أثر حصار الاتحاد السوفيتى لبرلين عام ١٩٤٨م على العلاقات الدولية.

(ب) ماذا يحدث إذا.....؟

- 1- لم يتركز سكان الدول فى جهات محددة.
- 2- لم يوجد تماثل بين أنظمة الدول السياسية المكونة للتكتل الاقتصادى.
- 3- كانت الأقلية منتشرة (موزعة) جغرافياً داخل الدولة.

السؤال الرابع

(أ) ما العلاقة بين.....؟

- 1- الشكل المنتظم للدولة، وسيطرتها على مساحتها وسكانها.
- 2- الثروات المائية والمسايد، والمياه المحايدة والأرصدة القارية.
- 3- الوزن الاقتصادى والسكانى للصين، وعلاقتها الدولية.

(ب) قارن بين:

- 1- إسهامات أرسطو، وآراء ألفرد ماهان فى الجغرافيا السياسية.
- 2- الحدود الجبلية والحدود النهرية من حيث:

المميزات. مثال واحد لكل منهما.

(ج) أمامك خريطة صماء لمصر انقلها فى كراسة الإجابة ثم وضح عليها ما يلى:



- 1- خليج العقبة.
- 2- دائرة عرض ٢٢°
- 3- خط طول ٢٥ شرقاً.
- 4- قناة السويس.



2017

الجغرافيا السياسية

100
اسبرطة

امتحان (١٩)

السؤال الأول

(أ) أمامك خريطة صماء للعالم، اكتب ما تدل عليه الأرقام:



١ - دولة نجيبة الشكل

٢ - دولة مجزأة بحرية.....

٣ - دولة عضوفى تكتل نافتا

٤ - مشكلة سياسية

(ب) بم تفسر.....؟

١ - تمثل العاصمة مركز القوة والسلطة فى الدولة.

٢ - تمتلك دول مجلس التعاون الخليجى العربى مقومات كثيرة للتكامل بينها.

٣ - شكل الدولة ميزة مهمة لتحديد قوة الدولة.

(ج) ما المقصود بكل من.....؟

١ - الرصيف القارى.

٢ - الجغرافيا السياسية.

٣ - جغرافيا الإنتخابات.

السؤال الثانى

(أ) ضع علامة (√) أمام العبارة الصحيحة، وعلامة (X) أمام العبارة غير الصحيحة، مع ذكر السبب :

١ - تتخلق الحدود النهرية أحياناً مشاكل سياسية بين دول الجوار. ()

٢ - تلعب الحدود السياسية دوراً رئيسياً فى الفصل بين الدول. ()

٣ - الاتحاد الكونفدرالى أكثر تماسكاً من الاتحاد الفيدرالى. ()

٤ - يسعى الاتحاد الأوروبى بقوة ليكون على رأس الشكل الهرمى للنظام الاقتصادى العالمى. ()

(ب) ما النتائج المترتبة على.....؟

١ - الحرب العالمية الأولى والثانية بالنسبة للعلاقات الدولية.

٢ - سقوط الاتحاد السوفيتى وتفتته إلى عدة دول.

٣ - امتلاك بعض الدول موارد اقتصادية هامة مثل البترول واليورانيوم.

٤ - التطورات التكنولوجية بالنسبة لمكونات وعناصر قوة الدولة.

السؤال الثالث

(أ) ما العلاقة بين.....؟

١ - الاستعمار، ومشكلة سبتة ومليلة.

٢ - الدوافع الاقتصادية، وهجرة السكان.

٣ - الصراعات الداخلية فى الدولة، والهجرة الإجبارية.



2017

الجغرافيا السياسية

100
اسبرطة

(ج) دتل جغرافياً على صحة العبارات التالية:

- ١ - كان للمعاهدات المبرمة بين الدول تأثير واضح فى ترسيم الحدود السياسية.
- ٢ - اللغة وسيلة هامة لتجانس الدولة وقوتها.
- ٣ - للحلف المركزى عدة أهداف.
- ٤ - منظمة الأمم المتحدة لها دور فعال فى حل بعض المشكلات الدولية.

السؤال الرابع

(أ) لا يجوز فى الدول التى توجد بها أقليات عرقية أو دينية أو لغوية أن تحرم الأشخاص المنتمين إلى الأقليات المذكورة من حق التمتع بثقافتهم الخاصة أو المجاهرة بدينهم وإقامة شعائرهم أو استخدام لغتهم. فى ضوء هذه العبارة أجب:

- ١ - دتل: تهتم الدول والمنظمات بحقوق الأقليات فى العالم.
- ٢ - وضح التوزيع الجغرافى للأقلية يؤثر على استقرار الدولة.
- ٣ - اذكر أنواع الأقليات مع شرح اثنين منهم .

(ب) قارن بين:

- ١ - المفوضية الأوروبية فى الاتحاد الأوروبى، والأمانة العامة لمجلس التعاون لدول الخليج العربى.

(ج) اختر الإجابة الصحيحة مما بين القوسين:

- ١ - اتخذ مجلس التعاون لدول الخليج العربى مدينة..... مقراً له.
(الرياض - أبوظبى _ المنامة - الشارقة)
- ٢ - الدولة..... توجد بها حكومة واحدة تسيطر على جميع السلطات المحلية فى المحافظات.
(الوحدوية - الفيدرالية - الكونفدرالية - اللامركزية)
- ٣ - تعد دولة..... من الدول الوحدوية الجزأة.
(باكستان - الفلبين - البرازيل - الصين)
- ٤ - من الدول التى تشرف على البحر من جميع جهاتها.....
(سوريا - المغرب - فرنسا - بريطانيا)



2017

الجغرافيا السياسية

100
اسبرطة

امتحان (٢٠)

السؤال الأول

(أ) أمامك خريطة صماء لقارة إفريقيا، اكتب مدلول الأرقام التي عليها:



صالون الشرقاوى

(١) مضيق.....

(٢) بحيرة.....

(٣) منطقة استراتيجية برية.....

(٤) دولة حييسة.....

(ب) بم تفسر.....؟

١- الطابع السهلي للدولة له آثار إيجابية وأخرى سلبية.

٢- يتم اختيار عاصمة للدولة بناء على عدة عوامل.

(ج) ما العلاقة بين كل من.....؟

١- تطور وسائل الاتصالات، والجغرافيا السياسية.

٢- العدد السكاني الضخم للدولة، والمجال الاقتصادي لها.

السؤال الثاني

(أ) ضع علامة (✓) أمام العبارة الصحيحة وعلامة (X) أمام العبارة الغير صحيحة، مع ذكر السبب:

١- الجغرافيا السياسية تتسم بالتطور والحركة بينما علم الجيوبولتيك يميل إلى الثبات. ()

٢- تتعدد وظائف الحدود السياسية في العالم. ()

٣- اعتمد النظام الدولي الجديد على مبدأ المشروعية الدولية. ()

٤- تتعدد المقومات التي تساعد على قيام التكتلات الاقتصادية. ()

٥- يؤثر الموقع الاستراتيجي للدولة على وزنها السياسي بين الدول. ()

(ب) ما النتائج المترتبة على.....؟

(١) التنوع المناخي للدولة سياسياً.

(٤) تأثير الثورة الصناعية على العلاقات الدولية.

أبداعات الصفوة فى الواحة والصالون



2017

الجغرافيا السياسية

100
اسبرطة

(ج) دلل على رأيك في الأحداث التالية :

- ١ - لحصار الاتحاد السوفيتي برلين عام ١٩٤٨م أثره على العلاقات الدولية.
- ٢- نقل اليابان عاصمتها إلي عاصمة طوكيو.

السؤال الثالث

(أ) امامك مجموعة من الدول ذات أشكال مختلفة استخدمهم ملء الفراغات التالية:

(افغانستان_ شيلي_ فرنسا_ سويسرا_ لاند)

(١) دولة ذات شكل مستطيل.....

(٢) دولة ذات شكل مندمج ذو بروز.....

(٣) أفضل شكل للدولة يمثل في دولة.....بسبب.....

(ج) قارن بين: الاتحاد الاوروبي، ومجلس التعاون لدول الخليج العربي من حيث:

☆ الدول الأعضاء. ☆ الأهداف. ☆ اهم المؤسسات التي يعتمد عليها.

السؤال الرابع

(أ) ماذا يحدث اذا؟

١- لم يتم ترسيم الحدود السياسية و تخطيطها بين الدول.

٢- كانت ضفاف نهر اليريوجراند ثابتة بين المكسيك الولايات المتحدة.

(ب) تقع كشمير في شمال غربي الهند و تنحصر بين الهند و باكستان و الصين و افغانستان. في ضوء ه هذه العبارة

وضح :

١- لماذا اشتهرت كشمير بأنها مكان سياحي هام زمن الاحتلال البريطاني.

٢- أسباب مطالبة كل من الهند و باكستان بضم ولاية كشمير إليها.

٣- دور الأمم المتحدة كمنظمة عالمية في مشكلة كشمير.

(ج) وضح أنواع قلب الدولة حسب الأهمية ؟

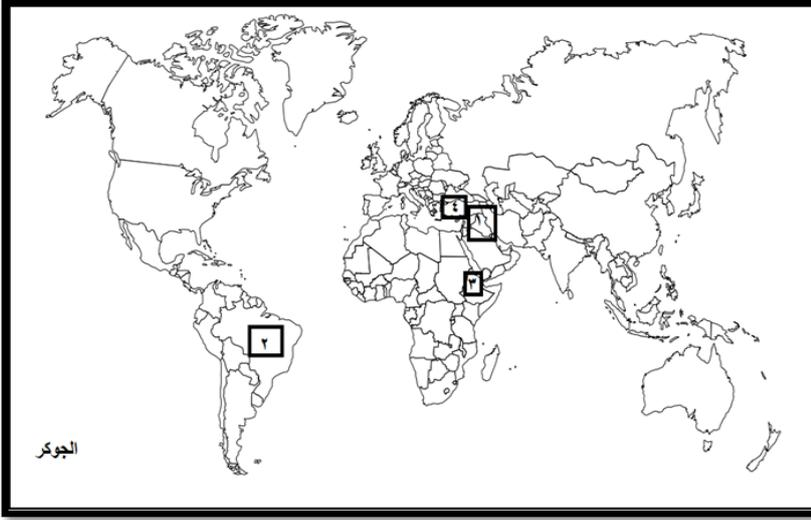


2017

الجغرافيا السياسية

100
اسبرطة

امتحان (٢١)



الجوكر

السؤال الأول

(أ) أمامك خريطة صماء للعالم،

اكتب ما تدل عليه الأرقام:

(١) دولة كانت عضواً

في تأسيس حلف بغداد.....

(٢) عاصمة مستحدثة.....

(٣) دول داخلية.....

(٤) دولة في انتظار الانضمام

الي عضوية الاتحاد الأوروبي.

(ب) يُعد حجم سكان الدولة مقياساً لقوة

في ضوء هذه العبارة أجب:

(١) اذكر مميزات و عيوب حجم السكان الكبير للدولة.

(٢) وضح الآثار الإيجابية والسلبية للهجرة السكانية علي الدول المراسلة.

(٣) ما دور الحكومات بالنسبة لتفاوت الثروة داخل الدولة الواحدة؟

(ج) دُل علي صحة العبارات الآتية:

(١) يتميز مجال سياسية النظام العالمي بالشمولية.

(٢) للجغرافيا السياسية دور في اقتراح الحلول للمشكلات السياسية.

(٣) لعبت الحشائش دوراً مهماً في التاريخ.

(٤) تغيرت القوة العسكرية للدولة قديماً وحديثاً.

السؤال الثاني (أ) اختر الإجابة الصحيحة مما بين القوسين:

(١) تعد دولة..... نموذجاً للنظام الرئاسي.

(فرنسا - بريطانيا- الولايات المتحدة الأمريكية - السعودية)

(٤) اخذت دولتي بمبدأ ١٢ ميلاً بحرياً حدوداً للمياه الإقليمية بينهما.

(المغرب وإسبانيا- اليمن وجيبوتي- بيرو وشيلي- مصر والسعودية)

(ب) بم تفسر.....؟

(١) كثرة الدول المتجاورة سلاح ذو حدين بالنسبة لقوة الدولة.

(٣) اختلف عدد دول أوروبا في أواخر القرن العشرين.

(٤) انتشار الأحلاف العسكرية واتساع نطاق الدول المشتركة فيها.

(ج) ماذا يحدث اذا.....؟

(١) لم توجد قوة عسكرية لدى أعضاء التكتل الاقتصادي.

(٢) كان مناخ دولة ما متطرف.



2017

الجغرافيا السياسية

100
اسبرطة

السؤال الثالث

(أ) ما المقصود بكل من؟

- (1) الجغرافيا السياسية.
- (2) المياه المحايدة.
- (3) الحدود الهندسية.
- (4) القوة الديموغرافية للدولة.

(ب) ما النتائج المترتبة على....؟

- (1) ثورة الاتصالات الحديثة بالنسبة لخريطة العالم السياسية.
- (2) إزالة الحواجز الجمركية وتخفيف تكاليف الإنتاج داخل التكتلات الاقتصادية.
- (3) ارتفاع فئة صغار السن في الدول النامية.
- (4) سياسة الإصلاح التي اتبعتها الرئيس جورباتشوف في الاتحاد السوفيتي.

(ج) اجب عما يأتي :

- (1) بيّن الجوانب الإيجابية للمرتفعات في الدولة.
- (2) اذكر أهداف حلف الناتو.
- (3) وضح اجراءات تحقيق التكامل الاقتصادي.

السؤال الرابع (أ) قارن بين:

(1) الحدود السياسية، والتخوم.

(ب) أثرت الثورة الصناعية منذ بداية القرن 19م في تغيير النظرة إلى الكرة الأرضية كوحدة و مجال لدراسة الجغرافيا السياسية. في ضوء هذه العبارة أجب عما يأتي:

- (1) اهداف النظام العالمى الجديد؟
- (2) تأثير النظام العالمى الجديد على الدول المتقدمة والنامية .



2017

الجغرافيا السياسية

100
اسبرطة

امتحان (٢٢)

السؤال الاول (أ) امامك خريطة صماء للعالم، وضع مدلول الأرقام الآتية:



- (١) دولة..... وهي من أمثلة الدول ذات الشكل المستطيل.
- (٢) دولة..... وهي من أمثلة الدول ذات الشكل الجزأ.
- (٣) دولة..... وهي من الدول التي يجاورها دولة واحدة.
- (٤) مشكلة سياسية.....

(ب) ما النتائج المترتبة على.....؟

- (١) ظهور الشركات متعددة الجنسيات.
- (٢) إسهامات فردريك راتزل في الجغرافيا السياسية.
- (٣) ترسيم الحدود السياسية في إقليم السافانا الإفريقية بين دول الإقليم.
- (٤) النزاع بين ليبيا و تونس علي الحدود البحرية.

(ج) ما المقصود بكل من.....؟

- (١) النظام الدولي العالمي الجديد.
- (٢) التجمعات العالمية والإقليمية.
- (٣) العولمة.

السؤال الثاني (أ) تعد الحدود السياسية ظاهرة بشرية لأن الإنسان هو الذي قام بتخطيطها تبعاً لمصالحه

...في ضوء هذه العبارة أجب عما يأتي :

- (١) ما الفرق بين الحدود السياسية و التخوم ؟
- (٢) دلل: تعد مرحلة التعريف و التخطيط من أهم مراحل تخطيط الحدود السياسية.
- (٣) وضح أشكال الحدود النهرية مع ذكر مثال لكل منهما.
- (ب) ماذا يحدث إذا....؟

- (١) استغلت مصر بصورة جيدة موقعها الجغرافي المتميز.
- (٢) استمر الاتحاد السوفيتي حتي الآن.



2017

الجغرافيا السياسية

100
اسبرطة

(ج) ما الفرق بين.....؟ (١) الحدود الهندسية، والحدود الإثنوغرافية.

(٢) المياه الإقليمية، والمياه التكميلية.

السؤال الثالث (أ) دلل جغرافياً على صحة العبارة الآتية:

(١) يتميز النظام الدولي العالمي الجديد بعدد من الخصائص.

(٢) يتمتع سكان دول مجلس التعاون لدول الخليج بخصائص مشتركة.

(٣) لحلف شمال الأطلسي عدة أهداف.

(٤) تتميز الدولة الوحدوية بعدة خصائص.

(ب) أجب عما يأتي:

(١) ما الآثار الإيجابية للمساحة الكبيرة في قوة الدولة؟

السؤال الرابع (أ) اكتب المصطلح الجغرافي التي تدل عليه كل عبارة مما يأتي :

(١) منطقة تشكل أهمية وثقلاً اقتصادياً أو ثقافياً في الدولة.

(٣) حدود سياسية نشأت بعد نشأه المظاهر الحضارية وتفصل بين مجموعات لغوية.

(٤) مكان تتركز فيه الأقلية وعاشت فيه وتشكلت داخله ملامحها الخاصة.

(ب) ما علاقه بين.....؟

(١) العلاقات الدولية، والثورة الصناعية.

(٢) الحربين العالميتين الأولى والثانية، والحدود السياسية في أوروبا.

(٣) موقع مدينة سبتة، واحتلال إسبانيا لها.



2017

الجغرافيا السياسية

100
اسبرطة

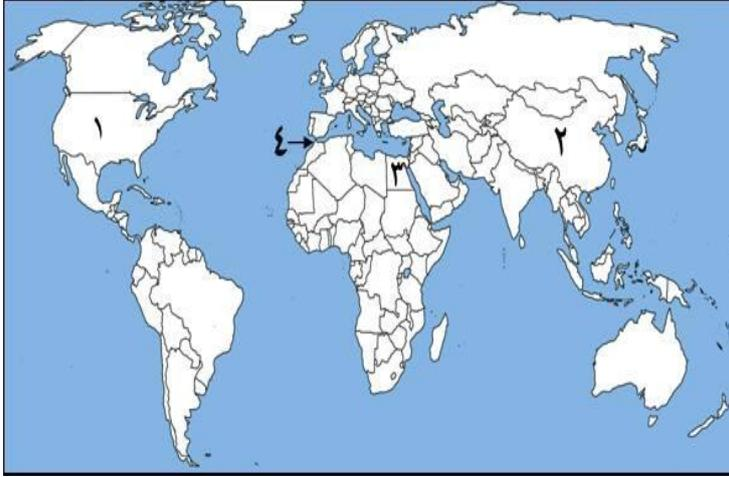
امتحان (٢٣)

السؤال الأول

(أ) ضع علامة (✓) أمام العبارة الصحيحة وعلامة (X) أمام العبارة غير صحيحة مع ذكر السبب في:

- (٢) الدول الوحديية أكثر أنواع الدول هشاشة ()
(٣) لم تتدخل الأمم المتحدة لحل مشكلة كشمير. ()

(ب) أمامك خريطة للعالم، اكتب ما تدل عليه الأرقام:



- (١) دولة لهاحد سياسي بحيرى.....
(٢) دولة لهاحد سياسي طبيعي.....
(٣) دولة ذات شكل مندمج.....
(٤) مضيق.....

(ج) دلل علي صحة العبارات الآتية:

- (١) يمثل حجم السكان قوة بشرية مهمة في الإنتاج الاقتصادي.
(٢) تتضمن شروط كوينهاجن شروط اقتصادية و تشريعية و سياسية.
(٣) مجهودات حلف شمال الأطلسي في حفظ السلام العالمي.
(٤) يعد الشكل المنتظم من أكثر الأشكال أهمية للدولة في الجغرافيا السياسية.

السؤال الثاني (أ) اختر الإجابة الصحيحة مما بين القوسين:

- (١) تعد مدينة..... مقر حلف شمال الأطلسي.
(بانكوك - بغداد - برلين - بروكسل)
(٢) من الأنهار التي تخضع لسلطة سياسية واحدة نهر.....
(النيل - الريوجراند - الدانوب - الميسيسيبي)
(ب) ما علاقه بين.....؟

- (١) الحبوب الغذائية، والأمن القومي للدولة.
(٢) مناخ الدولة، والأنشطة الاقتصادية.



2017

الجغرافيا السياسية

100
اسبرطة

(ج) بم تفسر.....؟

- (١) حرص الدولة المحتواه علي الاحتفاظ بعلاقات ودية مع الدولة المحيطة بها.
- (٢) تعتبر الحدود الجبلية من أفضل أنواع الحدود السياسية.
- (٣) فشل وانهيار عصبة الأمم.

السؤال الثالث

(أ) وضح ما يلي :

- (١) أهداف الجغرافيا السياسية.
- (٢) دور الهجرة في الصراعات السياسية المعاصرة.

(ب) ما المقصود بكل من.....؟

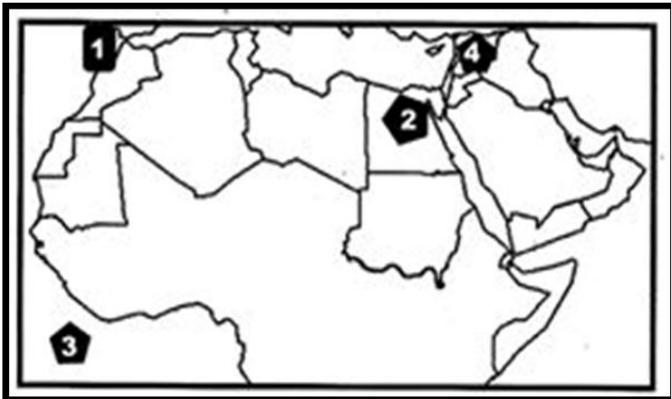
- (١) وطن الأقلية.
- (٢) الأحلاف العسكرية.
- (٣) العلاقات الدولية.
- (٤) قلب الدولة.

السؤال الرابع

(أ) ما النتائج المترتبة علي.....؟

- (١) استخدام التقنيات الحديثة بالنسبة للحدود السياسية بين الدول.
- (٢) تعدد الأقاليم المناخية في الولايات المتحدة الأمريكية.
- (٣) زياده عدد السكان في قارة أوروبا وتأثيرها علي حدود القارة.
- (٤) حصار الاتحاد السوفيتي السابق لبرلين عام ١٩٤٨م.

(ج) أمامك خريطة صماء للوطن العربي، اكتب ما تدل عليه الأرقام:



- (١) دولة
- (٢) عاصمة دائمة
- (٣) المحيط
- (٤) دولة تطل تشرف على البحر
بواحة بحرية واحدة



2017

الجغرافيا السياسية

100
اسبرطة

امتحان (٢٤)

السؤال الأول

(أ) أمامك خريطة للعالم، اكتب ما تدل عليه

الأرقام الآتية:

(١) دولة ذات

مساحة كبيرة.....

(٢) دولة ذات

أقلية دينية.....

(٣) حد جبلي

سياسي.....

(٤) دولة ذات

عواصم مقسمة.....

(ب) قارن بين:

(١) الدولة الفيدرالية، والدولة الكونفدرالية من حيث الخصائص مع ذكر الأمثلة.

(٢) البرلمان الأوروبي و المفوضية الأوروبية.

(ج) ما المقصود بالمصطلحات الجغرافية الآتية.....؟

(١) الهجرة القسرية (٢) المشكلة السياسية.

السؤال الثاني (أ) دلل على صحة أو خطأ العبارات الآتية:

(١) للجغرافيا السياسية دور هام في وضع اقتراح حلول للمشكلات السياسية.

(٢) لم يشارك حلف الناتو في الحفاظ على السلام العالمي.

(٣) حددت بعض الدول القوية لنفسها مناطق في وسط المياه المحايدة.

(ب) ماذا يحدث إذا.....؟

(١) لم يعلن جورجيا تشوف استقالته من رئاسة الاتحاد السوفيتي ١٩٩٢م.

(٢) تركز سكان الدولة في المدن الكبرى فقط.

(٣) استطاعت الدول ان تحقق اكتفاء ذاتياً من الغذاء.

(ج) بم تفسر.....؟

(١) أهمية التكنولوجيا في حياة الأمم في الوقت الحاضر.

(٢) تعد شعوب أوروبا أول من ساهمت في نشأة التكتلات الاقتصادية.

(٣) أهمية الرصيف القاري.

السؤال الثالث

(أ) اختر الإجابة الصحيحة مما بين القوسين:

(٢) تسيطر دولتي.....و..... علي مضيق هرمز.

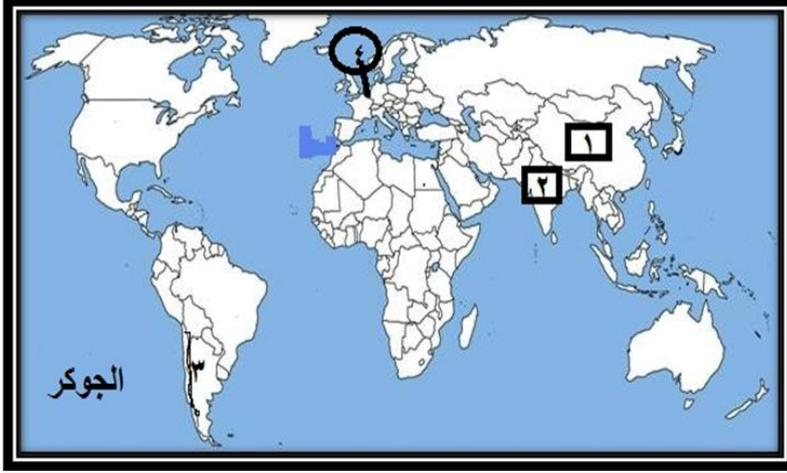
(المغرب واسبانيا- اليمن و جيبوتي- السعودية ومصر- عمان وايران)

(٢) تعد الأقليات الروسية في الدول المجاورة لروسيا نموذج للأقليات.....

(القومية – الدينية – اللغوية – العراقية)

(٤) أسس العالم.....مدرسة الجيوبولتيك الألمانية في ميونخ عام ١٩٢٤م.

(ماكيندر- راتزل- كيلين- هوسهوفر)



الجوكر



2017

الجغرافيا السياسية

100
اسبرطة

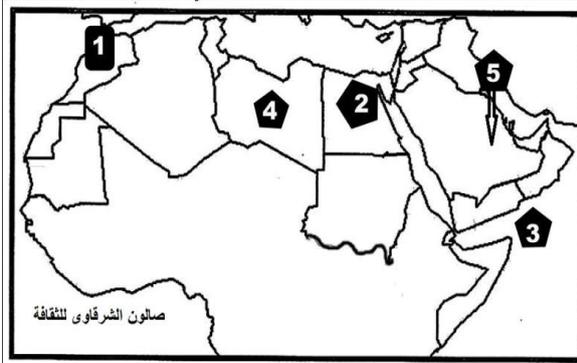
(ب) للحدود السياسية وتأمينها أهمية قصوى في حياة الشعوب والدول.

في ضوء هذه العبارة وضح:

- (١) المقصود بالحد السياسي.
- (٢) مراحل تخطيط الحدود السياسية.
- (٣) وظائف الحدود السياسية.

السؤال الرابع

(أ) أمامك خريطة صماء للوطن العربي، اكتب ما تدل عليه الأرقام الآتية:



- (١) مضيق.....
- (٢) دولة تكتل كوميسا
- (٣) مسطح مائي.....
- (٤) دولة
- (٥) دول تنتمي لمجلس التعاون لدول الخليج

(ب) التطورات والتغيرات التي حدثت على الساحة الدولية في السنوات الأخيرة دفعت إلى الإعلان عن ضرورة قيام نظام عالمي جديد. في ضوء هذه العبارة السابقة أجب عما يأتي:

- (١) ما المقصود بالنظام الدولي العالمي الجديد؟
 - (٢) اذكر أهداف النظام الدولي العالمي الجديد.
 - (٣) قارن بين: حلف وارسو، وحلف الناتو من حيث الأهداف.
- (ج) ما العلاقة بين.....؟

- ١ - المساحة الكبيرة للدولة، وقوة الدولة.
- ٢ - البنية الأساسية، والتكتلات الاقتصادية.
- ٣ - حجم الأقلية، وقوتها الاقتصادية.



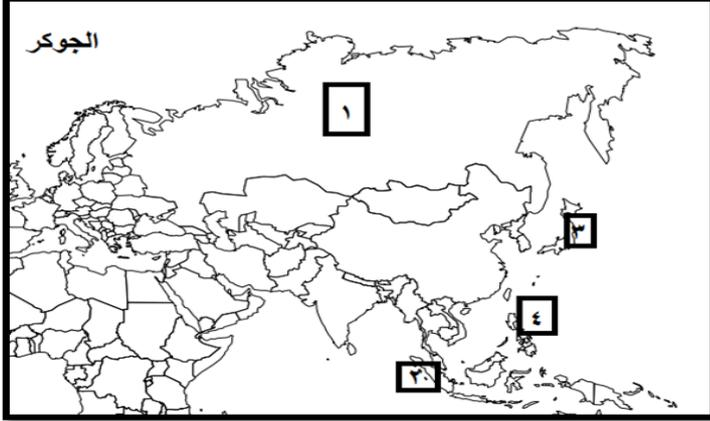
2017

الجغرافيا السياسية

100
اسبرطة

امتحان (٢٥)

ما تدل عليه الأرقام الآتية:



الجوكر

السؤال الأول

(أ) أمامك خريطة صماء لقارة آسيا اكتب

(١) دولة ذات

مساحة كبيرة.....

(٢) دولة بحرية

مجزأة.....

(٣) عاصمة مستحدثة.....

(٤) دولة تشرف على البحر

من جميع الجهات.....

(ب) دلل على صحة أو خطأ العبارات الآتية:

(٣) كان لحف الناتو أثر دولي وآخر إقليمي.

(٤) جاء الميلاذ الحقيقي للجغرافيا السياسية علي يد هالفورد ماكيندر.

(ج) ما المقصود بكل من.....؟

(١) صندوق النقد الدولي . (٢) النفوذ. (٣) النظام السياسي في صورته التنظيمية.

السؤال الثاني

(أ) بم تفسر.....؟

(١) تعتبر الجبال بمثابة خطوط دفاعية.

(٢) تركزالسكان الشديد في مناطق معينة في الدول يمثل خطراً على سلامة الدولة.

(٤) انتشار الأحلاف العسكرية واتساع نطاق الدول التي تشترك فيها.

(ب) ماذا يحدث إذا.....؟

(١) لم تهتم الدول بوضع القوانين والتشريعات لحماية الغابات.

(٢) عدم الثقة في إجراءات وممارسات العملية الانتخابية.

السؤال الثالث

(أ) ما النتائج المترتبة علي.....؟

(١) شدة البرودة في شمال روسيا و شمال كندا.

(٢) النظام الدولي العالمي الجديد بالنسبة للدول النامية و الدول المتقدمة.

(٣) الشكل المستطيل للدولة.

(ب) مجلس التعاون لدول الخليج العربي عبارة عن منظمة سياسية واقتصادية واقليمية.

في ضوء هذه العبارة وض:

(١) أهمال دول الأعضاء في هذا المجلس.

(٢) الخصائص المشتركة التي يتمتع بها سكان دول مجلس التعاون والتي زادت من تلاحمهم.

(٣) أهداف مجلس التعاون لدول الخليج العربي.



2017

الجغرافيا السياسية

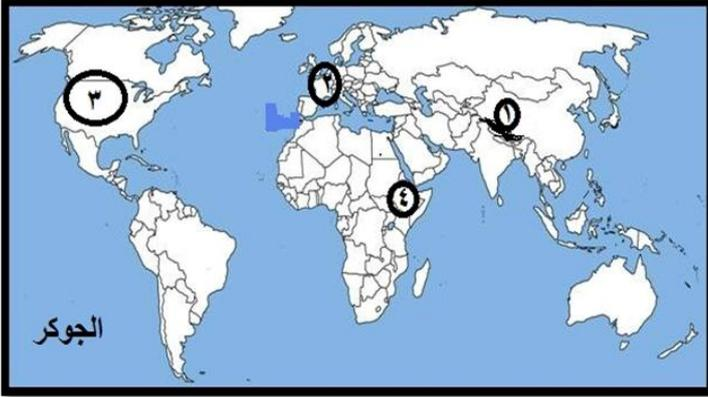
100
اسبرطة

(ج) ما العلاقة بين....؟

- (١) الاستعمار، ومشكلة سبتة ومليلية.
- (٢) زياده السكان، وحرقة الرعي.

السؤال الرابع

(أ) أمامك خريطة للعالم، اكتب ما تدل عليه الأرقام التالية:



- (١) حد سياسي طبيعي.....
- (٢) دولة ذات شكل مندمج.....
- (٣) دولة برية مجزأة.....
- (٤) دولة تتعدد فيها الأديان.....

(ب) اختر الإجابة الصحيحة مما بين القوسين:

- (١) من الدول التي يسود فيها دين واحد..... (لبنان- السعودية- الولايات المتحدة- إثيوبيا)
- (٢) تعتبر الجبال..... من الحدود الجبلية بين الأرجنتين وشيلي. (الإنديزروكي- الألب البرانس)
- (٣) ظهر النظام العالمي الجديد للمرة الأولى في الخطاب السياسي العالمي للرئيس..... (جورباتشوفد ويلسون- جورج بوش الأب جورج بوش الابن)

(ج) اذكر:

- (١) أهم خصائص الدولة الوحودية.
- (٢) أسباب النزاع على الأنهار الدولية.
- (٣) الخصائص المشتركة للأمة.

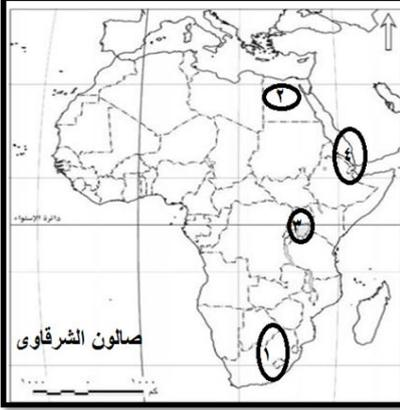


2017

الجغرافيا السياسية

100
اسبرطة

امتحان (٢٦)



السؤال الأول

(أ) أمامك خريطة لقارة إفريقيا وضح ما تدل عليه الأرقام:

١. دولة ذات شكل محتوى
٢. دولة تشرف بوجهتين بحريتين.....
٣. بحيرة.....
٤. مضيق.....

(ب) أثبت بالادلة صحة العبارات الآتية:

١. موارد الطاقة من أهم الموارد التي يدور حولها الصراعات الدولية؟
 ٢. تلجأ بعض الدول إلى الاعتراف بحرية الأقليات في لغتها القومية؟
 ٣. للنظام العالمي الدولي الجديد أهداف محددة.
- (ج) حدد أطراف الصراع في كل مشكلة سياسية من المشكلات الآتية ثم أذكر أسباب المشكلة
- ١ - سبتة ومليلة. ٢ - كشمير.

السؤال الثاني (أ) بم تفسر.....؟

١. توجد صعوبة كبيرة في هزيمة الدول التي تتسم بالكثافة السكانية العالية.
 ٢. انسحاب باكستان من حلف بغداد.
 ٣. تعدد المقومات العسكرية من مقومات نجاح واستمرار التكتل الاقتصادي.
 ٤. فشل عصبة الأمم.
- (ب) صنف الحدود السياسية للدول الآتية تبعاً للمعيار التكويني (الزمني) أو المعيار المورفولوجي:

١. الحدود بين الهند وباكستان.
 ٢. الحدود بين كندا والولايات المتحدة الأمريكية.
 ٣. الحدود بين فرنسا وإسبانيا.
 ٤. الحدود بين شيلي والأرجنتين.
- (ج) اكتب كلمة (صح) أو كلمة (خطأ) مع ذكر السبب في الحالتين:

١. التعليم أحد الركائز الأساسية لقوة الدولة ()
٢. تعدد الحماية والأمن الوظيفة الأكثر أهمية للحدود السياسية ()
٣. تقتصر الهجرة غير الشرعية على الدولة النامية فقط ()
٤. لم تتأثر خريطة العالم السياسية بسياسة الأحتواء التي قام بها حلف الناتو في السنوات خيرة في القرن ()

السؤال الثالث (أ) ما النتائج المترتبة على.....؟

١. تعدد الأقاليم المناخية في الولايات المتحدة الأمريكية.
٢. إعلان جورجيا تشوف استقالته من رئاسة الاتحاد السوفيتي.
٣. وجود حجم سكاني كبير في دول التكتل الاقتصادي.



2017

الجغرافيا السياسية

100
اسبرطة

(ب) اختر الاجابة الصحيحة مما بين القوسين:

- ١ . دولة من الدول ذات الشكل المندمج . (تركيا - إيطاليا - مصر - منغوليا)
- ٢ . الأقليات فى روسيا تعتبر أقليات..... (قومية - دينية - لغوية - عرقية)
- ٣ . هيئة الأمم المتحدة هى تجمع (اقليمي - عالمى - محلى - عسكرى)
- ٤ . نشأت منظمة بعد نهاية الحرب العالمية الثانية واتخذت من نيويورك مقراً لها
(الفاو - الاوبك - التجارة العالمية - الأمم المتحدة)

(ج) ما المقصود بكل من . . . ؟

(١) القوة الديموغرافية. (٢) البنك الدولى للإنشاء والتعمير. (٣) التكتلات الاقتصادية.

السؤال الرابع (أ) عرفت البشرية السلطة والقوة منذ فجر التاريخ ، فالسلطة ضرورة لاستقرار الحياة واستقرار المجتمع . فى ضوء هذه العبارة أجب عن الاتى:

- ١ . كيف يمكن قياس قوة الدولة ؟
 - ٢ . وضح المقصود بكل من : القوة ، والنفوذ.
 - ٣ . ما أهم مؤشرات القوة الاقتصادية ؟
- (ج) ما العلاقة بين : الصراعات الداخلية فى الدولة ، والهجرة الإجبارية:



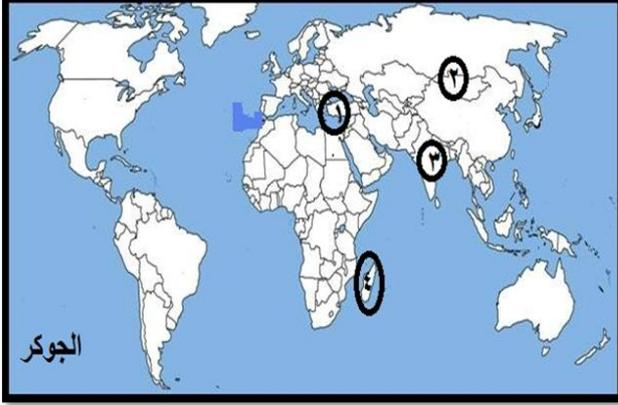
2017

الجغرافيا السياسية

100
اسبرطة

امتحان (٢٧)

تدل عليه الأرقام:



السؤال الأول

(أ) أمامك خريطة للعالم ، اكتب ما

١. دولة ذات شكل مستطيل عرضي.....
 ٢. دولة حبيسة.....
 ٣. دولة عملاقة في عدد سكانها
 ٤. جزيرة
- (ب) ما المقصود ب...؟

١. الحرب.
٢. الدولة البرية البحرية المجزأة.
٣. الحدود الهندسية

(ج) في رأيك : هل الدول الأكثر سكاناً في العالم هي الأقوى عسكرياً وسياسياً؟
(وضح إجابتك بالأدلة)

السؤال الثاني

(أ) يواجه العالم مشكلات اقتصادية كثيرة مثل الفقر والجوع والجفاف في بعض الأقطار الآسيوية والإفريقية وأمريكا اللاتينية. من خلال دراستك وضح:

- (أ) أسباب النزاع على الأنهار الدولية.
- (ب) العلاقة بين مصادر الطاقة والصراعات الدولية.
- (ب) ما الفرق بين : الصورة الاجتماعية والصورة المؤسسية لمفهوم النظام السياسي.

السؤال الثالث

(أ) بم تفسر ..؟

- ١) فشل وانهيار عصبة الأمم.
- ٢) نشأة حلف شمال الأطلسي.

(ب) اذكر:

- ١) أهم العوامل المؤثرة على نشأة الحدود السياسية.
- ٢) أشكال الحدود السياسية التي تتبع الأنهار.

السؤال الرابع

(أ) دلل على صحة أو خطأ العبارات الآتية:

- ١) شهدت الخريطة السياسية العالمية تغيرات مستمرة على مر التاريخ.
- ٢) كل عناصر الأمة ضرورية للدولة.
- ٣) الطابع السهلي للدولة ليس له آثار سلبية عليها.
- ٤) أثر إنشاء السد العالي على أهالي النوبة.

(ب) ماذا يحدث إذا : تعاون العالم من أجل مواجهة المشكلات الاقتصادية؟

(ج) حدد أوجه الشبه والاختلاف بين التفرقة العنصرية في كل من الولايات المتحدة الأمريكية ودول جنوب إفريقيا.

أبداعات الصفوة في الواحة والصالون



2017

الجغرافيا السياسية

100
اسبرطة

امتحان (٢٨)

السؤال الأول

(أ) من المشكلات الاجتماعية ذات البعد السياسي الأقليات والهجرة.
من خلال دراستك أجب عما يأتي:

(١) دلت على اهتمام الدول والمنظمات بحقوق الأقليات في العالم.
(٢) اذكر دوافع الهجرة الإجبارية.

(ب) اختر الإجابة الصحيحة مما بين القوسين:

(١) كان العالم من أهم أساتذة الجيوبوليتيك و كتب عن القوة البحرية
(أرسطو - راتزل - ألفرد ماهان - رودلف كيلين)

(٢) من مجالات الجغرافيا السياسية قديماً دراسة

(العلاقات السياسية بين الدول - التحليل السياسي للقوة - الدولة - سياسة النظام العالمي)

(٣) يتم الاستعانة بالخرائط التفصيلية في رسم الحدود السياسية في

(مرحلة التعريف والتخطيط - مرحلة التعيين - مرحلة إدارة الحد - جميع ما سبق)

السؤال الثاني

(أ) أمامك خريطة للعالم، اكتب ما تدل عليه الأرقام:



- حد سياسي طبيعي

- مشكلة حدودية

- عاصمة صناعية

- دولة تتعدد بها اللغات

- دولة حبيسة

(ب) قارن بين:

١- خصائص النظام الرئاسي ، والنظام شبه الرئاسي.

٢- الانهار المحلية، والانهار الدولييه مع ذكر مثال لكل منهما.



2017

الجغرافيا السياسية

100
اسبرطة

(ج) من خلال دراستك وضح رأيك بالأدلة:

١- موقع مصر موقع استراتيجي.

٢- تمتلك مصر العديد من مظاهر القوة.

السؤال الثالث

(أ) بم تفسر ..؟

- انتشار الأحلاف العسكرية واتساع نطاق الدول المشتركة فيها.

- أهمية موقع الدولة بالنسبة لدوائر العرض (الفاكى).

(ب) ماذا يحدث إذا.....؟

١- ارتفعت نسبة الشيوخ والأطفال في دولة ما.

٢- استطاعت دولة ما أن تحقق اكتفاءً ذاتياً من الغذاء.

(ج) اذكر أهم زوايا المركب الاقتصادي للدولة.

السؤال الرابع

(أ) ما النتائج المترتبة على.....؟

١- وجود نظام نقل متطور و متكامل داخل الدولة.

٢- وجود مناطق مرتفعة بالدولة.

(ب) ما الفرق بين: الهلال الداخلى، والهلال الخارجى حسب نظريه ماكيندر؟

(ج) ما المقصود بكل من.....؟

(١) المياه المحايدة.

(٢) النظام الانتخابي.



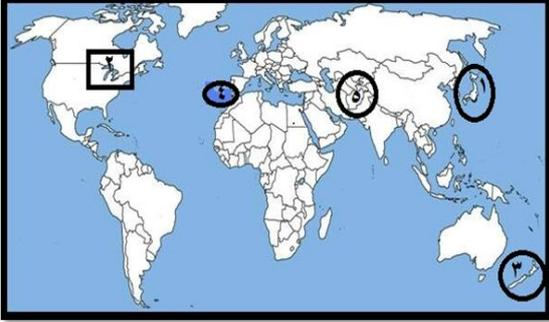
2017

الجغرافيا السياسية

100
اسبرطة

امتحان (٢٩)

السؤال الأول



(أ) أمامك خريطة للعالم، اكتب ما تدل عليه الأرقام:

١- دولة موحدة مجزأة.....

٢- منطقة قلب ذات أهمية اقتصادية.....

٣- دولة ذات موقع هامشي.....

٤- مضيق.....

٥- دولة ذات شكل مندمج

ذو بروز.....

(ب) جاء الميلااد الحقيقي للجغرافيا السياسية على يد العالم الجغرافي فردريك راتزل خلال دراستك أجب عما يأتي

١- وضح إسهامات راتزل في الجغرافيا السياسية.

٢- اذكر أهم إسهامات ابن خلدون في الجغرافيا السياسية.

٣- اذكر أهداف الجغرافيا السياسية.

(ج) ما العلاقة بين.....؟

١- الثورة الصناعية والجغرافيا السياسية.

٢- الحبوب الغذائية، والأمن القومي للدولة.

السؤال الثاني

(أ) ما الفرق بين.....؟

١- المواقع المركزية، والمواقع الهامشية للدول.

٢- عصبة الأمم، والأمم المتحدة.

(ب) ضع علامة (✓) أمام العبارة الصحيحة وعلامة (X) أمام العبارة غير الصحيحة، مع ذكر السبب:

١- الرقابة في النظام البرلماني تكون متبادلة. ()

٢- يضم مجلس التعاون لدول الخليج جميع الدول المطلة على الخليج العربي. ()

٣- الطابع السهلي للدولة لها آثار إيجابية بالنسبة لقوة الدولة. ()

٤- توجد قاعدة واحدة لتحديد المياه الإقليمية تلتزم بها كل دول العالم. ()

(ج) ماذا يحدث إذا.....؟

١- تمكنت دولة صغيرة منهزيمة دول أكبر منها سكاناً.

٢- أصبح المستوى التكنولوجي بين دول التكتل الاقتصادي غير متقارب.

السؤال الثالث

(أ) ما النتائج المترتبة على.....؟

١- إزالة الحواجز الجمركية وتخفيف تكاليف الإنتاج داخل التكتلات الاقتصادية.

٢- حصار الاتحاد السوفيتي لبرلين عام ١٩٤٨م.



2017

الجغرافيا السياسية

100
اسبرطة

(ب) ما المقصود بكل من؟

(١) العلاقات الدولية. (٢) الجيو بوليتك.

(٣) وطن الأقلية. (٤) المشكلة السياسية.

السؤال الرابع

الوزن السياسي لأي دولة هو محصلة مقوماتها الطبيعية والبشرية وبالتالي تؤثر هذه

المقومات في العلاقات الدولية. من خلال دراستك أجب عما يأتي:

١ - وضح أهم التغيرات التي طرأت علي العلاقات الدولية بعد انتهاء الاتحاد السوفيتي.

٢ - ما هي طرق النزعات الدولية وقت السلم؟

(ب) قارن بين: الحدود السابقة، والحدود المنطبعة مع ذكر مثال لكل منهما.

(ج) بم تفسر.....؟

١ - تعد الجوانب الاقتصادية من أهم مقومات الدولة.

٢ - ارتباط دول العالم مع بعضها البعض في منظمات و أحلاف عسكرية دولية واقليمية.



2017

الجغرافيا السياسية

100
اسبرطة

امتحان (٣٠)

السؤال الأول

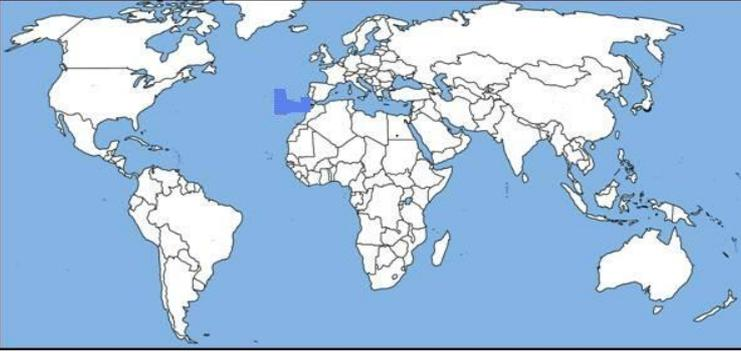
(أ) ما المقصود بكل من ..؟

- ١- الحرب.
- ٢- النظام الدولي العالمي الجديد.

السؤال الثاني

(أ) وضح على خريطة العالم السياسية التي أمامك موقع العواصم الآتية ثم صنفها

وفقاً للمعيار الذي يناسبها:



١- أمستردام.

٢- برازيليا.

٣- روما.

٤- طوكيو.

٥- كانبرا.

(ب) بم تفسر ..؟

١- أهمية الحدود البحرية السياسية والمياه الإقليمية.

٢- تصاعد مشكلتي سبتة و مليلة عام ١٩٨٥م.

(ج) ما العلاقة بين ..؟

١- المناخ وقوة الدولة.

٢- تطور وسائل الاتصالات، وتطور علم الجغرافيا السياسية.

السؤال الثالث

(أ) اختر الإجابة الصحيحة مما بين القوسين:

(١) يعتبر أقدم التكتلات الاقتصادية في العالم.

(الاتحاد الأوروبي - الناقتا - الكوميسا - الأبيك)

(٢) من الدول ذات الشكل المندمج

(تركيا - إيطاليا - فرنسا - منغوليا)

(ب) توجد على خريطة العالم السياسية عدد من المنظمات الدولية والإقليمية منها ذو الطابع السياسي

ومنها ذو الطابع الاقتصادي. من خلال دراستك أجب عما يأتي:

(١) أذكر أمثلة للمنظمات ذات الطابع السياسي والمنظمات ذات الطابع الاقتصادي.

(٢) وضح دور هيئة الأمم المتحدة في حل المشكلات الدولية.

(٣) اذكر أهم مجهودات حلف شمال الأطلسي في حفظ السلام الدولي.

(ج) ماذا يحدث إذا : أزيلت الحواجز الجمركية بين الدول العربية؟



2017

الجغرافيا السياسية

100
اسبرطة

السؤال الرابع

(أ) برهن صحة أو خطأ العبارات الآتية:

- (١) استخدمت الأنهار في التحديد السياسي بالرغم من عيوبها.
- (٢) حدود مصر السياسية في الغرب والجنوب حدود هندسية.
- (٣) الدوافع الاقتصادية هي أهم الدوافع التي تحرك السكان عبر الأوطان.

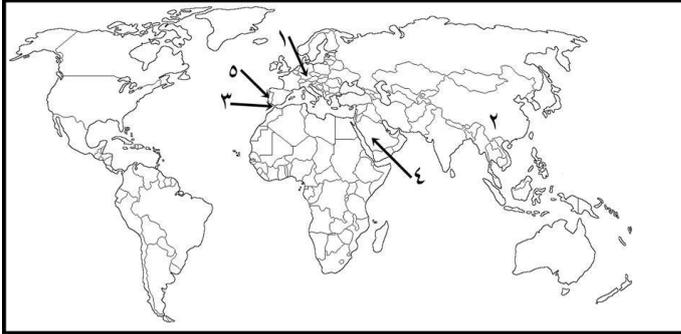
(ب) ما النتائج المترتبة على ..؟

- (١) انتهاء الاتحاد السوفيتي عام ١٩٩١م بالنسبة للعلاقات الدولية.
- (٢) قيام النظام العالمي الجديد بالنسبة للدول النامية والمتقدمة.
- (٣) المساحة الكبيرة للدولة.

(ج) وضح أوجه الشبه، والاختلاف بين الدولة والأمة.

امتحان (٣١)

السؤال الاول (أ) أمامك خريطة العالم، اكتب ما تدل عليه الأرقام:



- (١) دولة ذات طابع سهلي
- (٢) دولة عملاقة سكانياً
- (٣) مضيق
- (٤) منطقة قلب ذات أهمية دينية
- (٥) إحدى دول حلف الناتو

(ب) دلل على صحة العبارات الآتية:

- (١) ازدهرت الجغرافيا السياسية مع تطور التكنولوجيا والتقنيات الحديثة.
 - (٢) توجد خلفية تاريخية للنظام الدولي العالمي الجديد.
 - (٣) تطورت أشكال الحدود السياسية عبر العصور.
- (ج) ما المقصود بكل من ..؟

(١) العولة.

(٢) العلاقات الدولية.

(٣) خصائص السكان.

السؤال الثاني (أ) بم تفسر ..؟

- (١) أهمية الموقع البحري للدولة.
- (٢) لجوء بعض الدول إلى الاعتراف بحقوق الأقليات.
- (٣) صعوبة قياس الأفراد لقوة الدولة.

(ب) ماذا يحدث إذا: نجحت سياسة جورباتشوف في إيجاد نظام أكثر تطوراً أثناء حكمه لروسيا



2017

الجغرافيا السياسية

100
اسبرطة

(ج) اختر الإجابة الصحيحة مما بين القوسين:

- (١) أسس العالم علم الجيوبولتيك في ميونخ عام ١٨٩٩م.
(رودلف كيلين - هوسهوفر - ألفرد ماهان - راتزل)
- (٢) من الدول غير كاملة العضوية في الأمم المتحدة دولة
(البحرين - فلسطين - جيبوتي - صربيا)
- (٣) الرئيس يسود ولا يحكم في ظل النظام
(البرلماني - الرئاسي - الشبه الرئاسي - جميع ما سبق)

السؤال الثالث

(أ) ما النتائج المترتبة على ..؟

- (١) التقدم العلمي والتكنولوجي بالنسبة لمناخ الدولة.
 - (٢) تركيز وسائل الإنتاج في يد فئة قليلة من سكان الدولة.
- (ب) الرعى نشاط يمارسه الإنسان منذ قديم الأزل ويعتقد البعض أنه نشاط ينشأ على حواف المناطق الزراعية في المناطق التي لا تكفي أمطارها لنشاط الزراعة.
من خلال دراستك أجب عما يأتي:

- (١) ما هي أسباب النزاعات السياسية المترتبة على حركة القبائل بين الوحدات السياسية؟
 - (٢) اذكر ثلاثة من الاتفاقيات الخاصة بتنظيم حركة الرعاة.
 - (٣) وضح دور الحشائش في قوة الدولة عبر العصور التاريخية.
- (ج) قارن بين:

- (١) المناطق السهلية والمناطق المرتفعة للدولة من حيث:
الآثار الإيجابية. والآثار السلبية.
- (٢) الجغرافيا السياسية والجيوبولتيك من حيث أوجه الاختلاف.

السؤال الرابع

(أ) الهدف من تكوين الدول التكتلات الاقتصادية هو تحقيق الأمن الاقتصادي و مزيد من الفرص للجميع تحت مظلة واحدة ، من خلال دراستك وضح:

- (١) أهداف قيام التكتلات الاقتصادية.
- (٢) مراحل تكوين الاتحاد الأوروبي.
- (٣) أهم أنشطة مجلس التعاون لدول الخليج العربي.

(ب) ما العلاقة بين ..؟

- (١) التنظيم الحكومي، وقوة الدولة.
- (٢) الجغرافيا السياسية ، و علم السياسة.



2017

الجغرافيا السياسية

100
اسبرطة

امتحان (٣٢)

السؤال الأول

(أ) ما المقصود بكل من ..؟

(١) قلب الدولة (٢) الأقليات

(ج) قارن بين: إسهامات أرسطو وفرديريك راتزل في الجغرافيا السياسية.

السؤال الثاني (أ) بم تفسر ..؟

(١) تقسيم الدول إلى أقسام إدارية تستمد قراراتها من الحكومة المركزية.

(٢) تحاول الدولة الدولة أن تكون عاصمتها محصنة وبعيدة عن الحدود.

(ب) ماذا يحدث إذا ..؟

(١) لم توجد قناة السويس و ممرات سيناء الجبلية بمصر.

(٢) تركزت جميع السلطات في يد مؤسسة واحدة من مؤسسات الدولة.

(ج) ما العلاقة بين: الأنهار الدولية ، والمشكلات السياسية؟

السؤال الثالث (أ) دلل على صحة العبارات الآتية:

(١) للاستشعار عن بعد دوراً هاماً في الجغرافيا السياسية.

(٢) تعد اللغة أهم عناصر تكوين القوميات في العالم.

(ب) شهد العالم على مر العصور صوراً مختلفة من الأحلاف العسكرية و أصبحت أحد المعالم الرئيسية

لسياسية توازن القوى المعاصرة. من خلال دراستك أجب عما يأتي:-

(١) ما الفرق اسباب نشأة حلف الناتو وحلف وارسو؟

(٢) اذكر الأهداف الاحلاف العسكرية؟.

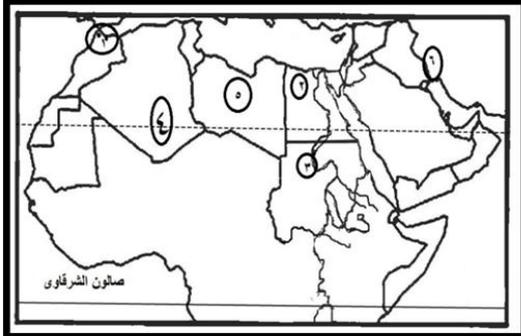
(ج) قارن بين :

الاتحاد الأوروبي ، و مجلس التعاون لدول الخليج العربي من حيث:

☆ أهم المؤسسات التي يعتمد عليها كل منها.

السؤال الرابع

(أ) أمامك خريطة صماء للوطن العربي، اكتب ما تدل عليه الارقام:



(١) مدينتين بهما مشكلة سياسية.....و.....

(٢) دولة ذات موقع استراتيجي.....

(٣) نهر دولي.....

(٤) دولة تشرف على البحر بجهة واحدة.....

(٥) دولة.....

(٦) منطقة حدود نهريّة.....

(ب) اختر الإجابة الصحيحة مما بين القوسين:

(١) من الدول التي ترفض استخدام الأقليات لغتها.....(العراق-إيطاليا-سويسرا-المانيا)

(٢) تعد الدولة.....نموذجاً للنظام البرلماني.

(فرنسا- المملكة المتحدة - الولايات المتحدة الأمريكية- مصر)

(٣) يفصل مضيق هرمز بين.....

(المغرب وإسبانيا- الصومال وجيبوتي- إيران وعمان- جزيرة سومطرة وسنغافورة)

أبداعات الصفاة في الواحة والصالون



2017

الجغرافيا السياسية

100
اسبرطة

امتحان (٣٣)

السؤال الأول

(أ) حدد صحة أو خطأ كل عبارة مما يأتي، مع ذكر السبب:

- (١) تعد الحماية والأمن الوظيفة الأكثر أهمية للحدود السياسية.
- (٢) جاء الميلاد الحقيقي للجغرافيا السياسية علي يد أرسطو.
- (٣) الوظائف السيادية في الدولة الفيدرالية من اختصاصات الحكومات الإقليمية.
- (٤) قامت الولايات المتحدة الأمريكية بتعديل مياهها الإقليمية الي ٢٠٠ ميل بحري.

(ب) قارن بين:

- (١) تطور الخريطة السياسية في النصف الأول من القرن العشرين وفي أواخر القرن العشرين.
- (٢) خصائص الدولة الفيدرالية و الدولة الكونفدرالية.

(ج) ما علاقه بين.....؟

- (١) التقنيات الحديثة، والحدود السياسية.
- (٢) المناخ، والتكامل الاقتصادي .

السؤال الثاني

(أ) ما النتائج المترتبة علي.....؟

- (١) اختلاف توزيع الثروة داخل الدولة الواحدة.
- (٢) إحاطة دولة بدولة أخرى من جميع الجهات.
- (٣) الإغراءات التي تقدمها بعض الدول المتقدمة للعلماء.

(ب) ما المقصود بكل من.....؟

- (١) المياه التكميلية.
- (٢) المشكلة السياسية.

(ج) دتل علي صحة كل عبارة مما يأتي:

- (١) للجغرافيا السياسية دور في اقتراح الحلول للمشكلات السياسية.
- (٢) تعد العاصمة ضابط إيقاع لكل أجزاء الدولة.
- (٣) يؤدي المناخ المتطرف إلي الحد من فاعلية الأنشطة البشرية.
- (٤) للمرئيات الفضائية أهمية في الجغرافيا السياسية.



2017

الجغرافيا السياسية

100
اسبرطة

السؤال الثالث

(أ) ماذا يحدث إذا.....؟

(١) استطاعت دولة ما أن تحقق اكتفاءً ذاتياً من الغذاء.

(٢) امتلكت الأقلية الموجودة بدولة ما قوة اقتصادية.

(ب) ما الفرق بين ..؟

(١) الصورة الاجتماعية، والصورة المؤسسية لمفهوم النظام السياسي.

(ج) اذكر مميزات الجبال كحدود سياسية بين الدول، مع ذكر أهم أشكالها، وأمثلة تدل عليها.

السؤال الرابع

(أ) اختر الإجابة الصحيحة مما بين القوسين :

(١) الحدود بين مصر وليبيا حدود..... (جبلية - هندسية - بحرية - منطبعة)

(٢) من أمثلة الدول ذات الشكل المستطيل..... (فرنسا- الصين- السويد- اليابان)

(٣) يعد..... قمة أجهزة الاتحاد الأوروبي.

(المجلس الأوروبي- البرلمان الأوروبي- مجلس الاتحاد الأوروبي- المفوضية الأوروبية)

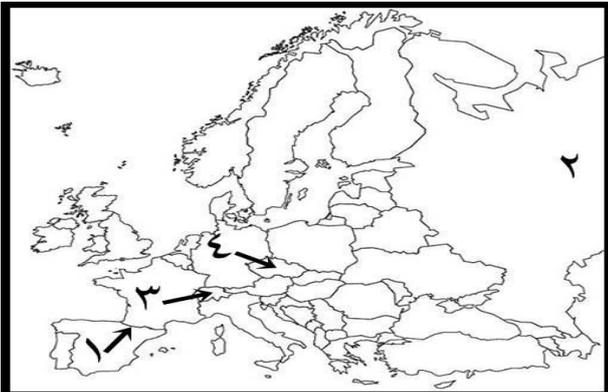
(٤) كانت مدينة..... مقر حلف جنوب شرق آسيا (بغداد- بانكوك- نيويورك- وارسو)

(ب) تعتبر حركه عدم الانحياز من نتائج الحرب العالمية الثانية، ونتيجة مباشرة للحرب الباردة

بين المعسكر الغربي والمعسكر الشرقي. من خلال دراستك أجب عما يأتي :

(١) ما أهم التغيرات التي طرأت علي العلاقات الدولية بعد انتهاء الاتحاد السوفيتي؟

(ج) أمامك خريطة لقارة أوروبا، اكتب ما تدل عليه الأرقام:



(١) حد سياسي جبلي.....

(٢) أكبر دول العالم مساحة.....

(٣) دولة متعددة اللغات.....

(٤) دولة جييسة.....



2017

الجغرافيا السياسية

100
اسبرطة

امتحان (٣٤)

السؤال الأول

(أ) أمامك خريطة لقارة آسيا، اكتب ما تدل عليه الأرقام:



(١) عاصمة مستحدثة.....

(٢) مضيق.....

(٣) دولة حييصة.....

(٤) دولة بحرية مجزأة.....

(ب) اذكر :

(١) أهداف الجغرافيا السياسية.

(٢) إسهامات فردريك راتزل في الجغرافيا السياسية.

(ج) قارن بين:

(١) المساحة الكبيرة، والمساحة الصغيرة للدولة من حيث الآثار الإيجابية.

السؤال الثاني

(أ) ما الفرق بين.....؟

(١) العاصمة، وقلب الدولة.

(٢) الدولة، والإقليم.

(ب) بم تقسر.....؟

(١) ظهور التكتلات الاقتصادية في العالم.

(٢) أهمية الغابات كمورد من الموارد الطبيعية للدولة.

(٣) أهمية التقسيم الاجتماعي داخل الدولة كأحد مكونات المركب الاقتصادي.

(ج) حدد صحة أو خطأ العبارات الآتية:

(١) كثرة الدول المتجاورة سلاح ذو حدين بالنسبة لقوة الدولة.

(٢) كانت للمعاهدات المبرمة بين الدول تأثير واضح في ترسيم الحدود السياسية.

السؤال الثالث

(أ) ما النتائج المترتبة على.....؟

(١) انهيار الاتحاد السوفيتي و إلغاء الهيكل العسكري لحلف وارسو عام ١٩٩١م.

(٢) تطور نظام النقل الجوي والأقمار الصناعية بالنسبة للجغرافيا السياسية.

(٣) العولمة وظهور الشركات متعددة الجنسيات.



2017

الجغرافيا السياسية

100
اسبرطة

(ب) اختر الإجابة الصحيحة مما بين القوسين:

- (١) من أصغر خمس دول في العالم من حيث المساحة.....
(البحرين- الفاتيكان- سويسرا- لبنان)
- (٢) يهدف مركز التجارة الدولي إلي.....
(مساعدة الدول في تمويل استثماراتها لتطوير التعاون الدولي- تنمية الصناعة في الدول النامية- تنظيم القضايا النقدية الدولية)
- (٣) يفصل نهر..... بين الولايات المتحدة والمكسيك.
(المسيبي- الراين- الريدجراند- الفستولا)
- (ج) ماذا يحدث إذا.....؟

(١) لم يتم عقد اتفاقيات خاصة بنصيب كل دولة من الثروات.

(٢) لم يكن هناك تنوع موارد بالنسبة لدول التكتل.

السؤال الرابع

(أ) تعد الهجرة ظاهرة عالمية وكانت في السابق تتم دون مشاكل و لكن مع ترسيم الحدود السياسية ظهرت الهجرة الغير شرعية. من خلال دراستك أجب عما يأتي:

- (١) وضح المقصود بالهجرة الغير الشرعية.
 - (٢) أعط أمثلة للهجرة غير الشرعية بين الدول.
 - (٣) اذكر دوافع الهجرة الدولية.
- (ب) وضح علاقة الاستعمار بمشكلة سبتة و مليلة موضحاً دور المغرب في هذه المشكله.
- (ج) دلل علي صحة مايلي:

- (١) يؤثر عدد السكان في العلاقات الدولية.
- (٢) توجد خلفية تاريخية للنظام الدولي العالمي الجديد.



2017

الجغرافيا السياسية

100
اسبرطة

امتحان (٣٥)

السؤال الاول (أ) ما العلاقة بين.....؟

(١) تفكك الاتحاد السوفيتي، والنظام العالمي الجديد

(٢) مساحة الدولة، ونظرية الدفاع بالعمق.

(ب) بم تفسر.....؟

(١) فشل عصبة الأمم.

(٢) أهمية الدولة كظاهرة سياسية.

(٣) أهمية المياه المحايدة والأرصدة القارية لبعض دول العالم.

(ج) ماذا يحدث إذا.....؟

(١) استفادت الدول العربية من تجربة الاتحاد الأوروبي كأهم التكتلات الاقتصادية في العالم.

(٢) لم يتفكك الاتحاد السوفيتي.

السؤال الثاني

(أ) الوزن السياسي لأي دولة هو محصلة مقوماتها الطبيعية والبشرية وبالتالي تؤثر هذه المقومات في العلاقات الدولية. من خلال دراستك أجب عما يأتي:

(١) وضح أهم التغيرات التي طرأت علي العلاقات الدولية بعد انتهاء الاتحاد السوفيتي.

(٢) اذكر خصائص النظام العالمي الجديد.

(٣) برهن: يُعد حجم سكان الدولة مقياساً لقوتها ووزنها السياسي إذا توفرت لها المقومات الاخرى.

(ب) ما المقصود بكل من.....؟

(١) الدول الحبيسة. (٢) الحدود الطبيعية.

(٣) الأقليات. (٤) الجغرافيا السياسية.

(ج) قارن بين.....؟

(١) البرلمان الأوروبي للاتحاد الأوروبي، والمجلس الوزاري لدول الخليج العربي.



2017

الجغرافيا السياسية

100
اسبرطة

السؤال الثالث (أ) دلل على صحة العبارات الآتية:

- (١) تهتم الدول والمنظمات بحقوق الأقليات في العالم.
- (٢) الحجم الكبير للسكان له مميزات و عيوبه.
- (٣) شهدت خريطة العالم السياسية تغيرات سريعة في أواخر القرن العشرين.

(ب) اختر الإجابة الصحيحة مما بين القوسين:

- (١) يطلق علي السوق المشتركة لشرق جنوب إفريقيا.....
(الكومبيكون-الكوميسا- الأبيك-النافتا)
- (٢) جاء الميلاد الحقيقي للجغرافيا السياسية يد العالم.....
(ابن خلدون- ألفرد ماهان- فردريك راتزل- ماكنيذر)
- (٣) من الدول التي يسود فيها دين واحد.....
(لبنان- السعودية- الولايات المتحدة- إثيوبيا)
- (٤) من الدول التي تشرف علي البحر بواجهة واحدة.....
(السعودية- شيلي- فرنسا- المغرب)

(ج) وضح رأيك: أيهما أنسب لقوة الدولة "العاصمة الساحلية" أم "العاصمة الداخلية" أيد إجابتك من خلال دراستك.

السؤال الرابع

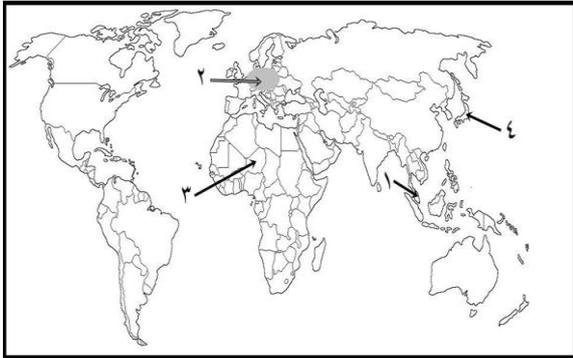
(أ) يُعد مجلس التعاون لدول الخليج العربي منظمة سياسية واقتصادية وإقليمية.

في ضوء دراستك أجب عما يأتي:

- (١) اذكر الدول الأعضاء لهذا المجلس.
- (٢) وضح أهم الخصائص التي تزيد من تلاحم سكان دول المجلس.
- (٣) ما أهداف مجلس التعاون لدول الخليج العربي؟

(ب) أمامك خريطة للعالم، اكتب ما تدل عليه الأرقام:

- (١) دولة منظمة لتكتل الأبيك.....
- (٢) تكتل اقتصادي.....
- (٣) دولة حبيسة.....
- (٤) دولة مجزأة بحرية.....





2017

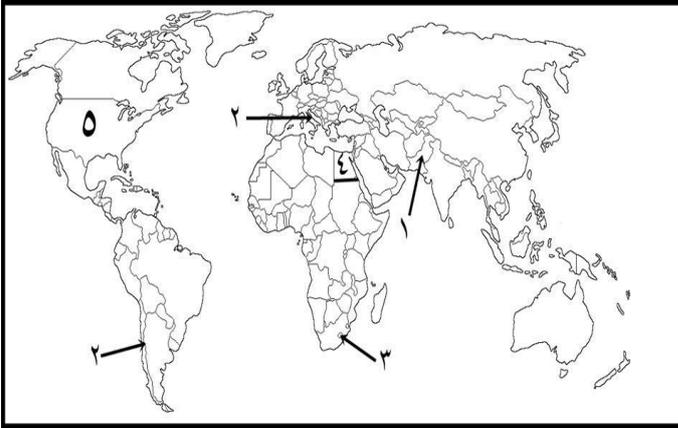
الجغرافيا السياسية

100
اسبرطة

امتحان (٣٦)

السؤال الاول (أ) أثر التطور المعرفي و التكنولوجيا الذي شهده العالم في تطور علم الجغرافيا السياسية. في ضوء هذه العبارة وضع:

- (١) كيف أصبحت الجغرافيا السياسية جغرافيا حية علي الهواء.
- (٢) أهم المجالات التي استفادت منها الجغرافيا السياسية منتطور وسائل النقل الجوي والأقمار الصناعية.
- (ب) أمامك خريطة للعالم، اكتب ما تدل عليه الأرقام:



- (١) دولة فيدرالية تحولت الي دولة وحدوية مركزية.....
- (٢) دولة ذات شكل مستطيل.....
- (٣) دولة محتواه.....
- (٤) من الدول المراسلة للمهاجرين
- (٥) دولة ذات نظام سياسي رئاسي

(ج) بم تفسر.....؟

- (١) تقسيم الدول الي أقسام إدارية.
- (٢) صعوبة قياس قوة الدولة.
- (٣) لا يستطيع الحدود السياسية أن تفصل بين شعوب تنتمي لأصول عرقية مختلفة.
- (٤) النزاعات السياسية المترتبة على حركة القبائل بين الوحدات السياسية.

السؤال الثاني (أ) ضع علامة (√) أمام العبارة الصحيحة وعلامة (X) أمام العبارة غير الصحيحة، مع ذكر السبب:

- (١) لم تتأثر خريطة العالم السياسية بسياسة الاحتواء التي قام بها حلف الناتو في القرن العشرين. ()
- (٢) يدخل الفحم بنسبة كبيرة في التجارة الدولية. ()
- (٣) تعد اللغة أهم عناصر تكوين القوميات في العالم. ()
- (٤) تم تهجير أهالي النوبة بسبب دوافع قومية. ()
- (٥) تختلف مظاهر السطح لدول الاتحاد الأوروبي. ()

أبداعات الصفوة في الواحة والصالون



2017

الجغرافيا السياسية

100
اسبرطة

(ب) ما العلاقة بين؟

(١) الاستعمار، ومشكلة كشمير. (٢) الموارد الصناعية، وقوة الدولة.

(ج) ما المقصود بكل من؟

(١) الدولة الكونفدرالية. (٢) المواقع الاستراتيجية. (٣) التكنولوجيا. (٤) النظام الانتخابي.

السؤال الثالث (أ) اختر الإجابة الصحيحة مما بين القوسين:

(١) يتم الاستعانة بالخرائط التفصيلية في رسم الحدود السياسية في.....

(مرحلة التعريف والتخطيط- مرحلة التعيين- مرحلة إدارة الحد-جميع ما سبق)

(٣) لم توقع دولة..... علي ميثاق حلف وارسو ولكنها تعهدت بدعم الأعضاء في الحلف.

(رومانيا- الاتحاد السوفيتي- الصين- ألبانيا)

(٤) تعتبر دولة..... دولة قزمية في عدد السكان. (قبرص- الهند- الصين- روسيا)

(ب) ما الفرق بين: أهداف حلف وارسو، وأهداف حلف الناتو؟

(ج) ما النتائج المترتبة علي.....؟

(١) وجود نسبة كبيرة من البطالة بين السكان.

(٢) رسم الحدود السياسية في إقليم السافانا الإفريقية.

(٣) الحرب العالمية الثانية بالنسبة للعلاقات الدولية.

السؤال الرابع (أ) قضت اتفاقية جنيف عام ١٩٥٨م الخاصة بقانون البحار أن مدي المياه الإقليمية يجب ألا يتعدى

١٢ ميلاً بحرياً. من خلال دراستك وضع :

(٢) أسباب أهمية اتفاقيات تحديد المياه الإقليمية والدولية.

(٣) أنواع المناطق المائية في العالم.

(ب) اذكر:

(١) إجراءات تكون التكتلات الاقتصادية.

(٢) أهم المتغيرات والتطورات التي أدت إلي الإعلان عن إقامة نظام دولي عالمي جديد.

(٣) العلاقة بين حركة عدم الانحياز والحرب الباردة بين المعسكرين الغربي والشرقي.



2017

الجغرافيا السياسية

100
اسبرطة

امتحان (٣٧)

السؤال الأول

(أ) ضع علامة صح أو خطأ مع التعليل:

- ١ - الجغرافيا السياسية تتسم بالتطور والحركة بينما الجيوبوليتيك تتميز بالثبات.
 - ٢ - يمكن أن تتحول الدولة ذات الحكم الفيدرالى إلى دولة ذات حكم كونفدرالى.
 - ٣ - التخوم موارد طبيعية بينما الحدود السياسية لا تحتوى على أى موارد.
 - ٤ - المقومات العسكرية لدول التكتل لا تمثل شرط أساسى لقيام تكتل ناجح.
 - ٥ - ليس هناك من وسيلة لحل المنازعات بين الدول إلا بالحرب المسلحة.
- (١) دلل جغرافيا على صحة العبارة الآتية:

- ١ - اختلاف تصنيف الدول من حيث قدرتها على الإنتاج الغذائى.
 - ٢ - شهدت خريطة العالم السياسية تغيرات سريعة فى أوائل القرن العشرين.
 - ٣ - يوجد عدة أسباب للنزاع بين الدول على الأنهار الدولية.
 - ٤ - فشل الاتحاد السوفيتى فى حصار برلين عام ١٩٤٨م.
- (ج) ما النتائج المترتبة على :

- ١ - زيادة عدد الدول المجاورة إلى دولة ما.
- ٢ - تغير مجرى نهر الريوجراند بين الولايات المتحدة والمكسيك.
- ٣ - انهيار الاتحاد السوفيتى والغاء الهيكل العسكرى لحلف وارسو عام ١٩٩١م.
- ٤ - انسحاب باكستان من حلف بغداد.

السؤال الثانى:

(أ) بم تفسر:

- ١ - الهدف الخارجى هو الأكثر تعبيرا عن مفهوم الجيوبولتيك ونظرتها للدولة.
- ٢ - الدولة الكونفدرالية أقل أنواع الدول وأكثرها هشاشة.
- ٣ - هناك أهمية كبيرة لاتفاقيات تحديد المياه الإقليمية والدولية.
- ٤ - فشل عصبة الأمم فى تحقيق أهدافها.
- ٥ - للنظام العالمى الجديد تأثيره على الدول المتقدمة والنامية على السواء.

(ب) اكتب ما تشير إليه العبارة:

- ١ - يعد من أشهر من كتب الجغرافيا السياسية قديما وصاحب مؤلف (السياسة).
- ٢ - دولة تختص الحكومة المركزية وحدها فى الأمور السيادية بينما تختص الحكومات المحلية فى إدارة شئونها الداخلية.
- ٣ - ظاهرة بشرية حديثة، تظهر إلى الخرائط كخطوط تحديد أبعاد الدول.
- ٤ - نطاق من المياه البحرية تحدد حافته الخارجية من جهة البحر الحد السياسى للدولة.
- ٥ - مجموعة من الترتيبات والإجراءات التى تهدف إلى تعزيز حالة أو درجة من التكامل الاقتصادى بين الدول.



2017

الجغرافيا السياسية

100
اسبرطة

(ج) ماذا يحدث إذا:

- 1- لم يكن للبرلمان حق مساءلة الحكومة.
- 2- لم تحكم حدود الدولة معاهدات واتفاقيات دولية.

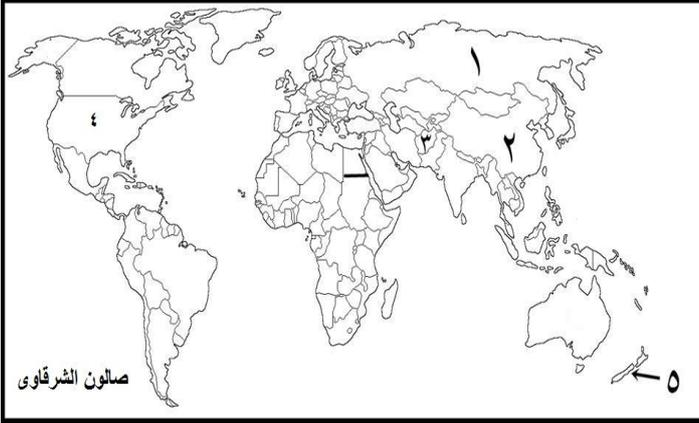
السؤال الثالث:

(تضم خريطة العالم ١٩٣ دولة كاملة العضوية إلى جانب العديد من الدول غير كاملة

العضوية مثل الفاتيكان وفلسطين)

من خلال دراستك وضع:

- 1- التغيرات التي حدثت على الخريطة السياسية أواخر القرن العشرين؟
 - 2- ما أهمية اتفاقيات تحديد المياه الإقليمية والدولية؟
 - 3- ما هي عيوب استخدام الأنهار كحدود سياسية؟
- (أمامك خريطة للعالم ادرسها جيدا ثم اجب عن الآتي:



- 1- دولة تغيرت حديثا.
- 2- دولة عملاقة.
- 3- دولة حبيسة.
- 4- دولة مجزأة برية.
- 5- دولة هامشية.

السؤال الرابع:

قارن بين:

- 1- الجغرافيا السياسية والجيوبوليتيكا.
- 2- الدولة الفيدرالية والدولة المركزية.

(ب) اختار من بين الأقواس:

- 1- تتميز الدولة المركزية بوجود.....
(حزب واحد - حكومة واحدة - أمم متعددة)
- 2- الحدود الحضارية هي الحدود التي يتم ترسيمها وفقا للخصائص الحضارية للسكان مثل.....
(اللغات - الديانات - السلالات - كل ما سبق)

(ج) ما العلاقة بين كل من :

- 1- العلاقات الدولية - الثورة الصناعية.
- 2- الصين - حجم السكان وتأثيره على العلاقات الدولية.



2017

الجغرافيا السياسية

100
اسبرطة

امتحان (٣٨)

السؤال الأول:

ضع علامة صح أو خطأ مع التعليل:

- ١- أرسطو أشهر من كتب فى الجغرافيا السياسية قديما.
 - ٢- العواصم المجزأة هى العواصم التى قررت بعض الحكومات نقلها من أماكنها إلى مدن أخرى لسبب أو لآخر.
 - ٣- ليس هناك فارق بين مشكلة التفرقة العنصرية فى كل من أمريكا وجنوب أفريقيا.
 - ٤- التكامل يقوم على أساس التشابه فى الموارد لا التنوع.
 - ٥- الجوانب الطبيعية فقط هى المؤثر الحقيقى فى قوة الدولة.
- دلل جغرافيا على صحح العبارة الآتية:

- ١- شكل الدولة المحتوى يؤثر سلبيا على قوتها.
 - ٢- تعدد أنواع المناطق المائية بجوار سواحل الدول.
 - ٣- يمر تكوين التكتلات الاقتصادية بعدة مراحل.
- (ج) ما النتائج المترتبة على:

- ١- تأثير الحجم السكانى الكبير على الدولة ايجابيا وسلبيا.
- ٢- التطور الحديث لأدوات الحرب وأثره على وظائف الحدود السياسية.
- ٣- التكامل الذى تسعى إليه التكتلات الاقتصادية.

السؤال الثانى:

بم تفسر:

- ١- هناك فرق واضح بين علم العلاقات الدولية وعلم الجغرافيا السياسية.
- ٢- الرقابة متبادلة فى النظام البرلمانى.
- ٣- تمسك اسبانيا بمدينةنتى ستة مايله.
- ٤- وجود قوة عسكرية لدى أعضاء التكتل تعد من مقومات نجاحه واستمراره.
- ٥- تتعدد طرق حل النزاعات الدولية فى وقت السلم بين الدول.

اكتب ما تشير إليه العبارة:

- ١- الدول التى تقع داخل اليابس وليس لها اتصال مباشر بالعالم الخارجى بحرا ويتم ذلك من خلال المرور فى أراضى الدولة المجاورة.
- ٢- السوق المشتركة لشرق وجنوب أفريقيا.
- ٣- طريقة للدفاع حيث يمكن التخلي عن جزء من الدولة ثم معاودة الدفاع.

(ج) ماذا يحدث إذا:

- ١- استمرت الهجرة من مصر إلى الدول العربية.
- ٢- كانت الأقلية منتشرة ومبعثرة فى أنحاء الدولة.



2017

الجغرافيا السياسية

100
اسبرطة

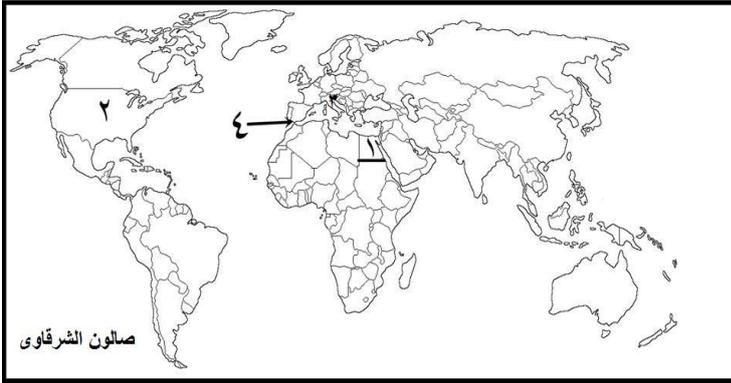
السؤال الثالث:

(أ) تعد الحدود السياسية ظاهرة بشرية حديثة، تظهر على الخرائط كخطوط تحدد أبعاد الدول، وفي إطار هذه

الحدود تمارس الدولة سيادتها على أراضيها ومياهها الإقليمية ومجالها الجوي) اقرأ العبارة ثم اجب:

- 1- اذكر عناصر الاتفاق في مرحلة إدارة الحد في تخطيط الحدود السياسية.
- 2- وضح دور التطورات التكنولوجية في وسائل الحرب وأثر ذلك على الحدود السياسية؟
- 3- ما أهمية دور الحدود السياسية من أجل الحفاظ على اقتصاد الدولة؟

(ب) أمامك خريطة للعالم ادرسها جيدا ثم اجب عن الآتي:



1- دولة يعتنق معظم سكانها دين واحد.

2- دولة لديها اكتفاء ذاتي في الغذاء.

3- دولة برية مجزأة.

4- أهم المضائق على خريطة العالم.

السؤال الرابع:

قارن بين:

1- المياه التكميلية والمياه المحايدة.

2- ظروف نشأة عصبة الأمم والأمم المتحدة.

(ب) اختار من بين الأقواس:

1- يتوقف أثر القلاقل السياسية التي تثيرها الأقلية على.....

(حجم الأقلية - توزيعهم الجغرافي - قوتهم الاقتصادية - كل ما سبق)

2- السوق المشتركة لشرق وجنوب أفريقيا يسمى.....

(النافتا - السوق الأوروبية - الكوميسا - الاتحاد الخليجي)

3- بقاء التكتلات الاقتصادية مرهون ببقاء..... المشتركة في التكتل.

(الأمم المتحدة - منظمة التجارة العالمية - البنك الدولي - الدول)

4- اعتمد النظام الدولي الجديد على.....

(الاعتماد التبادل - مبدأ المشروعية الدولية - توازن المصالح - جميع ما سبق)

(ج) ما العلاقة بين كل من:

1- حجم السكان - قوة الدولة.

2- الحد السياسي وسيادة الدولة.



2017

الجغرافيا السياسية

100
اسبرطة

امتحان (٣٩)

السؤال الأول:

(أ) ضع علامة صح أو خطأ مع التعليل:

- ١- أغلبية سكان كشمير مسلمين بما فيهم السلطة الحاكمة لها.
 - ٢- تقوم التكتلات الاقتصادية على التشابه في الموارد الطبيعية.
 - ٣- تم اختيار مدينة واشنطن لتكون مقرا دائما للأمم المتحدة.
- (ب) دلل جغرافيا على صحة العبارة الآتية:
- ١- الجيوبولتيك ترسم تصورا لما يجب أن تكون عليه الدولة في المستقبل.
 - ٢- أهمية دراسة مقومات الدولة الطبيعية والبشرية.
 - ٣- اختلاف الأنهار المحلية عن الأنهار الدولية.
 - ٤- اختلاف التفرقة العنصرية في جنوب أفريقيا عن الولايات المتحدة.

(ج) ما النتائج المترتبة على:

- ١- اتجاه النظام العالمى الجديد نحو أحادية القطبية.
- ٢- اتساع حجم السكان بالنسبة لدول أعضاء التكتلات الاقتصادية.
- ٣- وضع الحواجز ونقاط التفتيش ومراكز الحراسة والمراقبة على طول الحدود.
- ٤- وجود الدولة فى منطقة متطرفة مناخيا (برد شديد أو حرارة شديدة).
- ٥- ظهور أفكار راتزل فى الجغرافيا السياسية.

السؤال الثانى:

(أ) بم تفسر:

- ١- تتطلب الدولة سلطة وسيادة بينما الأمة يتطلب وجودها تاريخ مشترك.
- ٢- تعدد الحدود السياسية حسب معيار التكوين.
- ٣- بالرغم من تعدد اللغات فى الولايات المتحدة إلا أنه لا يوجد أقليات لغوية بالمعنى الحرفى.
- ٤- اتجاه معظم دول العالم إلى تكوين التكتلات الاقتصادية.
- ٥- توسع حلف الناتو شرق على حساب الكتلة الشرقية.

(ب) اكتب ماتشير إليه العبارة:

- ١- انضمام دولتين أو أكثر فى اتحاد تنظمه معاهدة بينهما لتحقيق غايات مشتركة.
- ٢- نطاق يمتد من نهاية المياه الإقليمية إلى مسافة محددة فى اتجاه البحر، وتمارس الدولة فى هذه المياه جميع أشكال الرقابة كالحماية الجمركية.
- ٣- هى تلك الحدود السياسية التى تتخذ أشكالا هندسية أو خطوط مستقيمة.

(ج) ماذا يحدث إذا:

- ١- لو استطاعت الأمة أن تحصل على السيادة والسلطة.
- ٢- إذا وصف الحد السياسى بشكل غير دقيق فى المعاهدة.



2017

الجغرافيا السياسية

100
اسبرطة

السؤال الثالث:

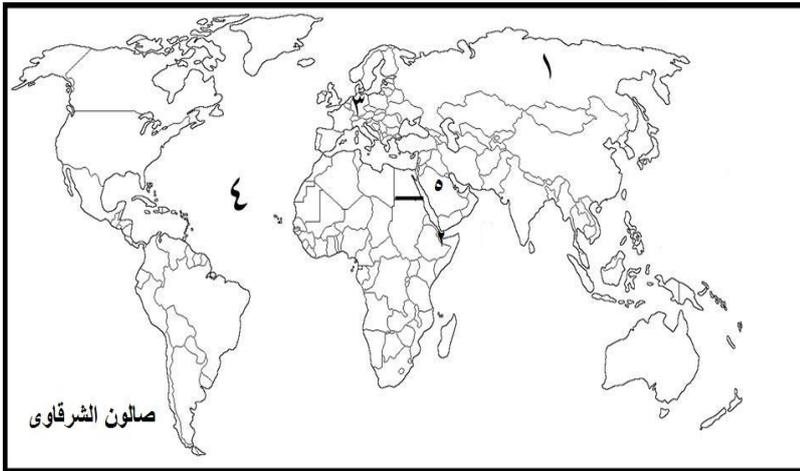
(أ) ينقسم نظام الحكم في الدول الاتحادية إلى نوعين فيدرالي وكونفدرالي ويعتمد كل منهما على حكومة مركزية وحكومات أقاليم "

١- خصائص الدولة الفيدرالية والدولة الكونفدرالية.

٢- حدد أوجه التشابه والاختلاف بين النظامين من حيث الآتي:

أ- السلطة المركزية. الحكومات الإقليمية.

ب) أمامك خريطة للعالم ادرسها جيدا ثم اجب عن الآتي:



١- دولة.....

٢- مضيق.....

٣- دولة.....

٤- المحيط.....

٥- مدينة مقر مجلس

التعاون لدول الخليج.....

السؤال الرابع:

قارن بين:

١- الحدود السياسية والتخوم.

٢- الأنهار المحلية والأنهار الدولية.

٣- المقومات البشرية والاقتصادية لقيام التكامل.

٤- طبيعة العلاقات الدولية في الحرب والسلام.

ب) اختار من بين الأقواس:

١- تعتبر دولة..... من الدول المتعددة في لغاتها الرسمية وذلك لا يؤثر على قوة الدولة.

(الولايات المتحدة - إيطاليا - الهند - سويسرا)

٢- غالبا ما تمتد هذه الحدود الهندسية في مناطق.....

(غير أهلة بالسكان - أهلة بالسكان - جبلية - نهريّة)

٣- يعد تشكيل التكتلات الاقتصادية ظاهرة حديثة ترجع إلى.....

(قبل الحرب العالمية الأولى - بعد الحرب العالمية الأولى - قبل الحرب العالمية الثانية - بعد الحرب العالمية

الثانية)

ج) ما العلاقة بين كل من:

١- النظام العالمي الجديد - الثورة الصناعية الثالثة.

٢- توفر البنية الأساسية - التكتلات الاقتصادية.



2017

الجغرافيا السياسية

100
اسبرطة

امتحان (٤٠)

السؤال الأول:

ضع علامة صح أو خطأ مع التعليل:

- ١- الدولة الكونفيدرالية هي الدولة التي يوجد بها حكومة واحدة ومجلس نيابى واحد.
- ٢- يتمتع البرلمان فى النظام الرئاسى بالسلطة والتشريع.
- ٣- لا تخضع السفن ولا الأفراد فى المياه الإقليمية لسيادة الدولة المواجهة للمياه.
- ٤- ليس للعادات والتقاليد بين شعوب الدول دور على قيام التكتل واستمراره.
- ٥- القوة والوزن السياسى للدول على المسرح الدولى وجهان لعملة واحدة.

دلل جغرافيا على صحة العبارة الآتية:

- ١- المساحة الكبيرة للدولة تؤثر فى قوة الدولة ايجابيا.
- ٢- هناك أكثر من اتجاه لتحديد عرض المياه الإقليمية.
- ٣- اعتمد النظام الجديد العالمى على مبدأ المشروعات الدولية.
- ٤- تمر عملية تعيين الحدود على الطبيعة بعدة مراحل.

(ج) ما النتائج المترتبة على:

- ١- اختفاء الاتحاد السوفيتى والكتلة الشرقية
- ٢- استخدام الجبال كحدود سياسية.
- ٣- المساحة الضغيرة للدولة.
- ٤- زيادة نسب الأطفال بالنسبة لبقية السكان فى دولة ما.

السؤال الثانى:

بم تفسر:

- ١- يختلف مفهوم الأمة عن مفهوم الدولة.
- ٢- هناك العديد من العوامل يتوقف عليها أثر الأقليات على الدول.
- ٣- للتكتل الاقتصادى أهداف متعددة.
- ٤- تضاول الدور الذى تلعبه حركة عدم الانحياز فى العلاقات الدولية.
- ٥- تختلف الحدود السياسية عن التخوم.

(ب) اكتب ما تشير إليه العبارة:

- ١- على يده كان الميلاد الحقيقى للجغرافيا السياسية.
- ٢- وحدة جغرافية مساحية يتم وضع حدود له على أساس ومعايير عملية من قبل الجغرافيين.
- ٣- هى عبارة عن المناطق البحرية المفتوحة للجميع بدون قيود، ولا تدعى أى دولة ملكيتها.
- ٤- هى جماعة من البشر يعيشون على رقعة من الأرض لهم تاريخ مشترك ولغة وعادات واحدة.
- ٥- فرع الجغرافيا البشرية الذى يهتم بتقييم الوزن السياسى للدولة.



2017

الجغرافيا السياسية

100
اسبرطة

(ج) ماذا يحدث إذا:

- 1- اختلاف توزيع الثروة بين أفراد المجتمع وتركزها في أيدي قلة من الأفراد.
- 2- كانت معاهدة الحدود غير دقيقة.
- 3- استمرت أفكار الجيوبوليتيكا حتى اليوم.

السؤال الثالث (أ) قارن بين:

- 1- ارسطر وابن خلدون ودورهم في الجغرافيا السياسية.
- 2- التهجير الاجباري والهجرة الاختيارية.
- 3- العلاقات الدولية قديما والعلاقات الدولية حديثا.
- 4- شكل الدولة المندمج والمستطيل.
- 5- الحدود التالية والحدود السابقة.

اختار من بين الأقواس:

- 1- من الدول التي تسمح للأقليات باستخدام لغتها.....(ألمانيا - إيطاليا - العراق - أمريكا)
- 2- التكتل هو درجة من درجات التكامل الاقتصادي، الذي يقوم بين مجموعة من الدول المتجانسة.....(جغرافيا - ثقافيا - اجتماعيا - كل ما سبق)
- 3- ظهور نظام دولي جديد للعالم وأصبحت السيادة العالمية ل.....
(روسيا - أمريكا - الصين - الهند)
- 4- صراع مسلح بين دولتين أو أكثر تنشأ لتحقيق مصالح وطنية من وجهة نظر الدولتين.....
(القوة - الحرب - الأتحاف العسكرية - المنازعات)



2017

الجغرافيا السياسية

100
اسبرطة

امتحان (٤١)

السؤال الأول:

(أ) ضع علامة صح أو خطأ مع التعليل:

- ١ - ناقش ابن خلدون موضوع الحدود السياسية المحصنة وموقع الدولة الجغرافى وتأثير المناخ عليها.
 - ٢ - الدولة والأمة يتشابهان فى عناصر التكوين وهى السلطة والسيادة.
 - ٣ - مصر من الدول ذات الشكل المنتظم.
 - ٤ - القوة العسكرية لها علاقة وثيقة بقيام التكتل الاقتصادى.
 - ٥ - تتأثر العلاقات الدولية سلبا أو ايجابيا بعوامل كثيرة ومتنوعة.
- (ب) دل جغرافيا على صحة العبارة الآتية:
- ١ - المساحة الصغيرة للدول لها عيوب ومميزات.
 - ٢ - الحدود السياسية لم تعد قاطعة بين لغات أو ديانات أو سلالات.
 - ٣ - ليس بالضرورة توافر الموارد الأولية لنجاح التكتل الاقتصادى.
- (ج) ما النتائج المترتبة على:

- ١ - هجرة السكان من الدولة المرسله إلى المستقبل.
- ٢ - تغير نهر ريوجراند مجراه وأثر ذلك على الحدود السياسية بين أمريكا والمكسيك.
- ٣ - اعتمدت الدولة على وفرة الخام واهملت دور التكنولوجيا.
- ٤ - ارتفاع فئة صغار السن فى (أقل من ١٥ سنة) فى الدول النامية.

السؤال الثانى

بم تفسر:

- ١ - تكوين الأمة يحتاج إلى فترة طويلة لتكوينها على عكس الدولة.
- ٢ - قامت تركيا بنقل عاصمتها من اسطنبول إلى أنقرة.
- ٣ - أهمية التكتلات الاقتصادية.
- ٤ - يمر تكوين التكتلات الاقتصادية بعدة مراحل.
- ٥ - تختلف مشكلة التفرقة العنصرية فى الولايات المتحدة عن دولة جنوب أفريقيا.

(ب) اكتب ما تشير إليه العبارة:

- ١ - مدرسة جغرافية تنادى بدراسة مطالب الدولة التوسعية، أى استخدام الحقائق الجغرافية من أجل التوسع.
- ٢ - مواقع فى الدول ذات أهمية خاصة لا تقل أهميتها عن العاصمة.
- ٣ - القوة التى تعنى نوعية الحكومة ومستويات الإدارة والحكم داخل الدولة.
- ٤ - شكل الدول التى يكون جزء من أرضها متصل مع اليابس والجزء الآخر موجود كجزيرة فى البحر.

(ج) ماذا يحدث إذا:

- ١ - لم يتعرف باحث الجغرافيا السياسية على المقومات الجغرافية الطبيعية والبشرية لدولة ما.
- ٢ - إذا زاد عدد الدول المجاورة للدولة.
- ٣ - استمرت ظاهرة هجرة العقول وأثر ذلك على الدول النامية.



2017

الجغرافيا السياسية

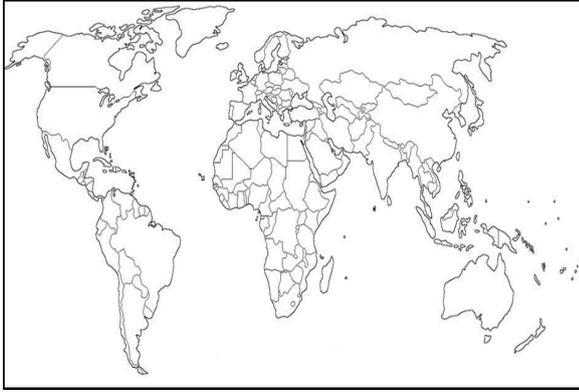
100
اسبرطة

السؤال الثالث:

(أ) بعد انتهاء الحرب العالمية الثانية ١٩٤٥م تعددت الجهود المنادية بإقامة منظمة دولية أثباتا وعمقا وأكثر قدرة على حل المشكلات الدولية. اقرأ العبارة ثم اجب عن الآتى:

- ١- ما هي المنظمة التي ظهرت بعد الحرب العالمية الثانية.
 - ٢- ماهى طبيعة العلاقات الدولية وطرق حل المشكلات فى وقت السلم؟
- (أ) قارن بين:

- ١- العواصم القديمة والعواصم المستحدثة.
 - ٢- حدود أفريقيا السياسية وحدود أوروبا من حيث الشكل.
- (ج) أمامك خريطة للعالم وضح عليها ثم انقلها لكراسة اجابتك ما يلى:



- ١- دولة سهلية الطابع .
- ٢- منطقة قلب ثقافى.
- ٣- دولة ذات شكل مستطيل واخرى مجزأة بحريا.
- ٤- قناة ملاحية تربط بين الشرق والغرب.

السؤال الرابع:

(أ) اختار من بين الأقواس:

- ١- من الدول الهامشية فى العالم..... (مصر - فرنسا - نيوزيلاندا - تشاد)
- ٢- أشهر نماذج النظام الرئاسى..... (روسيا - الصين - الولايات المتحدة الأمريكية - اليابان)
- ٣- يعتبر..... منطقة تمتد من خط الساحل حتى عمق ١٠٠ قامة ولدولة حق استكشاف الموارد التى بها. (أعلى البحار - الرصيف القارى - المياه التكميلية - المياه المحايدة)
- ٤- مرحلة تراجع الوفاق (١٩٧٦ - ١٩٨٥) تدهورت العلاقات بين القطبين بعد تدخل روسيا فى..... (سوريا - العراق - أوكرانيا - أفغانستان)
- ٥- تعتبر..... مؤسسة نقدية دولية تأسست عام ١٩٤٤ لتنظيم القضايا النقدية الدولية. (البنك الدولى - صندوق النقد الدولى - اليونيدو - الفاو)

(ب) ما العلاقة بين كل من:

- ١- المناخ والنشاط الاقتصادى.
- ٢- علم السياسة وعلم الجغرافيا السياسية.
- ٣- الحجم السكانى للدولة - قيام التكتل الاقتصادى.
- ٤- النظام العالمى الجديد - أزمة الخليج ١٩٩٠.

(ج) ما هى أسباب اختيار العواصم التالية:

- مدريد.
- باريس.
- موسكو.
- نواكشوط.



2017

الجغرافيا السياسية

100
اسبرطة

امتحان (٤٢)

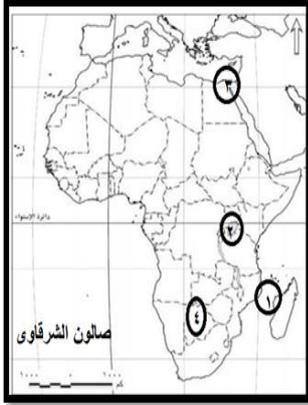
السؤال الأول:

(أ) أي العبارات الآتية صحيح و أيهما خطأ ، لماذا؟

- ١- عقد الملك رمسيس الثالث معاهدة مع الملك حثين عام ١٢٧٨ ق.م .
- ٢- ظهر مصطلح الجيوبولتيك لأول مرة على يد العالم الجغرافي هوسوفر.
- ٣- تعد الحماية والأمن الوظيفية الأكثر أهمية للحدود السياسية.
- ٤- تعد العاصمة ضابط إيقاع لكل أجزاء الدولة.

(ب) بم تفسر....؟

- ١- اتساع وتعدد مجالات الجغرافيا السياسية.
 - ٢- فشل الاتحاد السوفيتي في حصار برلين.
 - ٣- يعد المجلس الوزري الجهاز التنفيذي لمجلس التعاون لدول الخليج العربي.
- (ج) أمامك خريطة صماء لإفريقيا اكتب ما تدل عليه الأرقام على الخريطة:



١- مضيق.....

٢- بحيرة.....

٣- ممر مائي.....

٤- دولة حبيسه.....

السؤال الثاني:

(أ) تعد الحدود السياسية ظاهرة بشرية ، لأن الإنسان هو الذي يقوم

بتخطيطها تبعا لمصالحه الاقتصادية والعسكرية و السياسية في ضوء هذه العبارة وضح:

- ١- الفرق بين الحدود السياسية و التخوم.
 - ٢- تعد مرحلة التعريف و التخطيط من أهم مراحل تخطيط الحدود السياسية.
- (ب) ما العلاقة بين.....؟

١- العلاقات الدولية – الثورة الصناعية.

٢ – اللغة – قوة الدولة السياسية.

٣- زيادة السكان – الناتج القومي للدولة.

(ج) ما النتائج التي تترتب على:

- ١- انهيار حلف جنوب شرق آسيا.
- ٢- وجود نسبة كبيرة من البطالة بين السكان.
- ٣- إسهامات فردريك راتزال في الجغرافيا السياسية.

السؤال الثالث:

(أ) تجرى الانتخابات في كل مكان بالعالم ، فهي لا تقتصر على الجانب السياسي ، ولكنها موجودة في

كل مجالات المجتمع في ضوء هذه العبارة وضح:

- ١- مراحل العملية الانتخابية.
- ٢- دلل جغرافيا : توجد علاقة بين الجغرافيا السياسية و جغرافيا الانتخابات؟



2017

الجغرافيا السياسية

100
اسبرطة

(ب) ما المقصود بالمفاهيم الجغرافية الآتية:

١- الأحلاف العسكرية.

٢- الدولة الكونفدرالية.

٣- النظام الانتخابي.

٤- المياه المحايدة.

(ج) أمامك خريطة صماء لمصر. انقلها في كراسة إجابتك ثم وضع عليها:

١- دائره عرض ٢٢ شمالا .

٢- خليج العقبة.

٣- خط طول ٢٥ شرقا .

٤- البحر المتوسط.

٥- قناة السويس.



السؤال الرابع:

(أ) ماذا يحدث إذا.....؟

١- لم يتم ترسيم الحدود السياسية و تخطيطها بين الدول.

٢- كانت الأقلية مركزه جغرافيا في مكن ما في الدولة.

٣- تعاون العالم من أجل مواجهة المشكلات الاقتصادية.

(ب) اختر الإجابة الصحيحة مما بين القوسين :

١- من أمثلة الحدود السياسية الجبيلة التي تفصل بين فرنسا و إسبانيا جبال.....

(البرانس - الألب - الانديز - أطلس)

٢- تعد الحدود الفاصلة بين ارتيريا و إثيوبيا عام ١٩٩٤ حدود.....

(سابقة - منطبعة - تالية - أثرية)

٣- يعد..... من أهم أساتذة الجيوبولتيك وهو الذي كتب عن القوة البحرية.

(راتزال - أرسطو - الفرد ماهان - رودلف كيلين)

٤- اعتبر راتزال..... بمثابة كائن حي تنطبق عليه قوانين الميلاد و النمو و الوفاة.

(الدولة - الإقليم - الأمة - الإمبراطورية)

(ج) ما الفرق بين:

١- الحدود الهندسية - الحدود الإثنوغرافية.

٢- الجغرافيا السياسية - الجيوبولتيك.



2017

الجغرافيا السياسية

100
اسبرطة

امتحان (٤٣)

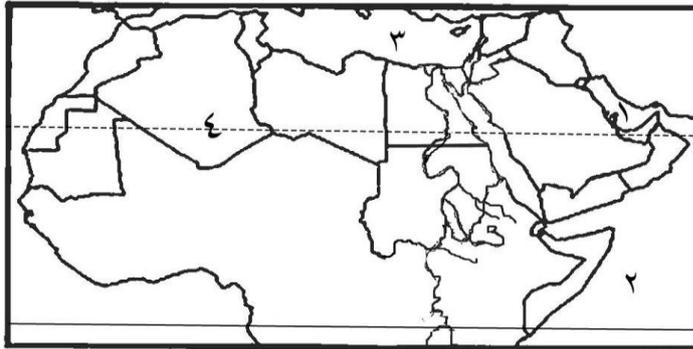
السؤال الأول:

(أ) دل على صحة أو خطأ العبارات الآتية جغرافيا؟

- ١- تتعدد أشكال الظواهر السياسية على خريطة العالم السياسية.
 - ٢- قوة الدولة في المجال العسكري تلعب دورا مؤثرا في علاقاتها الدولية.
 - ٣- الحدود السياسية على الجبال تأخذ عدة أشكال مختلفة.
- (ب) تأثرت خريطة العالم السياسية في السنوات العشر الأخيرة من القرن العشرين بحدث عالمي تمثل في سقوط الاتحاد السوفيتي وفتيته إلى دول في ضوء هذه العبارة وضح:

١- ما المقصود بالنظام العالمي الجديد؟

- ٢- وضح تصورات مستقبل خريطة العالم السياسية ثم أي التصورات من وجهة نظرك سيكون لها القوى العظمى.
 - ٣- وضح مظاهر تأثير النظام الدولي العالمي الجديد على الدول المتقدمة والنامية.
- (ج) أمامك خريطة صماء للوطن العربي.... اكتب ما تدل عليه الأرقام على الخريطة:



- ١- خليج
- ٢- المحيط
- ٣- البحر
- ٤- دائرة عرض

السؤال الثاني:

(أ) بم تفسر.... ؟

- ١- تعد المقومات العسكرية من مقومات نجاح و استمرار التكتل الاقتصادي.
 - ٢- أنهيار حلف وارسو.
 - ٣- يعد أرسطو أشهر من كتب في الجغرافيا السياسية.
 - ٤- سيطرة الأوربيين على مضيق جبل طارق.
- (ب) اكتب المفهوم أو المصطلح الجغرافي الذي تدل عليه كل من العبارات الآتية:
- ١- منطقة تشكل أهمية و ثقلا اقتصاديا أو سكانيا أو ثقافيا في الدولة.
 - ٢- العواصم التي ظلت لقرون عدة المركز الاقتصادي و الثقافي الرئيسي في الدولة.
 - ٣- حدود سياسية نشأت بعد نشأة المظاهر الحضارية و تفصل بين مجموعات لغوية.
 - ٤- نطاق من المياه البحرية تحدد حافته الخارجية من جهة البحر الحد السياسي البحري للدولة.
- (ج) ماذا يحدث إذا.....؟
- ١- تواجد حجم سكاني مناسب في الدول التي يضمها التكتل الاقتصادي.
 - ٢- كان هناك عدم ثقة في إجراءات العملية الانتخابية.
 - ٣- استطاعت الدولة أن تحقق اكتفاء ذاتيا من الغذاء.



2017

الجغرافيا السياسية

100
اسبرطة

السؤال الثالث:

(أ) ما النتائج المترتبة على.....؟

- 1- تصفية الاستعمار لمستعمراته عند نشأة الحدود السياسية.
- 2- تأثير الحرب العالمية الأولى والثانية على خريطة العالم السياسية.
- 3- التقدم العلمي التكنولوجي وتأثيره على مناخ الدولة.

(ب) ما أوجه الشبه والاختلاف بين.....؟

1- الدولة والأمة؟

2- نظام الترشيح الفردي ونظام الترشيح بالقوائم.

(ج) أمامك خريطة صماء لمصر وقع عليها مايلي:

- 1- اسم الدولة المجاورة لمصر جنوبا .
- 2- خليج العقبة.
- 3- حدين هندسين .
- 4- حدين طبيعيين.



السؤال الرابع:

(أ) ((لقد شهدت خريطة الوطن العربي السياسية بعض المشكلات الحدودية التي أوجدها الاستعمار الأوربي))

في ضوء هذه العبارة وضح:

- 1- أسباب تمسك الإقليم بليبز وإسبانيا بالسيطرة على مضيق جبل طارق.
- 2- ما المقصود بالمشكلة السياسية.

(ب) ما العلاقة بين.....؟

- 1- الجغرافيا السياسية – العلوم السياسية.
 - 2- تطور وسائل الاتصالات – تطور علم الجغرافيا السياسية.
 - 3- التنظيم الحكومي- قوة الدولة.
- (ج) ما النتائج التي تترتب على.....؟
- 1- تأثير الثورة الصناعية على الجغرافيا السياسية.
 - 2- ترسيم الحدود السياسية في إقليم السافانا الإفريقية بين دول الإقليم.
 - 3- حصار الاتحاد السوفيتي السابق على برلين عام ١٩٤٨.



2017

الجغرافيا السياسية

100
اسبرطة

امتحان (٤٤)

السؤال الأول:

(أ) اختر الاجابة الصحيحة مما بين القوسين:

- ١- الحدود الفاصلة لبـن دولتي ألمانيا وفرنسا حدود.....
(جبلية- حضارية- نهريـة - هندسية).
- ٢- الحدود السياسية بين مصر و السودان تتماشى مع دائرة عرض.....
(٢٧- ٢٥- ٢٣- ٢٢) شمالا.
- ٣- من الدول البحرية المجزأة التي تفصل بين أراضيها دول اخرى، دولة.....
(اليابان- الولايات المتحدة- إيطاليا- أفغانستان).
- ٤- تعتبر.....قمه أجهزة الاتحاد الأوروبي ، و يكون من رؤساء الدول والحكومات التي يتشكل منها الاتحاد الأوروبي.

(ب) بم تفسر.....؟

- ١- أهمية الحكومة وعلى رأسها الحاكم بالنسبة للدولة.
 - ٢- عدم صلاحية الأنهار كحدود سياسية.
 - ٣- أهمية المقومات البشرية و التكنولوجية في قيام التكتلات الاقتصادية.
- (ج) أمامك خريطة صماء للعالم. وضح ما تدل عليه أرقام الخريطة:



- ١- جبال تفصل بين الهند والصين.....
- ٢- نهر يفصل بين الولايات المتحدة و المكسيك.....
- ٣- المحيط.....
- ٤- بحر مغلق.....

السؤال الثاني:

(أ) دلل جغرافيا على صحة أو خطأ العبارات الآتية:

- تتعدد وظائف الحدود السياسية في العالم.
- تدعى بعض الدول سيادتها على المياه المحايدة.
- جهود حلف شمال الأطلسي في حفظ السلام العالمي.

(ب) قارن بين:

- ١- إسهامات أرسطو و ابن خلدون في مجال الجغرافيا السياسية.
- ٢- المجلس الأوروبي- المجلس الأعلى لدول الخليج العربي.
- ٤ - خصائص النظام الرئسي- خصائص النظام البرلماني.



2017

الجغرافيا السياسية

100
اسبرطة

(ج) ما المقصود بالمفاهيم الجغرافية الآتية:

الهجرة الغير شرعية- الحدود الحضارية - العواصم القديمة - الدولة.

السؤال الثالث:

(التكتلات الاقتصادية و سيلة تلجا إليها دول معينة ضمن حيز مكاني: لتحقيق أهداف محددة)) في ضوء هذه

العبارة وضح.

-إجراءات تحقيق التكامل الاقتصادي .

-العلاقة بين مجلس الأتحاد الأوروبي و البرلمان الأوروبي.

-بم تفسر: نشأة حلف شمال الأطلسي(الناتو).

(ب) ما النتائج المترتبة علي....؟

-بروز ظاهرة الاعتماد الدولي المتبادل.

-تركز سكان الدول في جهات محددة.

(ج) أمامك عدد من خرائط الخاصة بأشكال الدول المختلفة .صنف هذه الأشكال

، أيهما أكثر أهمية في الجغرافيا السياسية ؟ولماذا؟

السؤال الرابع:

(أ)ماذا يحدث إذا....؟

١- كانت الأقلية مركزة جغرافيا في مكان ما في الدولة.

- لم يوجد تماثل بين أنظمة الدول السياسية.

(ب)أمامك مجموعة من أنواع المناطق المائية المختلفة و التي تدعى ببعض الدول سيادتها على عدة مناطق من البحر

خارج حدودها البحرية لتحقيق أهداف خاصة.انسب كل منطقة إلى أنواع المناطق المائية.

(أ) المياه التكميلية أو الملاصقة.	(١) نطاق من المياه البحرية تحدد حافته الخارجية من جهة البحر الحد السياسي البحري للدولة و تمارس الدولة سيادتها كاملة عليه مثل ممارستها على اليابس.
(ب)المياه الإقليمية	(٢) تمارس الدولة في هذه المياه سلطات جمركية و اجراءات خاصة بالرقابة والإشراف لتحقيق الأمن والسلامة.
(ج)المياه الداخلية	(٣)تضم كل الأشكال المائية المتصلة بالبحر و تقع فوق يابس الدولة وتشمل البحيرات الساحلية ومصبات الأنهار.
(د)أعالي البحار(المياه الدولية)	(٤)منطقة تدعى بعض الدول سيادتها عليها وتمنع الدولة ممارسة العمليات العسكرية الأجنبية فيها.
(هـ)الرصف القاري.	(٥)مناطق بحرية مفتوحة للجميع بدون قيود و التي لا تدعى دولة ملكيتها أي مشاع للبشرية.
(و)المياه المحايدة.	(٦) امتداد لليابس تحت مياه البحر و يمتد من خط الساحل حتى عمق ١٠٠اقامة.

(ج)في ضوء دراستك للنظام السياسي و الانتخابات بالدولة.وضح ما هي المكونات النظام الانتخابي مع التطبيق

على بلدك مصر.



2017

الجغرافيا السياسية

100
اسبرطة

امتحان (٤٥)

السؤال الأول:

أي العبارات الآتية صحيح و أيهما خطأ، مع ذكر السبب؟

- ١- تتشابه الدول البحرية من حيث اشرافها علي المسطحات المائية.
- ٢- تحدد الدول الرسوم الجمركية على السلع المستوردة .
- ٣- يتم اختيار مدينة ما عاصمة للدولة بناء على عدة عوامل.
- ٤- اعتمد النظام الدولي الجديد على مبدأ المشروعية الدولية.

ما النتائج المترتبة على:

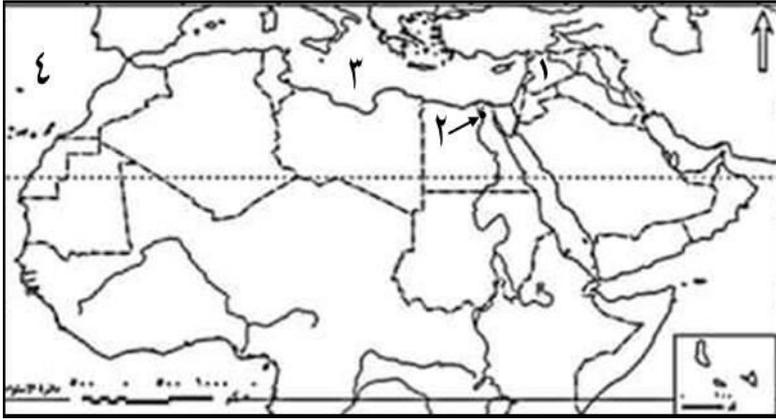
- ١- التكامل الذي تسعى إليه التكتلات الاقتصادية.
 - ٢- زيادة عدد السكان في قارة أوروبا و تأثيرها على حدود القارة.
 - ٣- توزيع حجم الثروة على القطاعات الاقتصادية المختلفة.
- (ج) أمامك خريطة صماء للوطن العربي اكتب ما تدل عليه الأرقام على الخريطة:

١- دولة تطل على البحر بجبهه بحرية واحدة

٢- مدينة تاريخية

٣- البحر

٤- المحيط



السؤال الثاني:

بم تفسر:

- ١- تضال الدور الذي تقوم به حركة عدم الانحياز في العلاقات الدولية.
- ٢- نشأة الحدود السياسية الخطية بين الدول.
- ٣- عدم صلاحية الأنهار كحدود سياسية.

(ب) ما المقصود بالمفاهيم الجغرافية الآتية:

الأقليات- الحدود السابقة- الأحلاف العسكرية- العواصم الدائمة.

(ج) ما علاقه بين....؟

- ١- تطور صناعة المعدات الحربية- تطور الجغرافيا السياسية.
- ٢- زيادة السكان- حرفة الرعي.
- ٣- الثروات المعدنية و المصايد- المياة المحايدة و الأرصفة القارية.



2017

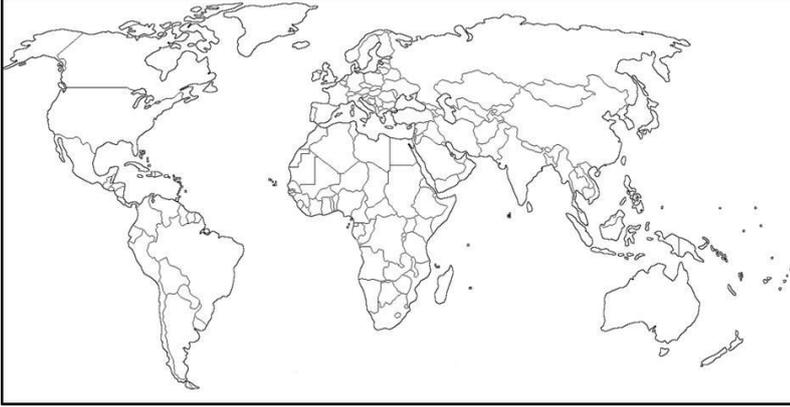
الجغرافيا السياسية

100
اسبرطة

السؤال الثالث:

(أ) شهدت خريطة العالم السياسية تغيرات سريعة في العشر الأواخر من القرن العشرين.... في ضوء هذه العبارة وضح.

- ١- إلى أي مدى تنطبق العبارة السابقة على خريطة العالم السياسية الآن.
 - ٢- دلت جغرافيا على صحة هذه العبارة حدوث تغيرات تؤثر على مستقبل خريطة العالم السياسية.
 - ٣- ما الفرق بين معاهدة باريس ١٨٥٦- اتفاقية برشلونة الخاصة بالأنهار الدولية؟
- (ب) أمامك خريطة صماء للعالم. حدد عليها ما يلي:



- ١- جبال تفصل بين فرنسا و أسبانيا.
- ٢- مضيق جبل طارق.
- ٣- دولة لها حدود بحرية على بحيرة.
- ٤- أكبر دول العالم مساحة.
- ٥- بحيرة فيكتوريا.

(ج) ما الفرق بين؟

- ١- المياه الاقليمية- المياه التكميلية
- ٢-المفوضية الأوروبية- الأمانة العامة لدول الخليج العربي.

السؤال الرابع:

(أ) أمامك مجموعة من العوامل و المناطق التي ظهرت و نشأت حدودها السياسية بسبب تأثير عدة عوامل. انسب كل منطقة إلى أسباب نشأتها ولماذا؟

(أ) زيادة السكان.	(١) المستعمرات الفرنسية و الإليزية و الإيطالية في أفريقيا.
(ب) تصفية الاستعمار لمستعمراته.	(٢) من أمثلتها ما حدث بقرارة أوروبا حيث كانت الجبال و الغابات بمثابة تخوم فاصلة و بإزالة الغابات انكشفت الأرض.
(ج) الحروب.	(٣) قيام بعض الدول باكتشاف و استغلال مواردها الاقتصادية في المناطق الصحراوية.
(د) المعاهدات المبرمة بين الدول.	(٤) ظهرت هذه الحدود السياسية خشية طغيان دولة قوية على جارتها الضعيفة.
(هـ) الحاجة إلى تنمية المناطق الهامشية و عدم الرضا عنها.	(٥) مثال ذلك حدود الغالب و المغلوب و حدود الهندنة التي أصبحت بمثابة حدود سياسية.

(ب) دلت جغرافيا على صحة أو خطأ العبارات الآتية:

- ١- تتميز الدولة الفيدرالية بعده خصائص.
 - ٢- الطابع السهلي للدولة له آثار إيجابية.
 - ٣- قوة الدولة في المجال العسكري تلعب دورا مؤثرا في العلاقات الدولية.
 - ٤- تتعدد وظائف الحدود السياسية في العالم.
- (ج) تحظى الجغرافيا السياسية باهتمام كبير في الوقت الحاضر لأهميتها المختلفة... في ضوء هذه العبارة وضح.

- ١- من وجهة نظرك هل كان للعلماء المسلمين دورا في مجال الجغرافيا السياسية وضح ذلك؟
- ٢- ما أوجه الشبه و الاختلاف بين الدولة و الأمة؟



2017

الجغرافيا السياسية

100
اسبرطة

امتحان (٤٦)

السؤال الأول :

(أ) أكمل العبارات الآتية:

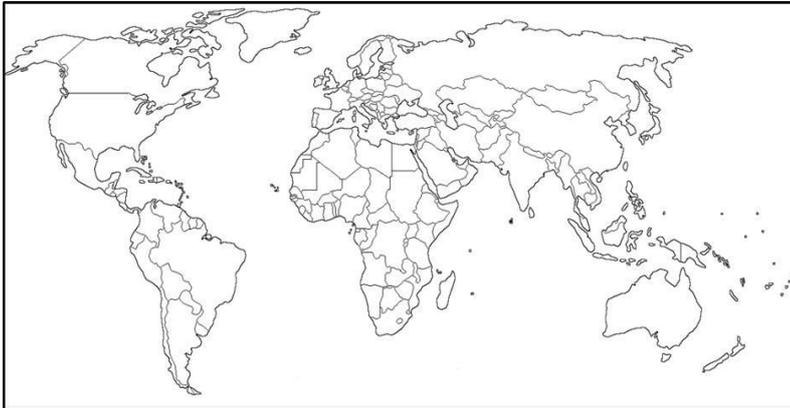
- ١- ظهر مصطلح الجيوبولتيك لأول مرة علي يد.....العالم السويدي ١٨٩٩.
- ٢- أكبر قارات بها دول حبيسة هي قارة.....وتليها قارة.....
- ٣- يطلق على الثورة الصناعية الثالثة اسم.....
- ٤- ظهرت التكتلات الاقتصادية في صورة مشروعات قدمتها.....للدول الأوروبية و دول الشرق الأوسط مثل مشروع.....

(ب) دلل جغرافيا على صحة العبارات الآتية:

- ١- هناك اختلاف و تشابه بين الدول والأمة.
- ٢- الطابع السهلي له آثار ايجابية على الدولة.
- ٣- تمارس الدولة سيادتها كاملة علي المياه الإقليمية.
- ٤- توجد العديد من الإجراءات لتحقيق التكامل الاقتصادي بين الدول.
- ٥- قيام النظام الدولي العالمي الجديد على عدة أسس.

(ج) حدد على خريطة العالم السياسية موقع المدن الآتية:

(القاهرة- برازيليا- باريس - طوكيو- الكاب) ثم صنف هذه العواصم إلى أشكالها المختلفة.



السؤال الثاني:

(أ) ما العلاقة بين:

- ١- الجغرافيا السياسية - علم التاريخ.
- ٢- الموارد الصناعية و قوة الدولة السياسية.

(ب) بم تفسر:

- ١- أهمية الموقع البحري للدولة؟
- ٢- ظهور أهمية الرصيف القاري؟
- ٣- استمرار القطبية الثنائية بين الولايات المتحدة و روسيا الاتحادية على المستوى العسكري و الاستراتيجي؟
- ٤- يعد المجلس الوزاري الجهاز التنفيذي لمجلس التعاون لدول الخليج العربي؟



2017

الجغرافيا السياسية

100
اسبرطة

(ج) قارن بين:

- 1- اسهامات أرسطو - آراء الفرد ماهان في الجغرافيا السياسية.
- 2- الحدود الطبيعية والحدود الحضارية .
- 3- أهم مهام البرلمان الأوروبي خصائص المجلس الأعلى لدول الخليج العربي.

السؤال الثالث:

وضح كيف يتم تقسيم الدوائر الانتخابية مع التطبيق على بلدك مصر؟
(ب) ما النتائج التي تترتب على:

- 1- بروز ظاهرة الاعتماد الدولي المتبادل.
 - 2- التنوع المناخي للدولة سياسيا.
 - 3- الاغراءات التي تقدمها بعض الدول المتقدمة أمام العلماء.
- (ج) أمامك خريطة صماء لأفريقيا، اكتب ما تدل عليه الأرقام على الخريطة:



- 1- خط طول.....
- 2- مضيق.....
- 3- دولة ذات شكل مندمج ذو بروز.....
- 4- المحيط.....

السؤال الرابع:

(أ) يتكون نظام الانتخابي في الأساس من مجموعة من المكونات والمقومات في ضوء هذه العبارة وضح:

- 1- أوجه الشبه والاختلاف بين نظام الترشيح الفردي ونظام الترشيح بالقوائم.
- 2- وضح ما هي مكونات النظام الانتخابي مع التطبيق على وطنك مصر.
- 3- دلل جغرافيا على صحة هذه العبارة يتميز النظام البرلماني بعدة سمات وخصائص.

(ب) ماذا يحدث إذا:

- 1- كانت الأقلية مركزة جغرافيا في مكان ما في الدولة.
- 2- لم توجد قوة عسكرية لدى أعضاء التكتل الاقتصادي.

(ج) ما المقصود بالمفاهيم الآتية:

التكتلات الاقتصادية- النظام السياسي- قلب الدولة- المياه التكميلية.



2017

الجغرافيا السياسية

100
اسبرطة

امتحان (٤٧)

السؤال الأول:

(أ) أكمل العبارات التالية بكلمات مناسبة؟

- ١- تعدد..... أشهر الظواهر السياسية على خريطة العالم.
 - ٢- من مجالات الجغرافيا السياسية قديما..... وتطور وسائل الاتصالات وتكنولوجيا المعلومات.
 - ٣- من أمثلة الدولة الكونفدرالية مجموعة دول.....
 - ٤- انسحبت دولة..... رسميا من الحلف المركزي بعد الثورة علي النظام الملكي.
 - ٥- مازالت دولة..... الوريث الأكبر لاتحاد السوفيتي.
- (ب) أمامك خريطة صماء للعالم والمطلوب منك أن توقع عليها الآتي:



- ١- دولة نحيفة من الشرق
- ٢- لغرب في وسط آسيا.
- ٣- عاصمة تاريخية بالقارة الإفريقية
- ٤- دولة ذات محتوى بإفريقيا.
- ٥- دولة برية مجزأة
- ٥- دولة هامشية.

(ج) قارن بين.....؟

- ١- آراء الفرد ماهان ورودلف كيلين في الجيوبولتيك
- ٢- أهداف الأتحاد الأوربي و أهداف مجلس التعاون لدول الخليج العربي.

السؤال الثاني:

(أ) بم تفسر.....؟

- ١- أهمية دراسة الدولة كمجال للجغرافيا السياسية.
- ٢- خصائص الدولة الكونفدرالية.
- ٣- أهمية وسائل النقل للدولة العصرية.
- ٤- الآثار الايجابية للطابع الجبلي بالنسبة للدولة.
- ٥- خصائص النظام الدولي العالمي الجديد.

(ب) قارن بين.....؟

- ١- تقسيمات ماكيندر للجزيرة العالمية.
- ٢- أوجه التشابه و الاختلاف بين الدولة الفيدرالية و الدولة الكونفدرالية.

(ج) ما المقصود بالمصطلحات التالية:

- ١- الحروب. ٢- الكوميسا. ٣- الاقلييات. ٤- التخوم. ٥- الدولة.



2017

الجغرافيا السياسية

100
اسبرطة

السؤال الثالث:

(أ) (تعد القوة الاقتصادية من أهم عناصر الدولة وقوتها). في ضوء هذه العبارة أجب عن الاسئلة الآتية:

- ١- ما مؤشرات القوى الاقتصادية؟
 - ٢- لماذا يصعب قياس قوة الدولة؟
 - ٣- اذكر مراحل تخطيط الحدود السياسية.
 - ٤- ما المتغيرات التي تؤثر على مستقبل خريطة العالم السياسية.
 - ٥- خطورة مشكلة المياه بالنسبة للدول.
- (ب) ما النتائج المترتبة على.....؟

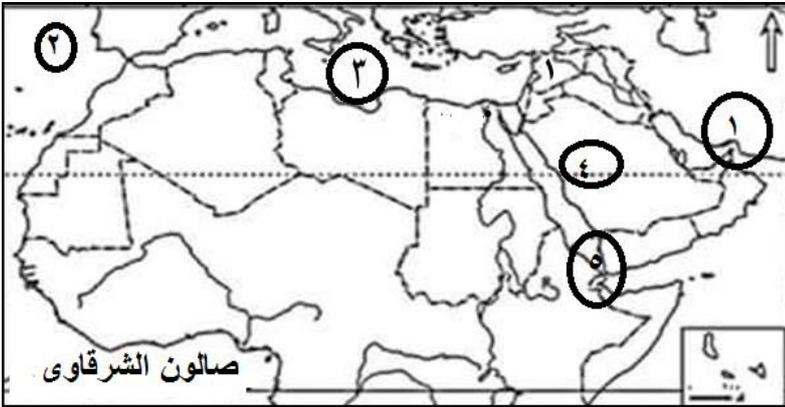
- ١- انهيار حلف وارسو.
- ٢- التكنولوجيا كعامل مؤثر في قوة الدولة.

(ج) وضح ما يلي.....؟

- ١- أسباب الهجرة الاجبارية.
- ٢- المشكلات التي تعاني منها الاقليات مع التمثيل بمشكلة الزنوج في الولايات المتحدة و جنوب إفريقيا.

السؤال الرابع:

(أ) أمامك خريطة للوطن العربي صماء وضح مدلول الارقام المبينة عليها:



- ١- مضيق.....
- ٢- المحيط.....
- ٣- البحر.....
- ٤- دولة تطل بجبهتين.....
- ٥- مضيق.....

(ب) اكتب المصطلح الجغرافي:-

- ١- الحدود التي نشأت قبل تعمير منطقة الحد.
 - ٢- الحدود التي نشأت في البداية كخطوط هدنه بين قوتين متصارعتين.
 - ٣- انتقال السكان من دولة الى أخرى بفرض الإقامة الدائمة.
 - ٤- كلمة روسية تعني إعادة البناء من خلال اعطاء فرصة أكبر للقطاع الخاص.
 - ٥- الانهار التي تجري من منابعها الي مصبها داخل حدود دولة واحدة.
- (ج) أمامك ثلاثة أشكال من الحدود النهرية والمطلوب منك:-

- ١- اذكر أنواعها.
- ٢- أيهما تفضل ولماذا؟ مع استخدام الأمثلة.



2017

الجغرافيا السياسية

100
اسبرطة

امتحان (٤٨)



السؤال الأول:

(أ) أمامك خريطة لقارة أفريقيا وضح ما تدل عليه الأرقام:

- دولة ذات شكل

محتوى.....

- بحيرة.....

- دولة تشرف

بجبهتين بحريتين.....

- مضيق.....

- دولة تشرف بجبهة

بحرية واحدة.....

- دولة حييصة.....

(ب) حدد أطراف الصراع في كل مشكلة من المشكلات السياسية الآتية

١- سبته و ميابه. ٢- كشمير.

(ج) ما أوجه التشابه والاختلاف بين.....؟

١- الدولة والأمة. ٢- الجغرافيا السياسية و الجيوبولتك.

السؤال الثاني:

(أ) بم تفسر.....؟

١- أهداف الجغرافيا السياسية.

٢- أهمية دراسة نظم المعلومات الجغرافية.

٣- أهم سمات العاصمة.

٤- شروط الانتخابات.

٥- تطور الحدود السياسية عبر التاريخ.

٦- أسباب النزاع على الأنهار.

(ب) اختر الإجابة الصحيحة مما بين الأقواس.....؟

١- تغطي الغابات..... % من مساحة اليابس.

(٤٠-٦٠-٨٥-٩٥)

٢- الحد الغربي لمصر كامل الاستقامة عدا الجزء..... متعرج قليلا.

(الشمالي- الشرقي- الجنوبي- لاشئ مما سبق)

٣- من أمثلة الحدود النهرية التي تتماشى مع خط الوسط نهر.....

(النيل- شط العرب- سيبو- ريوجراند).

٤- تمتد المياه الإقليمية لمصر و السعودية لمسافة.....ميل

(١٢٨-٣٧-٢٠٠).

٥- أقل دول الاتحاد الأوروبي سكانا دولة.....

(ألمانيا- إنجلترا- أسبانيا- مالطة).



2017

الجغرافيا السياسية

100 اسبرطة

(ج) ما الفرق بين...؟

- ١- المجلس الأوروبي و مجلس الاتحاد الأوروبي.
- ٢- الأنهار المحلية و الأنهار الدولية.

السؤال الثالث:

(ب) ضع علامة ✓ أمام العبارات الصحيحة و علامة X أمام العبارات الخطأ مع ذكر السبب في الحالتين:

- ١- يتميز نطاق الهلال الخارجي بقوة برية عظيمة.
- ٢- تواجه الدول ذات الشكل المستطيل (النحيل) مشاكل كثيرة.
- ٣- تلعب الجبال دورا هاما في نشأة الدول و حمايتها.
- ٤- المؤشر الحقيقي لقوة الدولة العسكرية يعتمد على أفراد الجيش فقط.
- ٥- يواجه الرعاة مشاكل كثيرة في تنقلاتهم بين الحدود السياسية.
- ٦- يتميز الأمم المتحدة بالحيادية و العدالة المطلقة.

(ب) ما النتائج المترتبة على.....؟

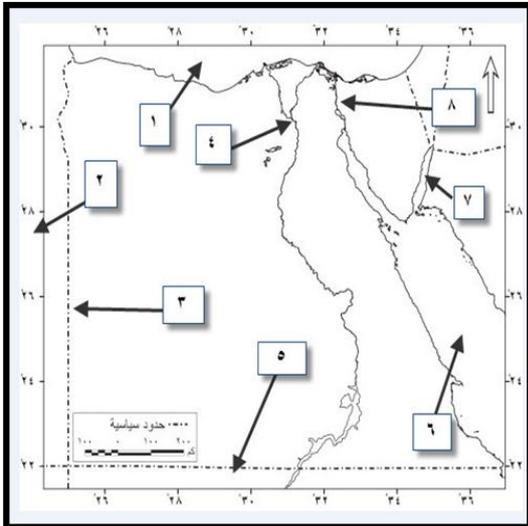
- ١- تكوين التكتلات الاقتصادية.
- ٢- تشابه العادات و التقاليد بدول التكتل الاقتصادي.
- ٣- النزاع بين تونس و ليبيا على تحديد الرصيف البحري.
- ٤- الحرب العالمية الأولى و الثانية على تطور الخريطة السياسية للعالم.

(ج) ما المقصود بالمصطلحات الجغرافية التالية:

- ١- المشكلة السياسية. ٢- النظام الانتخابي. ٣- الظهير الساحلي.
- ٤- الدول الحبيسة. ٥- العولة. ٦- الأقليات.

السؤال الرابع:

(ب) أمامك خريطة لمصر اكتب مدلول الأرقام الموضحة عليها:



- ١- البحر.....
- ٢- دولة.....
- ٣- خط طول.....
- ٤- مدينة.....
- ٥- دائرة عرض.....
- ٦- البحر.....
- ٧- خليج.....
- ٨- ممر مائي.....



2017

الجغرافيا السياسية

100 اسبرطة

(ب) قارن بين.....؟

- ١- مميزات و سلبيات الحجم الكبير للسكان.
- ٢- مميزات و عيوب الأنهار كحدود سياسية.
- ٣- أسس قيام النظام الدولي العالمي الجديد و أهداف مجلس التعاون لدول الخليج العربي.
- ٤- التخوم و الحدود السياسية.

(ج) اختر من المجموعة (ب) ما يناسب المجموعة (أ)

المجموعة (ب)	المجموعة (أ)
أ. التكنولوجيا.	١- تعد وسيلة التفاهم و الاتصال و تبادل الآراء و الافكار.
ب. مرحلة إدارة الحد.	٢- توفير الغذاء بكمية و نوعية كافية للشعب.
ج- اللغة.	٣- فن الإنتاج أي الأساليب و الوسائل المستخدمة في عمليات الإنتاج.
د- المياه المحايدة.	٤- المرحلة التي يتم فيها الاتفاق على منافذ العبور و نقاط التفتيش.
هـ- الأمن الغذائي.	٥- المنطقة التي تلي منطقة المياه التكميلية و يمنع فيها ممارسة العمليات العسكرية.
و- الرصيف القاري.	

اختبار (٤٩)

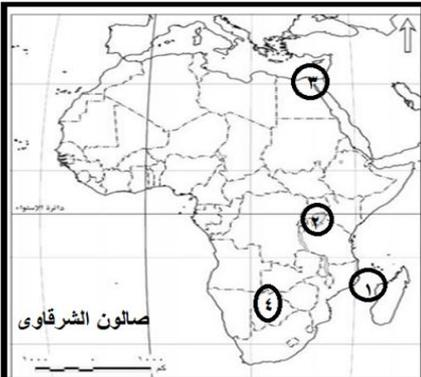
السؤال الأول :

(أ) اختر الإجابة الصحيحة مما بين القوسين:

- ١- تتكون أركان الدولة من السيادة و الأرض و السلطة..... (الموارد الاقتصادية- القوانين- المناخ- الشعب).
- ٢- يتم تصنيف أنظمة الحكم بالدولة من حيث الشكل إلى نظام ملكي و نظام..... (شبه رئاسي- جمهوري- برلماني- دكتاتوري)
- ٣- من الدول ذات الشكل المحتوى في قارة إفريقيا..... (تشاد- سان مارينو- إثيوبيا- ليسوتو)
- ٤- تقدر الأقلية..... أقل أنواع الأقليات انتشارا. (اللغوية- الدينية- القومية- العرقية)
- ٥- يعد الرئيس الأمريكي..... أول من نادى بفكرة النظام العالمي الجديد. (نيكسون- أوباما- ويلسون- لنكولن)

(ب) أمامك خريطة صماء لإفريقية وضح مدلول الإرقام المبينة عليها:

- ١- مضيق.....
- ٢- بحيرة.....
- ٣- ممر مائي.....
- ٤- دولة حبيسة.....





2017

الجغرافيا السياسية

100
اسبرطة

(ج) ماذا يحدث إذا.....؟

- فقدت هيئة الأمم المتحدة دورها الإنساني .
- كانت الإقلية مركزاً جغرافياً في مكان ما بالدولة.
- انعدمت الثقة في الممارسات الانتخابية.
- ارتفع معدل البطالة في دولة ما .

السؤال الثاني:

(ب) بم تفسر...؟

- عدم صلاحية الإنهار كحدود سياسية.
- نشأة حلف جنوب شرق آسيا.
- أهداف النظام الدولي العالمي الجديد.
- خصائص الأمة .
- خصائص منطقة قلب الأرض من وجهة نظر ماكيندر.

(ب) أكمل العبارات التالية بكلمات مناسبة:

- يتم تصنيف الدول وفقاً للتركيب الديني إلى دول يسود فيها دين واحد و.....و.....
- يؤدي تعدد اللغات إلىالدول بينما يتحدث سكان العالم أكثر منلغة.
- التكنولوجيا هيبينما يقصد بالتقسيم الاجتماعي داخل الدول.....
- تعد الحدود بين إثيوبيا وريتريا حدود.....بينما الحدود بين الهند وباكستان حدود.....

(ج) اذكر المصطلح الاقتصادي للعبارة التالية:

- العلم الذي يهتم بدراسة مقومات الدولة الطبيعية والبشرية و أثرها على قوة الدولة السياسية
- المنطقة التي تقع خلف منطقة الشاطئ أو الميناء البحري.
- الدول التي يبلغ طولها ٦ أمثال عرضها ومستطيلة الشكل.
- مناطق ذات طول وعرض وتوجهها خارجي.
- منظمة إقليمية أعلن قيامها عام ١٩٨١ في مدينة أبوظبي.

السؤال الثالث:

(ب) ما النتائج المترتبة على.....؟

- تطور وسائل النقل الجوي والأقمار الصناعية.
- موقع الدولة بالنسبة للدول المجاورة.
- تطور وسائل النقل.



2017

الجغرافيا السياسية

100

أسئلة امتحان استعمار العالم على شبكة الحدود السياسية.

١- مؤتمر سان فرانسيسكو عام ١٩٤٥.

(ب) ما المقصود بالمصطلحات التالية:

١- الدول الحبيسة.

٢- القوة الديموغرافية.

٣- المياه المحايدة.

٤- الهجرة الغير شرعية.

٥- النظام الدولي العالمي.

(ج) ما الفرق بين....؟

١- خصائص الدولة المركزية و الدولة الفيدرالية.

٢- أهداف الحلف المركزي (حلف بغداد) و أهداف حلف شمال الاطلسي.

=====

السؤال الرابع:

(أ) أمامك خريطة صماء للعالم و المطلوب توقيع الآتي:

١- دولة نحيلة من الشرق للغرب بشمال شرق البحر المتوسط

٢- دولة برية بحرية مجزأة بشمال البحر المتوسط.

٣- عاصمة صناعية بأمريكا الجنوبية.

٤- عاصمة تاريخية بإفريقيا .

٥- دولة ذات بروز بآسيا.

٦- دولة هامشية.



(ب) لا تفصل الحدود فصلا تاما بين شعوب تنتمي لأصول عرقية مختلفة) في ضوء هذه العبارة أجب عن الاسئلة الآتية:

١- دلل على صحة العبارة التالية "تعد مرحلة إدارة الحد من أهم مراحل تخطيط الحدود السياسية".

٢- اذكر وظائف الحدود السياسية.

٣- لماذا تعتبر الصناعة ركيزة أساسية من ركائز اقتصاديات الدول؟

٤- أهمية الرصيف القاري للدول.

(ج) ما رأيك في مشروع العملة الموحدة بين الدول العربية كأحد أنشطة مجلس التعاون لدول الخليج؟

هل تستطيع الدول العربية تحقيق هذا الهدف؟ أم لا؟



2017

الجغرافيا السياسية

100
اسبرطة

امتحان (٥٠)

السؤال الاول:

اختر الإجابة الصحيحة مما بين القوسين:

-تعد دولة.....نموذجاً للنظام البرلماني.

(الولايات المتحدة- السعودية- بريطانيا- البحرين)

-من الدول غير كاملة العضوية في الأمم المتحدة دولة.....

(فلسطين- الهند- الصين- سوريا)

-تعتبر الحدود بين كوريا الشمالية وكوريا الجنوبية حدود.....

(تالية- سابقة- منطبعة- مستحدثة)

-تعد الأقليات الروسية من الدول المجاورة لروسيا نموذجاً للأقليات.....

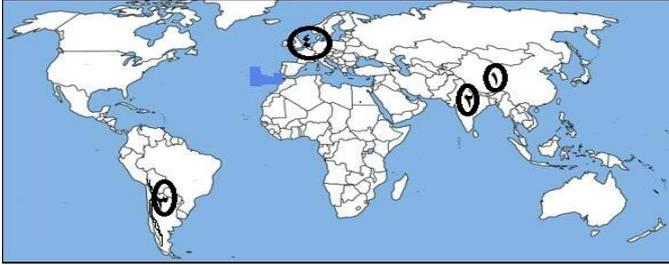
(اللغوية- الدينية- العرقية- القومية)

-تتم اجتماعات المجلس الوزاري لمجلس تعاون دول الخليج العربي كل.....شهور. (٣-٦-٨-١٠)

-تم توقيع معاهدة.....عام ١٩٩٢ وبمقتضاها تحولت السوق المشتركة إلى الاتحاد الأوروبي.

(روما- ما سترخت- كامب ديفيد- كل ما سبق)

(ب) الخريطة التي أمامك خريطة صماء للعالم: اكتب ما تدل عليه الأرقام الآتية:



-دولة ذات مساحة كبيرة.....

-دولة ذات أقلية دينية.....

-حد جبلي سياسي.....

-دولة ذات عواصم مقسمة.....

(ج) ما العوامل التي يجب أن تهتم بها بجوار عامل المساحة (العوامل المحددة لأهمية مساحة الدولة)؟

السؤال الثاني (أ) ضع علامة ✓ أمام العبارات الصحيحة وعلامة X أمام العبارات الخطأ مع ذكر السبب في الحالتين:

-تؤثر الحبوب الغذائية في علاقات الدول الاقتصادية.

-تعد الزيادة السكانية أحد العوامل المؤثرة على نشأة الحدود السياسية.

-لا يوجد نزعات بين الدول على الأنهار الدولية.

-يمر التكامل الاقتصادي بين التكتلات بعدة مراحل لتحقيقه.

-تشابه الدول البحرية من حيث اشرافها على المسطحات المائية.

-تمثل الغابات مورداً طبيعياً هاماً للدول.

(ب) ما المقصود بالآتي:

-المواقع الاستراتيجية.

-المشكلة السياسية.

-المياه المحايدة.



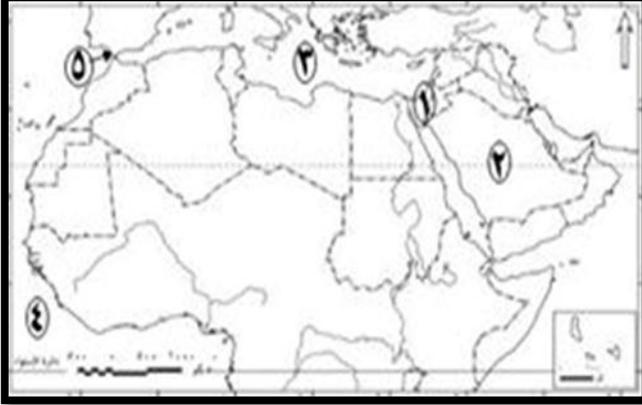
2017

الجغرافيا السياسية

100
اسبرطة

السؤال الثالث:

أمامك خريطة صماء للوطن العربي ، اكتب ما تدل عليه الأرقام؟



-مشكلة سياسية.....

-دائرة عرض.....

-البحر.....

-المحيط.....

-مضيق.....

(ب) بم تفسر.....؟

-أهداف الأحلاف العسكرية.

-شروط كوينهاجن.

-أهمية التكتلات الاقتصادية.

-أهمية اتفاقيات تحديد المياة الاقليمية و الدولية.

(ج) اختر من القائمة (ب) ما يناسب القائمة (أ)

القائمة (ب)	القائمة (أ)
الآثار السلبية للجيال (١)	١- يعد من أبرز مفكري المسلمين و صاحب مقدمة التاريخ
التخوم (٢)	٢- إدارة شؤون البلاد و تشريع القوانين و توفير الخدمات.
ابن خلدون (٣)	٣- يمثل موقع الدولة بالنسبة لخطوط الطول و دوائر العرض.
مهام السلطنة (٤)	٤- تمثل عائق أمام حركة التنمية و تصعب من اتصال الدول ببعضها
المياه التكميلية (٥)	٥- ظاهرة ثابتة ذات توجه خارجي.
الموقع الفلكي (٦)	

السؤال الرابع:

قارن بين.....؟

-منطقة القلب ذات الأهمية الاقتصادية و منطقة القلب ذات الأهمية الثقافية و الدينية مع استخدام الامثلة.

-الآثار الايجابية و السلبية للطابع الجلي بالنسبة للدول.

-جذور مشكلة سبته و ميلية و جذور مشكلة كشمير.

-مزايا و سلبيات الدول ذات الحجم السكاني الكبير.

(ب) الحروب هي صرعات مسلحة من أجل تحقيق مصالح وطنية من وجهة نظر الدولتين في ضوء هذه العبارة وضح الآتي:

-أسباب الحروب.

-طبيعة العلاقات الدولية في وقت السلم.

-تأثير النظام العالمي الجديد على الدول النامية و المتقدمة.

(ج) أجب كما هو مطلوب.....؟

١- ما أهمية دراسة مقومات الدولة؟

٢- ما النتائج المترتبة على التنوع المناخي؟



2017

الجغرافيا السياسية

100
اسبرطة

امتحان (٥١)

السؤال الأول:

- ضع علامة √ أمام العبارات الصحيحة و علامة X أمام العبارات الخطأ مع ذكر السبب في الحالتين :
- يعد الفروماهان أول من استخدم عبارة الجيوبولتيك.
 - تتميز سياسة النظام العالمي بالشمولية.
 - شهدت خريطة العالم السياسة في أواخر القرن العشرين و مطلع العقد الثاني من الألفية الثالثة تغيرات كثيرة.
 - تهدف منطقة الفاو إلى تمويل استثمارات الدول بغرض الإنتاج.
 - تعد هجرة العقول من أسوء أنواع الهجرات التي تواجه الدول النامية.
 - تهدف دول حركة عد الانحياز إلى اشعال الحروب بين الدول.
- (ب) بم تفسر.....؟

- عوامل اختيار العواصم.
 - التغيرات التي طرأت على العلاقات الدولية بعد أنتهاء الاتحاد السوفيتي.
 - دور الأمم المتحدة في حل بعض المشكلات سياسيا و إنسانيا.
 - أهداف الاتحاد الأوروبي.
 - أثر الأقليات على استقرار الدول.
 - دور محكمة العدل الدولية بالنسبة لمشكلة الرصيف القاري بين ليبيا و تونس.
- (ج) ما العلاقة بين.....؟
- علم الجغرافيا السياسية بعلم الجغرافيا.
 - التركيب العمري للسكان و قوة أو ضعف الدول.

السؤال الثاني:

- (تؤدي كثرة الدول المتجاورة إلى زيادة الأعباء و قد تؤدي إلى تحقيق التعاون بالنسبة للدول المحاطة).
- في ضوء العبارة أجب عن الآتي:
- اشرح العبارة السابقة مع استخدام الأمثلة.
 - ما العوامل التي يجب أن تهتم بها الدول بجوار عامل المساحة؟



2017

الجغرافيا السياسية

100
اسبرطة

صالون الشرقى

٢- أمامك خريطة صماء للوطن العربي وقع عليها الآتى:

- مضيق جبل طارق .

- مضيق هرمز.

- مضيق باب المندب.

- قناة السويس.

- سيناء

- مشكلة سياسية في شمال غرب الوطن العربي.

- المحيط الاطلسي.

- المحيط الهندي.

٩- دولة تطل على البحر الأحمر بجهة واحدة في الجناح الإفريقي.

١- أحدى مشاكل الإقلييات في الجناح الآسيوي العربي.

(ب) ما المقصود بالعبارت التالية.....؟

١- العولمة. ٢- الحروب. ٣- التكتلات الاقتصادية ٤- العلاقات الدولية .

(ج) اختر الاجابة الصحيحة مما بين القوسين:

ملحوظة الهدف من هذا السؤال هو مراجعة شاملة أما امتحان آخر العام فلا يحتوى علي هذا الكم من الاختيارات.

- من التجمعات العالمية.....

(حلف الاطلسي- الأمم المتحدة- السوق الأوربية- جامعة الدول العربية)

- من أمثلة العواصم المستحدثة.....

(أثينا- روما- طوكيو- القاهرة)

- كل العواصم التالية قديمة عدا.....

(نيويورك- القاهرة- لندن- باريس)

- تعد دولة دولة داخلية على الرغم من طول سواحلها البحرية.

(موريتانيا- اليمن- هولندا- أوغندا)

- تغطي الغابات حوالي.....% من مساحة اليابس.

(٧٠- ٧٥- ٨٥- ٩٩)

- تمنع دولة..... الاقلييات النمساوية من استخدام لغتها.

(بولندا- بولونيا- البانيا- ايطاليا)

- تعد مصر و فرنسا من الدول ذات الشكل.....

(المندمج- ذات البروز- المجزأ- كل ما سبق)

- تفصل جبال..... بين دولتي شيلي و الأرجنتين.

(الانديز- الروكي- الهيمالايا- الالب)

- من أمثلة الانهار خط الوسط نهر..... بين الولايات المتحدة و المكسيك.

(ميسوري- المسيسي- ريوجراندا- الأمزون جانيرو)

أبداعات الصفوة فى الواحة والصالون



2017

الجغرافيا السياسية

100
اسبرطة

١- يمتد الرصيف القاري من خط الساحل السؤال الثالث اختر من (ب) ما يناسب المجموعة (أ)

المجموعة (ب)	المجموعة (أ)
٣٠٠ ميل بحري (١)	١- من الدول التي يقل عدد سكانها عن ١٠٠ ألف نسمة.
اتحاد غرف مجلس التعاون (٢)	٢- من الدول التي وافقت الأقلية استخدام لغتها.
الفايكان (٣)	٣- وسعت الصين مياهها للأقليمية لمسافة.
انهيار حلف وارسو (٤)	٤- معظم سكان كشمير من.
العراق (٥)	٥- يعد من أقدم مؤسسات مجلس التعاون لدول الخليج العربي.
المسلمين (٦)	

السؤال الرابع:

(أ) اكتب المفهوم أو المصطلح الجغرافي للعبارة التالية:

- ١- نطاق المياه البحرية تحدد حافته الخارجية من جهة البحر الحد السياسي البحري للدولة.
- ٢- فرع الجغرافيا الذي يهتم بدراسة المقومات الجغرافية و البشرية للدولة وأثرها على قوتها السياسية.
- ٣- مؤسسة نقدية دولية انشأت لتنظيم القضايا النقدية الدولية.

(ب) ما النتائج المترتبة على....؟

- ١- اسهامات راتزال في الجغرافيا السياسية.
- ٢- التنوع المناخي للدولة سياسيا.
- (ج) أكمل العبارات الآتية بالكلمات المناسبة.....؟
- ١- يطلق على الثورة الصناعية الثالثة اسم.....
- ٢- عقد الملك رمسيس الثاني معاهدة مع الملك الحثين..... عام ١٢٧٨ ق.م.
- ٣- من المنظمات ذات الطابع الاقتصادي.....و.....

٤- حددت بعض الدول القومية لنفسها مناطق في وسط المحيط بهدف.....



2017

الجغرافيا السياسية

100 السؤال

امتحان (٥٢)

(أ) ضع علامة ✓ أمام العبارات الصحيحة و علامة X أمام العبارات الخاطئة مع ذكر السبب في الحالتين:

- الجغرافيا السياسية هي أحد فروع الجغرافيا الطبيعية التي تهتم بالخريطة السياسية العالمية.
- أعتبر رودلف كيلين أن الأرض بمثابة جسم الدولة و العاصمة قلبها.
- تساعد الجغرافيا السياسية في تعزيز الأمن الوطني و السلام العالمي.
- لقد ظلت خريطة العالم ثابتة لفترات طويلة من التاريخ.
- للخصائص الثقافية دورا هاما في قيام التكتلات الاقتصادية.

(ب) أمامك خريطة صماء لليابان المطلوب ذكر مدلول الأرقام المبينة عليها:

- عاصمة مستحدثة.....
- عاصمة قديمة.....
- جزيرة.....
- البحر.....
- المحيط.....

(ج) ما العلاقة بين...؟

- الجغرافيا السياسية و جغرافيا الانتخابات
- الهجرة و الصراعات السياسية المعاصرة.

السؤال الثاني:

(أ) يم تفسر.....؟

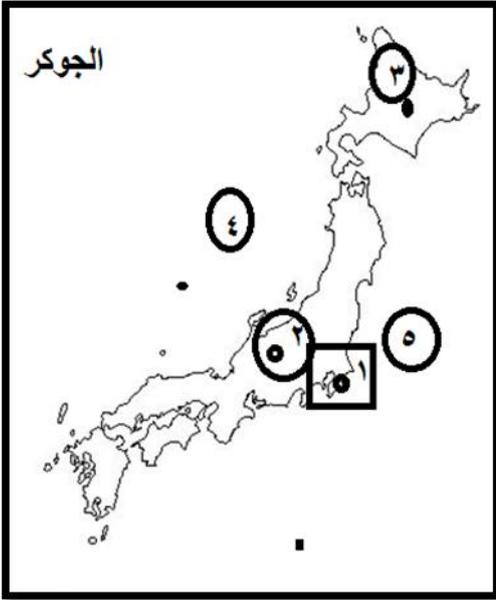
- أهداف الجغرافيا السياسية.
- يعد ارسطو أشهر من كتب في الجغرافيا الساسية.
- يعد ماكندر أشهر عالم في الجييو لتيك.
- أهمية اتفاقيات تحديد المياه الإقليمية و الدولية.
- تعد الولايات المتحدة الأمريكية متحفا لغويا.
- حدوث الهجرة الاجبارية.

(ب) قارن بين.....؟

- الأنهار المحلية و الأنهار الدولية.
- معاهدة باريس ١٨٥٦ و اتفاقية برشلونة الخاصة بالأنهار الدولية.
- خصائص الدولة الفيدرالية و الدولة الكونفدرالية.

(ج) ما المقصود بالمصطلحات التالية:

- الدولة الحبيسة. ٢- العولة. ٣- الحدود الهندسية. ٤- الاحلاف العسكرية.





2017

الجغرافيا السياسية

100
اسبرطة

السؤال الثالث:

(أ) ما النتائج المترتبة على.....؟

- ١- تأثير الثورة الصناعية على الجغرافيا السياسية.
 - ٢- التغيرات السريعة التي شهدها العالم أواخر القرن العشرين.
 - ٣- تطور وسائل النقل الجوي والأقمار الصناعية .
 - ٤- أهمية موقع كشمير.
 - ٥- العولمة وظهور الشركات متعددة الجنسيات.
- (ب) اختر الاجابة الصحيحة مما بينالقوسين:
- ١- قد توجد الأمة في دولة واحدة مثل
 - (أمريكا- الهند-بولندا -لاشئ مما سبق)
 - ٢- من المواقع البحرية الصناعية الاستراتيجية في مصر
 - (خليج العقبة- نهر النيل- ترعة المحمودية- قناة السويس)
 - ٣- يعرف التجمع الذي يضم معظم دول آسيا والباسفيكي باسم.....
 - (الكوميسا- النافتا- الجامعة العربية-عصبة الأمم)
 - ٤- عقد الملك رمسيس الثاني أول معاهدة في التاريخ مع ملك الحيثيينعام ١٢٧٨ ق.م.
 - (قراقوش- جنكيز خان- وانج هو- خانوسبل)

(ج) اكتب ما التشير إليه العبارات التالية:

- ١- المواقع التي تكتسب أهمية بالفة نظرا لاشرافها على الطرق البرية و الطرق الملاحة الدولية.
- ٢- العواصم التي قررت الحكومات نقلها من مكانا إلى مكان آخر بسبب أو لآخر.
- ٣- نباتات لا دخل للانسان في نموها أو كثافتها أو في نوعيتها.
- ٤- وحدة جغرافية لها حدودها الموضوعة على أسس و معايير علمية من قبل الجغرافين.
- ٥- موقع الدولة بالنسبة لخطوط الطول و دوائر العرض.

السؤال الرابع:

(أ) أكمل العبارات التالية بكلمات مناسبة:

- ١- من أهم المنظمات العالمية..... بينما من أهمها إقليميا.....
 - ٢- تعد حدود دولة...حدود مثالية بينما تم اختيار مدينة...بدلا من مدينة أستانبول مما أعطاها عمقا جغرافيا.
 - ٣- تعد قارة..... من أكثر قارات العالم التي تحتوي على دول حبيسه بسبب.....
 - ٤- تتماشى حدود فرنسا مع أسبانيا مع جبال..... بينما تفصل سلاسل جبال..... بين شيلي و الارجننتين.
- (ب) تعد اتفاقيات تحديد المياه الاقليمية و الدولية من أخطر الاتفاقيات التي تواجه الدول و تسبب المشاكل في ضوء هذه العبارة وضحاآتي:

- ١- النزاع بين ليبيا و تونس بخصوص الحد البحري.
- ٢- خصائص المياه التكميلية و المحايدة.
- ٣- إجراءات تكوين التكتلات الاقتصادية .
- ٤- أثر المناخ علي الأنشطة الاقتصادية.



2017

الجغرافيا السياسية

100
اسبرطة

امتحان (٥٣)

السؤال الأول:

(أ) ضع علامة √ أمام العبارات الصحيحة و علامة X أمام العبارات الخطأ مع ذكر السبب في الحالتين:

- ١- دراسة العلاقات السياسية بين الدول لم تكن محور اهتمام الجغرافيا السياسية قديما.
- ٢- نظام الاستشعار عن بعد متخذي القرار على اتخاذ القرارات السياسية الحكيمية.
- ٣- تقع مدينة سبتة و مليلة في مواجهة مضيق هرمز.
- ٤- ظهر الاستقطاب العالمي على أشده في بداية التسعينيات بين الكتلة الشيوعية و الكتلة الرأسمالية.
- ٥- للأمم المتحدة دورا هاما في حل مشكلة كشمير.
- (ب) أمامك خريطة صماء لأمريكا الجنوبية و المطلوب منك ذكر مدلول الأرقام:



- ١- عاصمة صناعية.....
- ٢- المحيط.....
- ٣- المحيط.....
- ٤- سلاسل جبال.....
- ٥- دولة.....
- ٦- دولة.....

(ج) ما المقصود بالمصطلحات الآتية:

- ١- الدولة.
- ٢- النظام الانتخابي.
- ٣- منظمة التجارة الحرة.

السؤال الثاني:

(أ) بم تفسر.....؟

- ١- أهمية الحكومة و على رأسها الحاكم بالنسبة للدولة.
- ٢- تقسيم الدول إلى وحدات إدارية و محافظات و مراكز.
- ٣- تحاول الدولة أن تكون عاصمتها محصنة و بعيدة عن الحدود.
- ٤- تلجأ بعض الدول للاعتراف بحرية الاقلييات في لغتها القومية.
- ٥- تعد الحبوب الغذائية من أهم متطلبات الأمن القومي للدولة.

(ب) اختر الإجابة الصحيحة مما بين القوسين:

- ١- لا يساهم الفحم الإبد.....% من حجم التجارة الدولية.
- (٢- ١٠٨- ٣٨)

٢- يعد نهر بوج أحد فروع نهر.....

(الفستولا- الفولجا- الميسبي- اللوار)

٣- يتفق نهر شط العرب مع.....

(خط العمق- خط الوسط- أحد ضفتي النهر- كل ما سبق)

أبداعات الصفوة في الواحة والصالون



2017

الجغرافيا السياسية

100
اسبرطة

(ج) ما النتائج المترتبة على.....؟

- إحاطة دول ما بدولة أخرى من جميع الجهات.
- اتساع حجم السكان بالنسبة لدول أعضاء التكتلات الاقتصادية.
- التكامل الذي تسعى إليه التكتلات.
- إزالة الحواجز الجمركية و تخفيض تكاليف الانتاج داخل التكتلات الاقتصادية.

السؤال الثالث:

(أ) أكمل العبارات التالية بكلمات مناسبة:

- تأسس حلف وارسو بسبب.....و.....
 - تعدد.....اكثر دول الاتحاد الأوربي سكانا بينما يضم الحلف حوالي..... لغة رسمية.
 - تم تهجير أهالي النوبة إلى..... بسبب.....
 - يعدد.....مؤسسة نقدية يهدف إلى.....
 - يبلغ عدد الدول ذات العضوية الكاملة بالأمم المتحدة.....دولة
- (ب) تعد مشكلة كشمير من أخطر مشاكل الحدود بين الهند و باكستانفي ضوء هذه العبارة وضح الآتي:

- أهمية موقع كشمير الجغرافية.
- جذور المشكلة.
- دور الأمم المتحدة لحل المشكلة.

السؤال الرابع:

(أ) قارن بين.....؟

- مرحلة التعريف ومرحلة التحديد كأحد مراحل تخطيط الحدود السياسية.
- التخوم و الحدود السياسية.

(ب) اكتب مدلول العبارات التالية:

- الصراع بين دولتين بشكل مسلح لتحقيق مصالح وطنية من وجهة نظر الدولتين.
 - انتقال شخص من دولة لأخرى بغير الطرق القانونية.
- (ج) أمامك خريطة صماء لمصر وضح عليها الآتي:



- مدينة القاهرة
- قناة السويس.
- خط طول ٢٥ ° شرقا.
- دائرة عرض ٢٢ ° شمالا.
- دولة السودان.
- دولة فلسطين.
- البحر المتوسط.
- البحر الأحمر



2017

الجغرافيا السياسية

100
اسبرطة

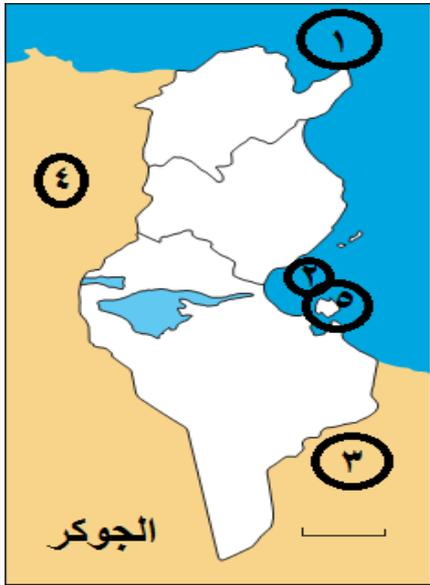
امتحان (٥٤)

السؤال الأول:

(أ) أكمل العبارات التالية بكلمات مناسبة:

- ١- تعدد..... أشهر الظواهر السياسية على خريطة العالم.
- ٢- من التجمعات الاقتصادية..... بينما من الأحلاف العسكرية حلف.....
- ٣- من وظائف الحدود السياسية الحماية الاقتصادية والوظيفة السياسية والقانونية..... و.....
- ٤- من أمثلة الحدود الدينية الحدود بين الهند و.....

(ب) أمامك خريطة صماء لدولة تونس والمطلوب منك ذكر مدلول الأرقام:



- ١- البحر.....
- ٢- خليج.....
- ٣- دولة.....
- ٤- دولة.....
- ٥- جزيرة.....

(ج) ما المقصود بالمصطلحات الجغرافية التالية:

- ١- الجيوبولتيك.
- ٢- العواصم الجزأة.
- ٣- القوة التنظيمية.
- ٤- مجلس التعاون لدول الخليج العربي.
- ٥- قوات درع الجزيرة.

(أ) السؤال الثاني (أ) بم تفسر.....؟

- ١- منطقة قلب الدولة ذات ثقل اقتصادي وسكاني وثقافي وسياسي.
- ٢- شروط قيام الدول (اركان قيام الدولة).
- ٣- أهمية الموقع الفلكي للدولة.
- ٤- أهمية الغابات كمورد طبيعي للدول.
- ٥- أهمية اللغة كأحد المقومات الحضارية لقيام الدول.

(ب) دلل جغرافيا على صحة العبارات الآتية

- ١- النظام السياسي في صورته الاجتماعية يقوم بأدوار ووظائف متعددة.
- ٢- يتميز النظام الرئاسي بعده سمات وخصائص تميزه عن غيره.
- ٣- النظام الانتخابي في العالم يستند إلى عدة قواعد و أسس.
- ٤- يوجد العديد من نماذج اتفاقيات تنظيم حركة الرعاة.
- ٥- أثر التكتلات الاقتصادية على الساحة العالمية والاقليمية.



2017

الجغرافيا السياسية

100
اسبرطة

(ج) ما العلاقة بين.....؟

- 1- مجلس الاتحاد الأوروبي – البرلمان الأوروبي.
- 2- الثورة الصناعية – العلاقات الدولية.
- 3- الصين – حجم السكان وتأثيره على العلاقات الدولية.

السؤال الثالث:

أ. اختر الإجابة الصحيحة مما بين القوسين:

- 1- من الأحلاف العسكرية القائمة حتى الآن حلف.....
(حلف وارسو – حلف شمال الاطلسي – حلف جنوب شرق آسيا – الحلف المركزي)
- 2- كل البحيرات التالية من مكونات البحيرات العظمى عدا بحيرة.....
(هورن – قارون – إيرى – انتاريو)
- 3- تعد الاقلية..... أقل أنواع الاقليات انتشاراً.
(الدينية – القومية – اللغوية – العرقية)
- 4- تتمتع دولة..... بالاكفاء الذاتى من حيث الانتاج الغذائى.
(فرنسا – شيلي – مصر – البحرين)

أذكر المصطلح الجغرافى للعبارة التالية:

- 1- يوجد بها حكومة واحدة ومجلس ينادى واحد وتسيطر فيها الحكومة على السلطة.
- 2- نطاق ساحلى يغلق الجزيرة العالمية على شكل هلال.
- 3- المواقع التى تقع على الاطراف مثل نيوزيلاندا.
- 4- تضم كل الاشكال المائية المتصلة بالبحر وتقع فوق يابس الدولة.
- 5- اتفاق رسمى بين مجموعة من الدول بهدف استخدام القوة العسكرية.

السؤال الرابع:

(أ) أمامك خريطة صماء لقارة إفريقيا والمطلوب منك توقيع الآتى:

- 1- دولة ذات محتوى.
- 2- البحر المتوسط.
- 3- مضيق باب المندب.
- 4- دولة ذات بروز
- 5- ثلاثة دول حبيسة.



(ب) تختلف دول العالم من حيث مظاهر التضاريس فى ضوء هذه العبارة وضح الآتى:

- 1- الآثار الإيجابية للسهول.
- 2- الوظيفة السياسية والقانونية للحدود.
- 3- تطور اشكال الحدود السياسية عبر العصور.
- 4- تأثير الصراع حول الموارد الطبيعية ومصادر الطاقة على العلاقات الدولية.



2017

الجغرافيا السياسية

100
اسبرطة

امتحان (٥٥)

السؤال الأول:

(أ) اختر الإجابة الصحيحة مما بين القوسين:

- ١ - من الدول ذات البروز في قارة إفريقيا.....
(مصر - المغرب - الكنغو - الصومال)
- ٢ - تعد الحدود السياسية ظاهرة.....
(قانونية شرعية - كونية - عابرة - ثابتة لا تتغير)

(ب) بم تفسر.....؟

- ١ - تعد مرحلة تعيين الحدود من المراحل الهامة.
- ٢ - قيام التكتلات الاقتصادية.
- ٣ - أهمية التكتلات الاقتصادية.
- ٤ - المقومات العسكرية أحد مقومات نجاح واستمرار التكتلات الاقتصادية.

(ج) ما المقصود بالمصطلحات التالية:

- ١ - قلب الدولة.
- ٢ - الهجرة الغير الشرعية .
- ٣ - العلاقات الدولية .

السؤال الثاني:

(أ) دتل على صحة العبارات التالية جغرافيا:

- ١ - تبنى الاتحاد الأوروبي لشروط عديدة للانضمام إليه.
- ٢ - تمتع سكان دول مجلس التعاون بخصائص مشتركة.
- ٣ - الأهداف السياسية لمجلس التعاون لدول الخليج العربي لكي يقوم دوره.

(ب) قارن بين.....؟

الاتحاد الأوروبي ومجلس التعاون لدول الخليج العربي من حيث:-

- ١ - المساحة. ٢. عدد الاعضاء ٣. المقر ٤. الاهداف ٥. اهم المؤسسات التابعة له.

(ج) ما النتائج المترتبة على.....؟

- ١ - انهيار الاتحاد السوفيتي وإلغاء الهيكل العسكري لحلف وارسو عام ١٩٩١م.
- ٢ - انهماك الولايات المتحدة والاتحاد السوفيتي (سابقاً) في سياسة سباق التسلح.
- ٣ - التحولات الكبرى التي شهدتها العالم في منتصف الثمانينات من القرن العشرين.
- ٤ - سياسية الإصلاح التي اتبعها الرئيس جورج باتشوف في الاتحاد السوفيتي.



2017

الجغرافيا السياسية

100
اسبرطة

السؤال الثالث :

(أ) ماذا يحدث إذا.....؟

- ١ - كانت الأقلية مبعثرة في الدولة.
- ٢ - فقدت الثقة في العملية الانتخابية.
- ٣ - لم تهتم الدول بحماية الغابات.

(ب) ضع علامة (√) أمام العبارات الصحيحة وعلامة (X) أمام العبارات الخطأ مع ذكر السبب في الحالتين :

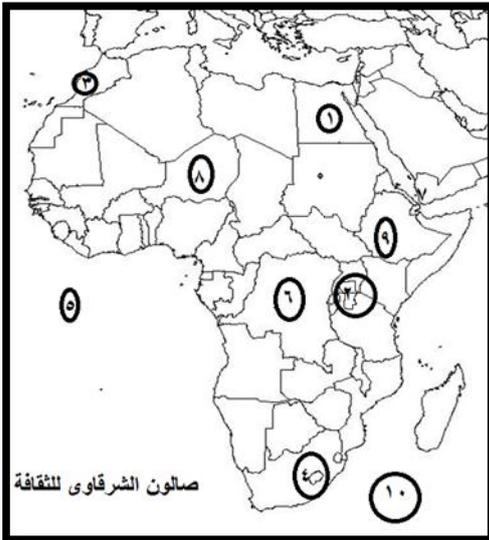
- ١ - يتكون حلف شمال الاطلسي من ١٧ دولة ثم انضمت إليه تركيا وأسبانيا عام ١٩٤٥ ()
- ٢ - نص حلف وارسو على أن يكون مفتوحاً لانضمام جميع دول العالم. ()
- ٣ - يتم اختيار العواصر على ضوء موقعها وسهولة اتصالها ببقية اجزاء الدولة. ()
- ٤ - تمثل المواقع الاستراتيجية أهمية للدول. ()
- ٥ - يعتمد التكامل الاقتصادي بين الدول على تشابه المنتجات. ()

(ج) ما رأيك في القضايا التالية.....؟

- ١ - التحديات التي تواجه قيام تكتل اقتصادى عربى موحد.
- ٢ - قوات درع الجزيرة المشتركة والصراعات الحالية.

السؤال الرابع :

(أ) أمامك خريطة صماء لقارة إفريقيا والمطلوب ذكر مدلول الأرقام التي بها :



- ١ - دولة مندمجة.....
- ٢ - ثانى بحيرة عذبة فى العالم.....
- ٣ - دولة بها مشكلة سياسية.....
- ٤ - دولة محتواه.....
- ٥ - المحيط.....
- ٦ - دولة ذات بروز.....
- ٧ - مضيق.....
- ٨ - دولة حبيسة.....
- ٩ - دولة حبيسة.....
- ١٠ - المحيط.....

(أ) أن الاستقرار العالمى لن يتم إلا من خلال قواعد الشرعية الدولية واحترام دور الأمم المتحدة فى ضوء هذه العبارة وضح الآتى :

- ١ - اهداف النظام العالمى الجديد.
- ٢ - الأسس التى يقوم عليها النظام العالمى الجديد.



2017

الجغرافيا السياسية

100
اسبرطة

امتحان (٥٦)

السؤال الاول

(أ) أختار الإجابة الصحيحة مما بين القوسين

- ١- تحولت سويسرا من دولة كونفدرالية إلى دولة.....
(وحدوية مركزية - كونفدرالية - رأسمالية - إرهابية)
- ٢- تعد مدينة..... عاصمة مستحدثة باستراليا.
(برازيليا - كانبرا - ملبورن - جاكارتا)
- ٣- تعد دولتي بتسوانا وتشاد من الدول.....
(الساحلية - المحيطية - الحبيسة - لاشئ مما ذكر)
- ٤- طالب مجلس الأمن من أسبانيا والمغرب حل الخلاف بينهما عن طريق.....
(الحوار - القتال المسلح - طرد سكان منطقة الخلاف - فصل الأقليم ذاتيا)

(ب) بسم تفسر.....؟

- ١- تمسك أسبانيا بالسيطرة على سبتة ومليلية.
- ٢- ظهور مشكلة كشمير.
- ٣- أهمية موقع كشمير.
- ٤- أهداف الاحلاف العسكرية.
- ٥- نشأة حلف شمال الأطلسي.
- ٦- نشأة حلف وارسو.

(ج) ما المقصود بالمصطلحات التالية.....؟

- ١- الحدود السياسية.
- ٢- التخوم.
- ٣- النظام السياسي.
- ٤- القوة التنظيمية.

السؤال الثاني:

(أ) ضع علامة (√) أمام العبارات الصحيحة وعلامة (X) أمام العبارات الخطأ مع ذكر السبب في الحالتين:

- ١- حجم السكان يؤثر في قوة الدولة في مختلف المجالات خاصة في المجال الاجتماعي والسياسي. ()
- ٢- اعتماد الصناعة في الدولة خاصة الصناعات الحربية على خامات معدنية من داخلها على جانب كبير من الأهمية. ()
- ٣- تؤدي وحدة اللغة إلى ضعف وتفكك الدولة. ()
- ٤- يعد الدين من عوامل التجانس السكاني للدولة. ()
- ٥- تعد وسائل النقل من الأمور الضرورية للدولة العصرية. ()
- ٦- للهجرة السكانية أثار إيجابية وأخرى سلبية على الدول المرسله والدول المستقبلة للمهاجرين. ()



2017

الجغرافيا السياسية

100
اسبرطة

أكمل العبارات الآتية: بكلمات مناسبة:-

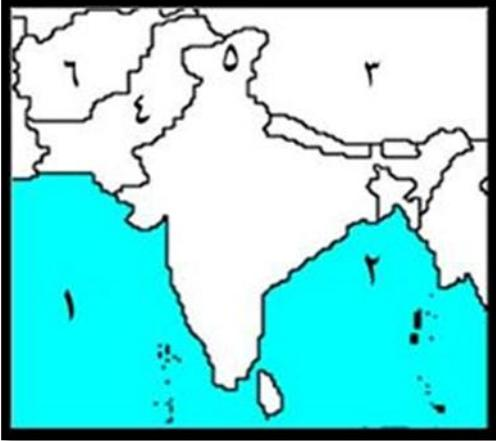
- ١- تصنف أجهزة الحكم من حيث الشكل إلى نظام.....و.....
- ٢- تعد دولة..... نموذجاً للنظام شبه الرئاسي.
- ٣- الانتخابات أداة..... وعن طريقها يتم الاختيار على أساس..... بين كل المواطنين.
- ٤- يتكون النظام السياسي من عدة مؤسسات منها.....و..... والقضائية.
- ٥- يقوم الاتحاد الأوروبي على ركيزتين هما.....و.....
- ٦- تعد..... أهم المقومات التي تدفع أو تشجع على قيام التكتلات الاقتصادية بينما أفرز النظام الدولي خلال فترة ما بعد الحرب العالمية الثانية ظاهرة.....

(ج) ما المقصود بكل من :-

- ١- المياه الدولية.
- ٢- الحدود الأثنوغرافية.
- ٣- منظمة التجارة الحرة.

السؤال الثالث:

أمامك خريطة للهند صماء المطلوب منك ذكر مدلول الأرقام:



- ١- البحر.....
- ٢- خليج.....
- ٣- دولة عظمى.....
- ٤- دولة.....
- ٥- مشكلة سياسية.....
- ٦- دولة ذات بروز.....

(ب) ما النتائج المترتبة على.....؟

- ١- النظام الدولي العالمي الجديد على الدول النامية والمتقدمة.
- ٢- احتكار دول الغرب الرأسمالية للسلاح والمال والتكنولوجيا.
- ٣- التغيير في مكونات وعناصر قوة الدولة نتيجة للتطورات التكنولوجية.
- ٤- اعلان جورجيا تشوف استقالته من رئاسة الاتحاد السوفيتي.

(ج) إلى من تنسب هذه الأعمال.....؟

- ١- أشهر من كتب في الجغرافيا السياسية والذي تناول تحديد عناصر الدولة المثالية في خمسة عناصر.
- ٢- أبرز مفكرى الاسلام الذي اهتم بظاهرتي القبيلة والمدينة.

السؤال الرابع:

(أ) ما العلاقة بين.....؟

- ١- مساحة الدولة وقوة الدولة.
- ٢- التنظيم الحكومي وقوة الدولة.



2017

الجغرافيا السياسية

100
اسبرطة

(ب) قارن بين.....؟

- ١- خصائص نطاق الهلال الداخلى ونطاق الهلال الخارجى.
 - ٢- الموقع الجغرافى والاستراتيجى لمدينتى سبته ومليله.
 - ٣- المياه الداخلية والمياه الاقليمية (خصائص كل منهم).
 - ٤- المبادئ الحاكمة للنظام العالى الجديد وخصائص النظام الدولى العالى الجديد.
- (ج) ما رأيك فى :-

- ١- كيفية الوصول إلى سلام شامل فى العالم.
- ٢- السوق العربية المشتركة هل هى واقع سيتم أم لا.

مع اطيب تميّاتى لجميع بالنجاح والتوفيق الجوكر هانى الشرقاوى

فريق عمل كتاب ١٠٠ اسبرطة الجزء الثانى ((الامتحانات))

- | | |
|--------------------|-----------------------|
| ١٠- طلعت ليلة | ١- هانى الشرقاوى |
| ١١- هند سليم | ٢- ابراهيم حامد |
| ١٢- اسلام هليل | ٣- حسن سالم المعصراوى |
| ١٣- سيد الخطيب | ٤- كامل ابو على |
| ١٤- وائل حسين | ٥- احمد يحيى |
| ١٥- محمود الحلوانى | ٦- عصمت النقيب |
| ١٦- محمد مجدى | ٧- كحلاوى فتحى |
| ١٧- احمد مجدى | ٨- مصطفى الدهشورى |
| ١٨- سعيد رزق | ٩- ياسر الباشا |